



**Fortschreibung Schulnetzplan  
des Landkreises Greiz für die  
staatlichen allgemein bildenden  
Schulen die sich in der Trägerschaft  
des Landkreises Greiz befinden auf  
Grundlage des Thüringer  
Schulgesetzes (ThürSchulG)**

**ab dem Schuljahr 2020/2021 bis  
einschließlich Schuljahr 2025/2026**

## Inhalt

1	Erläuterungen zum Schulnetzplan der staatlichen allgemein bildenden Schulen .....	5
1.1	Vorbemerkung .....	5
1.2	Gesetzliche Grundlage der Schulnetzplanung ab dem Schuljahr 2020/2021 .....	5
2	Schulnetzplan des Landkreises Greiz – aktuelle Darstellung inklusive Prognose .....	7
2.1	Staatliche allgemein bildenden Schulen in der Trägerschaft des Landkreises Greiz .....	8
2.1.1	Schulstandorte mit Übersichtskarte .....	8
2.1.2	Aktuelle Schülerzahlen – Schuljahresstatistik Schuljahr 2019/20 .....	9
2.2	Staatliche Grundschulen .....	10
2.2.1	Staatliche Grundschule Auma .....	10
2.2.2	Bergschule Staatliche Grundschule Bad Köstritz .....	12
2.2.3	Staatliche Grundschule Berga .....	14
2.2.4	Staatliche Grundschule Brahmenau .....	16
2.2.5	Staatliche Grundschule Frießnitz .....	18
2.2.6	Staatliche Grundschule "Gotthold Ephraim Lessing" .....	20
2.2.7	Staatliche Grundschule "Johann-Wolfgang-Goethe" .....	23
2.2.8	Staatliche Grundschule Greiz-Irchwitz .....	26
2.2.9	Staatliche Grundschule Greiz-Pohlitz .....	29
2.2.10	Staatliche Grundschule Hohenleuben .....	32
2.2.11	Staatliche Grundschule Hohenölsen .....	34
2.2.12	Staatliche Grundschule "Am Erlbach" Kraftsdorf .....	36
2.2.13	Staatliche Grundschule Mohlsdorf .....	38
2.2.14	Staatliche Grundschule Münchenbernsdorf .....	40
2.2.15	Staatliche Grundschule Naitschau .....	42
2.2.16	Staatliche Grundschule Ronneburg .....	44
2.2.17	Staatliche Grundschule Rückersdorf .....	46
2.2.18	Staatliche Grundschule Teichwolframsdorf .....	48
2.2.19	Staatliche Grundschule "Osterburg" Weida .....	50
2.2.20	Staatliche Grundschule Weida-Liebsdorf .....	53
2.2.21	Staatliche Grundschule "Gebrüder Grimm" Wünschendorf .....	56
2.3	Staatliche Regelschulen .....	58
2.3.1	Staatliche Regelschule "Franz Kolbe" Auma .....	58
2.3.2	Staatliche Regelschule "Hans Settegast" Bad Köstritz .....	60
2.3.3	Staatliche Regelschule Berga .....	62
2.3.4	Staatliche Regelschule "Gotthold-Ephraim-Lessing" .....	64
2.3.5	Staatliche Regelschule Greiz-Pohlitz .....	66
2.3.6	Staatliche Regelschule Langenwetzendorf .....	68
2.3.7	Staatliche Regelschule Münchenbernsdorf .....	70
2.3.8	Staatliche Regelschule Ronneburg .....	72
2.3.9	Staatliche Regelschule "Im Ländereck" Seelingstädt .....	74
2.3.10	Staatliche Regelschule "Max Greil" Weida .....	76
2.4	Staatliche Gymnasien .....	78
2.4.1	Osterlandgymnasium Staatliches Gymnasium Gera .....	78
2.4.2	Ulf-Merbold-Gymnasium Staatliches Gymnasium Greiz .....	80
2.4.3	Georg-Samuel-Dörffel-Gymnasium Staatliches Gymnasium Weida .....	82
2.4.4	Staatliches Gymnasium "Friedrich-Schiller" Zeulenroda .....	84
2.5	Staatliche regionale Förderzentren .....	86
2.5.1	Comenius-Schule Staatliches regionales Förderzentrum Weida .....	86
2.5.2	Pestalozzischule Staatliches regionales Förderzentrum Zeulenroda .....	88
2.5.3	Staatliches regionales Förderzentrum "Friedrich Fröbel" Greiz .....	90
2.5.4	Staatliches regionales Förderzentrum Ronneburg .....	92
2.6	Allgemein bildende Schulen in freier Trägerschaft .....	94
3	Demografische Entwicklung .....	95
3.1	Bevölkerungsentwicklung bis 2035 laut Thüringer Landesamt für Statistik .....	95
3.2	Geburtenentwicklung bis 2035 laut Thüringer Landesamt für Statistik .....	96

3.3	Entwicklung und Prognose der Anzahl von Kindern und Jugendlichen durch den Landkreis Greiz.....	96
4	Umsetzung der UN-Behindertenrechtskonvention .....	97
4.1	Maßnahmen zur Umsetzung der Inklusiven Beschulung.....	97
4.2	Kosten der Maßnahmen .....	98
5	Schülerbeförderung .....	98
6	Mittel- und langfristige Bedarfsprognose/Standortplanung .....	99
6.1	Zukünftiger Aufbau der Schullandschaft .....	99
6.1.1	Regionalbereich Nord.....	101
6.1.2	Regionalbereich Mitte.....	102
6.1.3	Regionalbereich Süd-Ost .....	103
6.1.4	Regionalbereich Süd-West.....	104
7	Standortentscheidung in den Regionalbereichen.....	105
7.1	Standortentscheidungen im Planungszeitraum .....	105
7.1.1	Regionalbereich Nord.....	105
7.1.1.1	Kooperation.....	105
7.1.1.2	Schuleinzugsbereiche .....	105
7.1.2	Regionalbereich Mitte.....	105
7.1.2.1	Kooperation.....	105
7.1.2.2	Schuleinzugsbereiche .....	106
7.1.3	Regionalbereich Süd-Ost .....	106
7.1.3.1	Kooperation.....	106
7.1.3.2	Schuleinzugsbereiche .....	106
7.1.4	Regionalbereich Süd-West.....	106
7.1.4.1	Kooperationen.....	107
7.1.4.2	Schuleinzugsbereiche .....	107
7.2	Langfristige Standortentscheidung.....	107
7.3	Zusammenfassung .....	107
8	Beteiligungsverfahren .....	108
8.1	Herstellung Benehmen .....	108
8.1.1	Schulen und Schulkonferenz.....	108
8.1.2	Schulstandortgemeinden.....	109
8.1.3	zu beteiligende Schulträger .....	109
8.1.4	Jugendhilfeplanung .....	109
8.1.5	Zusammenfassung.....	109
8.2	Einvernehmen .....	109
9	Beschlussfassung.....	110
10	Anlagen .....	111

## Abkürzungsverzeichnis

ABS	allgemein bildende Schulen
FÖZ	Förderzentrum
GS	Grundschule
GVBl	Gesetz- und Verordnungsblatt
Gy	Gymnasium
IÖR	Leibnitz-Institut für ökologische Raumentwicklung
Klst	Klassenstufe
OT	Ortsteil
ÖPNV	Öffentlicher Personennahverkehr
RS	Regelschule
ThürSchFG	Thüringer Gesetz über die Finanzierung der staatlichen Schulen
ThürSchulG	Thüringer Schulgesetz
TLKT	Thüringer Landkreistag
TMBJS	Thüringer Ministerium für Bildung, Jugend und Sport

## **1 Erläuterungen zum Schulnetzplan der staatlichen allgemein bildenden Schulen**

### **1.1 Vorbemerkung**

Der Landkreis Greiz ist gemäß § 13 ThürSchulG Schulträger für die auf seinem Gebiet befindlichen staatlichen Schulen. Laut § 13 Abs. 2 ThürSchulG kann abweichend hiervon eine kreisangehörige Gemeinde Schulträger von Grund-, Regel- und Gemeinschaftsschulen sein. Dies ist bei der Stadt Zeulenroda-Triebes der Fall.

Mit dem Beschluss 438/2002 wurde durch den Kreistag des Landkreises Greiz für die staatlichen allgemein bildenden Schulen die sich in der Trägerschaft des Landkreises Greiz befinden ein Schulnetzplan für das Schuljahr 2003/2004 bis 2020 beschlossen und beinhaltet die Fortschreibung über den genannten Zeitraum.

Der vorliegende Schulnetzplan beschreibt auf der Grundlage des Schuljahres 2019/2020 die aktuelle Schullandschaft der allgemein bildenden Schulen. Weiterhin erfolgt eine mittelfristige Prognose auf die benötigte Schullandschaft unter Berücksichtigung der demografischen und bildungspolitischen Entwicklung des Landkreises Greiz.

Eingeflossen sind Gespräche, Abstimmungen und Beteiligungen der jeweiligen Schulkonferenzen und Schulelternsprecher, benachbarten Schulträgern, Schulsitzgemeinden, Staatlichen Schulamt Ostthüringen inkl. Bezirkspersonalrat und weiterer Schulträger des Landkreises.

Ziel dieses Schulnetzplanes ist es, ein möglichst vollständiges und wohnortnahes Bildungsangebot zu sichern, um somit ein flächendeckendes, regional ausgeglichenes Netz an staatlichen allgemein bildenden Schulen im ländlichen Raum zu sichern. Auch dient er dem Schulträger als Grundlage für einen langfristig zweckentsprechenden Schulbau und ist Grundlage für Haushalts- und Investitionsentscheidungen. Der Bedarf wird unabhängig von der Haushaltssituation ermittelt und ausgewiesen. Im Ergebnis der Planung wird der notwendige Handlungsbedarf dargestellt und unter Berücksichtigung von Wirtschaftlichkeit und Finanzierbarkeit umgesetzt.

Die Schülerzahlen für das Schuljahr 2019/2020 wurden aus der amtlichen Schülerstatistik der allgemein bildenden Schulen entnommen.

Die erhobenen, ausgewerteten und ausgewiesenen Daten beziehen sich auf die Schulen in der Trägerschaft des Landkreises Greiz und haben ausschließlich für diese Gültigkeit.

Die nachfolgend ausgewiesenen voraussichtlichen Investitionskosten sind das Ergebnis einer Schätzung der Verwaltung, auf Grundlage derzeitiger Baupreise. Bei Hinweisen zu erforderlichen Arbeiten zum Brandschutz, bedeutet dies, dass aufgrund geänderter rechtlicher Maßnahmen und Standards Handlungsbedarf besteht. Im Rahmen eines Bestandschutzes gibt es aber derzeit weder technische noch rechtliche Nutzungseinschränkungen.

Status- und Funktionsbezeichnungen in diesem Schulnetzplan gelten jeweils für jedes Geschlecht.

### **1.2 Gesetzliche Grundlage der Schulnetzplanung ab dem Schuljahr 2020/2021**

Der Schulnetzplan des Landkreises Greiz für die staatlichen allgemein bildenden Schulen die sich in der Trägerschaft des Landkreises Greiz befinden wird auf der Grundlage des § 41 in Verbindung mit den §§ 13, 14 und 38 ThürSchulG vom 06. August 1993 (GVBl. S. 445) in der jeweils gültigen Fassung erstellt.

- Schulnetzpläne werden von den Schulträgern im Benehmen mit den betroffenen Gemeinden bzw. Landkreisen und kreisfreien Städten für ihr Gebiet in der Regel alle fünf Jahre aufgestellt und fortgeschrieben. In den Plänen werden der gegenwärtige und zukünftige Schulbedarf sowie die Schulstandorte ausgewiesen. Für den Schulstandort ist anzugeben, welche Bildungsangebote dort vorhanden sind und für welche Schulbezirke, Einzugsgebiete oder Einzugsbereiche sie gelten sollen. Satz 3 gilt für die Festlegung von Netzwerkbereichen nach § 7 a Abs. 2 Satz 4 entsprechend. Die Schulträger berücksichtigen bei ihrer Planung das örtliche Angebot von Schulen in freier Trägerschaft. Die Pläne müssen sowohl die langfristige Zielplanung, insbesondere zum weiteren Ausbau des gemeinsamen Unterrichts, als auch die Durchführungsmaßnahmen unter Angabe der Rangfolge ihrer Verwirklichung enthalten. In die Pläne müssen die Möglichkeiten der Kooperation von Förderschulen mit anderen Schularten und Schulformen aufgenommen werden. Die Pläne sind mit den benachbarten Schulträgern abzustimmen. (ThürSchulG § 41 Abs. 1)
- Schulen sollen eine Größe haben, die eine Differenzierung des Unterrichts ermöglicht. Die für einen geordneten Schulbetrieb erforderliche Anzahl von Parallelklassen (Mindestzügigkeit) sowie die Grundsätze der Klassen- und Kursbildung werden durch Richtlinien des für das Schulwesen zuständigen Ministeriums bestimmt. (ThürSchulG § 41 Abs. 2)
- Die Schulnetzplanung soll ein möglichst vollständiges und wohnortnahes Bildungsangebot sichern, die Grundlage für einen langfristig zweckentsprechenden Schulbau schaffen und den Planungsrahmen für ein ausgeglichenes Bildungsangebot in Thüringen berücksichtigen. Es soll darauf hingewirkt werden, die Schulnetz- und die Jugendhilfeplanung aufeinander abzustimmen. Die Ziele der Raumordnung und der Landesplanung sind zu beachten. Für das Angebot nach § 4 Abs. 1 Nr. 3 und 4 findet Satz 1 keine Anwendung. (ThürSchulG § 41 Abs. 3)
- Die Schulnetzpläne sowie ihre Fortschreibung bedürfen der Zustimmung des für das Schulwesen zuständigen Ministeriums. Diese ist zu versagen, wenn der vorgelegte Plan den in den Absätzen 1 bis 3 genannten Anforderungen nicht entspricht oder wenn er mit einer zweckmäßigen Schulorganisation nicht vereinbar ist oder einer ordnungsgemäßen Gestaltung des Unterrichts entgegensteht. (ThürSchulG § 41 Abs. 5)
- Die Schulnetzpläne können bei den Schulträgern, für deren Gebiet sie gelten, eingesehen werden. (ThürSchulG § 41 Abs. 6)
- Die gesetzlichen Regelungen zu Mindestzügigkeit, Schülermindestzahlen, Schulgrößen, Klassenbildung, Kooperationsmodelle sowie Entfernung zum Schulstandort bzw. Zeiten für den Schulweg treten mit Wirkung 01. August 2021 in Kraft.

## **2 Schulnetzplan des Landkreises Greiz – aktuelle Darstellung inklusive Prognose**

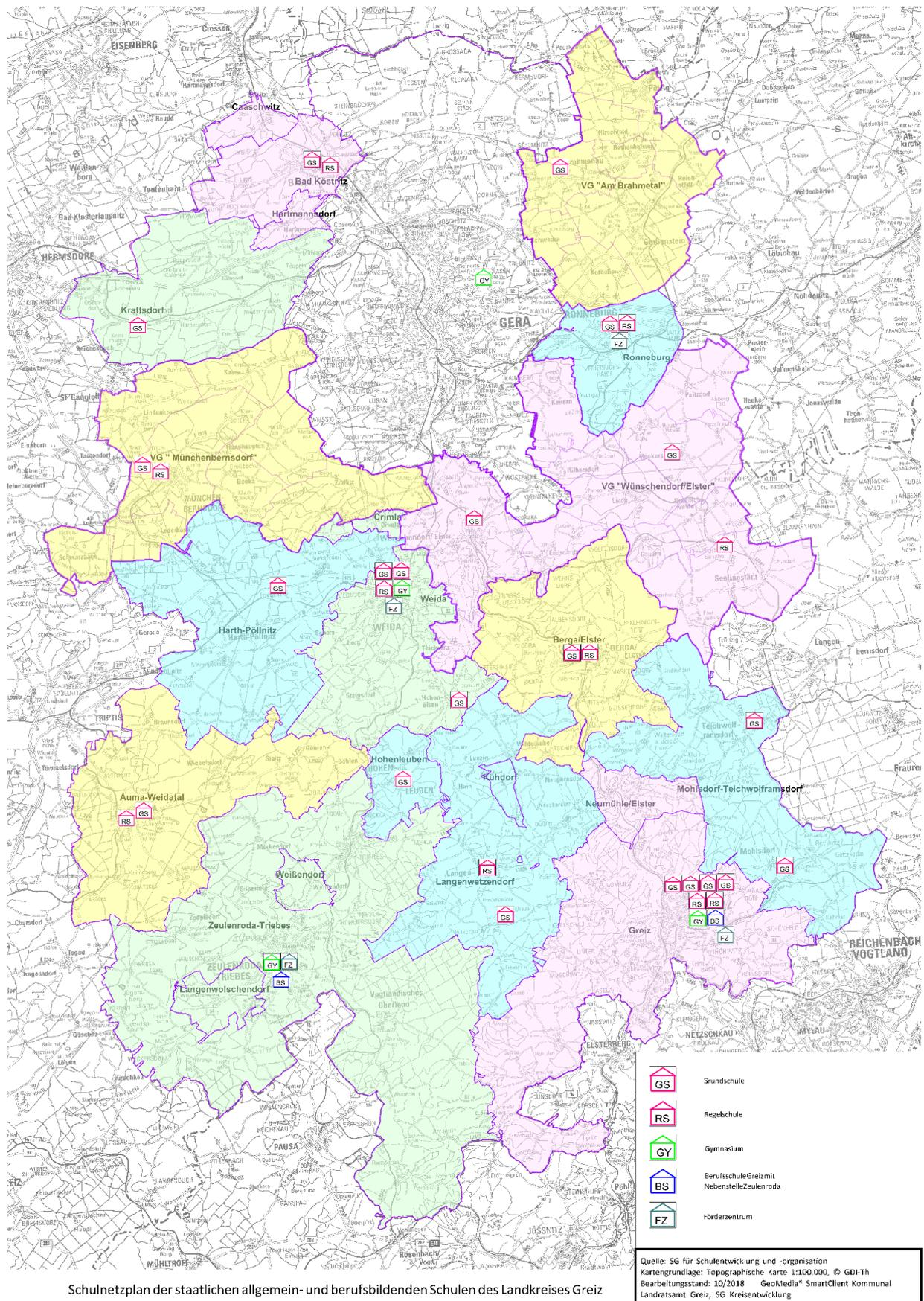
Die Bildungslandschaft für staatliche allgemein bildende Schulen im Landkreis Greiz stellt sich im Schuljahr 2019/2020 wie folgt dar:

24	Grundschulen, davon 3 in der Trägerschaft der Stadt Zeulenroda-Triebes
12	Regelschulen, davon 2 in der Trägerschaft der Stadt Zeulenroda-Triebes
4	Gymnasien
4	Förderzentren

Für die staatlichen allgemein bildenden Schulen in der Trägerschaft des Landkreises Greiz wurde vom Kreistag des Landkreises Greiz am 19. November 2002 mit Beschluss 438/2002 ein Schulentwicklungsplan vom Schuljahr 2003/2004 bis 2020 beschlossen. Der Beschluss beinhaltet die Fortschreibung über den genannten Zeitraum.

## 2.1 Staatliche allgemein bildenden Schulen in der Trägerschaft des Landkreises Greiz

### 2.1.1 Schulstandorte mit Übersichtskarte



Schulnetzplan der staatlichen allgemein- und berufsbildenden Schulen des Landkreises Greiz

## 2.1.2 Aktuelle Schülerzahlen – Schuljahresstatistik Schuljahr 2019/20

Schule	Gesamt
GS Auma	102
GS Bad Köstritz	136
GS Berga	98
GS Brahmenau	187
GS Frießnitz	81
GS "G. E. Lessing" Greiz	163
GS "J. W. Goethe" Greiz	130
GS Greiz-Irchwitz	100
GS Greiz-Pohlitz	88
GS Hohenleuben	70
GS Hohenölsen	50
GS "Am Erlbach" Kraftsdorf	97
GS Mohlsdorf	93
GS Münchenbernsdorf	188
GS Naitschau	83
GS Ronneburg	175
GS Rückersdorf	141
GS Teichwolframsdorf	96
GS "Osterburg" Weida	78
GS Weida-Liebsdorf	184
GS Wünschendorf	89
<b>Summe GS</b>	<b>2.429</b>
RS Auma	115
RS Bad Köstritz	248
RS Berga	215
RS "G. E. Lessing" Greiz	248
RS Greiz-Pohlitz	230
RS Langenwetzendorf	159
RS Münchenbernsdorf	167
RS Ronneburg	305
RS Seelingstädt	268
RS Weida	234
<b>Summe RS</b>	<b>2.189</b>
GY Gera	458
GY Greiz	561
GY Weida	440
GY Zeulenroda	459
<b>Summe GY</b>	<b>1.918</b>
FÖZ Greiz	47
FÖZ Ronneburg	29
FÖZ Weida	31
FÖZ Zeulenroda	56
<b>Summe FÖZ</b>	<b>163</b>
<b>Gesamtschülerzahl</b>	<b>6.699</b>

Quelle: Schuljahresstatistik für allgemein bildende Schulen, Schüler und Klassen bis 2019/2020: Stand 04.09.2019

## 2.2 Staatliche Grundschulen

### 2.2.1 Staatliche Grundschule Auma

**Anschrift:** 07955 Auma-Weidatal, Zeulenrodaer Straße 18a  
**Schulnummer:** 18337  
**Schulamt:** Ostthüringen  
**Bildungsangebot:** allgemein bildende Schule, Grundschule, Ganztagschule offene Form



#### Sächliche Ressourcen:

Schulgebäude:	erbaut 1970
Baulicher Zustand:	teilsaniert, Sanierungsstau von 1.700.000,00 € - Teilsanierung und Außensportanlage, Digitalpakt Schule - Investitionsbedarf noch nicht bezahlbar
Inklusion im Bereich:	
Besonderheiten:	
Klassenräume:	8 Klassenräume
Fachräume:	1 PC-Kabinett 1 Werkraum
Differenzierungsraum:	1 Differenzierungsraum
Sonstige Räume:	2 Horträume im Keller

Bibliothek:	
Sportstätten:	1 Turnhalle mit 622 m <sup>2</sup> , 1 Sportplatz
Schulhof:	1 Schulhof, 1 Spielplatz
Schulgarten:	1 Schulgarten mit Kletterwand, 1 grünes Klassenzimmer
Aula:	
Auslastung:	zweizügig
Hortkinder:	87*
Schülerbeförderung:	38

\*Quelle: Schuljahresstatistik für allgemein bildende Schulen, Schüler und Klassen bis 2019/20: Stand 04.09.2019

### Entwicklung der Schülerzahlen:

Klst.	Ist		Schülerprognose (Schüler/Klassen)									
	2019/20	2020/21	2020/21		2021/22		2022/23		2023/24		2024/25	
1	24	1	25	1	24	1	23	1	26	1	20	1
2	29	2	24	1	25	1	24	1	23	1	26	1
3	23	1	29	2	24	1	25	1	24	1	23	1
4	26	1	23	1	29	2	24	1	25	1	24	1
Gesamt	102	5	101	5	102	5	96	4	98	4	93	4

\*Quelle: Schuljahresstatistik für allgemein bildende Schulen, Schüler und Klassen bis 2019/20: Stand 04.09.2019

\*\* Quelle: Schülerzahlen ab 2020/21 lt. Geburtenstatistik September 2019.

### Prognose\*\*\*:

	26/27	27/28	28/29	30/31	32/33	34/35
Gesamt	81	73	70	66	60	54

\*\*\*Quelle: Grundschule ab 26/27 - Annahme Schülerzahlen laut IÖR-Bevölkerungsprognosen, Stand: 21. Oktober 2014  
Regelschule ab 30/31 - Annahme Schülerzahlen laut IÖR-Bevölkerungsprognosen, Stand: 21. Oktober 2014

### Schulbezirk:

Ortschaften: Auma, Braunsdorf, Göhren, Staitz, Wiebelsdorf, Gütterlitz, Krölpa, Muntscha, Untendorf, Wenigenauma, Zickra, Tischendorf, Döhlen, Pfersdorf, Wöhlsdorf

### Empfehlung:

Die Grundschule wird im Planungszeitraum weitergeführt.

## 2.2.2 Bergschule Staatliche Grundschule Bad Köstritz

**Anschrift:** 07586 Bad Köstritz, Schulstraße 8  
**Schulnummer:** 12177  
**Schulamt:** Ostthüringen  
**Bildungsangebot:** allgemein bildende Schule, Grundschule, Ganztagschule – offene Form



### Sächliche Ressourcen:

Schulgebäude:	erbaut 1910, Erweiterungsbau 2011
Baulicher Zustand:	teilsaniert, Sanierungsstau von 500.000,00 € - Brandschutz, Außengelände, Fassade Turnhalle, Barrierefreiheit, Digitalpakt Schule - Investitionsbedarf noch nicht bezifferbar
Inklusion im Bereich:	
Besonderheiten:	
Klassenräume:	7 Klassenräume
Fachräume:	1 PC-Kabinett 1 Werkraum
Differenzierungsraum:	
Sonstige Räume:	2 Horträume
Bibliothek:	
Sportstätten:	1 Turnhalle mit 187 m <sup>2</sup>

Schulhof:	1 Schulhof
Schulgarten:	1 Schulgarten
Aula:	Speisesaal als Aula nutzbar
Auslastung:	zweizügig
Hortkinder:	120*
Schülerbeförderung:	46

\*Quelle: Schuljahresstatistik für allgemein bildende Schulen, Schüler und Klassen bis 2019/20: Stand 04.09.2019

### Entwicklung der Schülerzahlen:

Klst.	Ist		Schülerprognose (Schüler/Klassen)									
	2019/20	2020/21	2020/21	2021/22	2022/23	2023/24	2024/25	2020/21	2021/22	2022/23	2023/24	2024/25
1	35	2	32	1	43	2	29	3	32	2	29	1
2	39	2	35	2	32	2	43	2	29	1	32	2
3	28	2	39	2	35	2	32	2	43	2	29	1
4	34	2	28	2	39	2	35	2	32	2	43	2
Gesamt	136	8	134	7	149	8	139	9	136	7	133	6

\*Quelle: Schuljahresstatistik für allgemein bildende Schulen, Schüler und Klassen bis 2019/20: Stand 04.09.2019

\*\* Quelle: Schülerzahlen ab 2020/21 lt. Geburtenstatistik September 2019.

### Prognose\*\*\*:

	26/27	27/28	28/29	30/31	32/33	34/35
Gesamt	113	111	111	114	106	97

\*\*\*Quelle: Grundschule ab 26/27 - Annahme Schülerzahlen laut IÖR-Bevölkerungsprognosen, Stand: 21. Oktober 2014  
Regelschule ab 30/31 - Annahme Schülerzahlen laut IÖR-Bevölkerungsprognosen, Stand: 21. Oktober 2014

### Schulbezirk:

Ortschaften: Bad Köstritz, Hartmannsdorf, Dürrenberg, Caaschwitz, Gleina, Pohlitz, Reichardtsdorf

### Empfehlung:

Die Grundschule wird im Planungszeitraum weitergeführt.

### 2.2.3 Staatliche Grundschule Berga

**Anschrift:** 07980 Berga, Bahnhofstraße 15  
**Schulnummer:** 13048  
**Schulamt:** Ostthüringen  
**Bildungsangebot:** allgemein bildende Schule, Grundschule, Ganztagschule - offene Form



#### Sächliche Ressourcen:

Schulgebäude:	erbaut 1968
Baulicher Zustand:	2013/14 saniert, 2017 Sportfreifläche saniert, Sanierungsstau von 100.000,00 € - Barrierefreiheit, Digitalpakt Schule - Investitionsbedarf noch nicht bezifferbar
Inklusion im Bereich:	Hören - Schallschutz in 1 Klassenraum, Körperbehinderung - EG barrierearm
Besonderheiten:	Standortnutzung mit RS Berga
Klassenräume:	5 Klassenräume
Fachräume:	1 PC-Kabinett 1 Werkraum 1 Musikraum 1 Heimat-/Sachkunderaum 1 Religionsraum
Differenzierungsraum:	1 Differenzierungsraum
Sonstige Räume:	2 Horträume, 1 Schlafräum

Bibliothek:	1 Klassenbibliothek
Sportstätten:	1 Turnhalle mit 200 m <sup>2</sup> , 1 Gymnastikraum, 1 Kleinsportanlage im Außengelände gemeinsame Nutzung mit RS Berga
Schulhof:	1 Schulhof mit Hortspielplatz
Schulgarten:	1 Schulgarten
Aula:	gemeinsame Nutzung mit RS Berga
Auslastung:	zweizügig
Hortkinder:	92*
Schülerbeförderung:	47

\*Quelle: Schuljahresstatistik für allgemein bildende Schulen, Schüler und Klassen bis 2019/20: Stand 04.09.2019

### Entwicklung der Schülerzahlen:

Klst.	Ist		Schülerprognose (Schüler/Klassen)									
	2019/20		2020/21		2021/22		2022/23		2023/24		2024/25	
1	21	1	26	1	24	1	20	1	26	1	35	2
2	29	2	21	1	26	1	24	1	20	1	26	1
3	21	1	29	2	21	1	26	1	24	1	20	1
4	27	1	21	1	29	2	21	1	26	1	24	1
Gesamt	98	5	97	5	100	5	91	4	96	4	105	5

\*Quelle: Schuljahresstatistik für allgemein bildende Schulen, Schüler und Klassen bis 2019/20: Stand 04.09.2019

\*\* Quelle: Schülerzahlen ab 2020/21 lt. Geburtenstatistik September 2019.

### Prognose\*\*\*:

	26/27	27/28	28/29	30/31	32/33	34/35
Gesamt	98	89	70	62	56	50

\*\*\*Quelle: Grundschule ab 26/27 - Annahme Schülerzahlen laut IÖR-Bevölkerungsprognosen, Stand: 21. Oktober 2014  
Regelschule ab 30/31 - Annahme Schülerzahlen laut IÖR-Bevölkerungsprognosen, Stand: 21. Oktober 2014

### Schulbezirk:

Ortschaften: Berga, Albersdorf, Clodra, Eula, Dittersdorf, Großdraxdorf, Kleinkundorf, Markersdorf, Obergeißendorf, Untergeißendorf, Wolfersdorf, Wernsdorf, Zickra, Großkundorf

### Empfehlung:

Die Grundschule wird im Planungszeitraum weitergeführt.

## 2.2.4 Staatliche Grundschule Brahmenau

**Anschrift:** 07554 Brahmenau, Am Schulberg 4  
**Schulnummer:** 12827  
**Schulamt:** Ostthüringen  
**Bildungsangebot:** allgemein bildende Schule, Grundschule, Ganztagschule - offene Form



### Sächliche Ressourcen:

Schulgebäude:	erbaut 1962
Baulicher Zustand:	2007 saniert, Sanierungsstau von 600.000,00 € - Brandschutz, Heizung, Barrierefreiheit, Digitalpakt Schule - Investitionsbedarf noch nicht bezifferbar
Inklusion im Bereich:	Körperbehinderung - hinterer Eingang barrierearm
Besonderheiten:	
Klassenräume:	8 Klassenräume
Fachräume:	1 PC-Kabinett 1 Werkraum 1 Schulgartenraum 1 funktioneller Raum; Nutzung als Speisesaal und Hortraum
Differenzierungsraum:	
Sonstige Räume:	1 Hortraum
Bibliothek:	
Sportstätten:	1 Turnhalle mit 242 m <sup>2</sup>

Schulhof:	1 Schulhof
Schulgarten:	1 Schulgarten
Aula:	
Auslastung:	zweizügig
Hortkinder:	178*
Schülerbeförderung:	132

\*Quelle: Schuljahresstatistik für allgemein bildende Schulen, Schüler und Klassen bis 2019/20: Stand 04.09.2019

### Entwicklung der Schülerzahlen:

Klst.	Ist		Schülerprognose (Schüler/Klassen)									
	2019/20	2020/21	2020/21	2021/22	2022/23	2023/24	2024/25	2025/26	2026/27	2027/28	2028/29	2029/30
1	40	2	48	2	30	2	40	2	42	2	27	1
2	54	2	40	2	48	2	30	2	40	2	42	2
3	48	2	54	2	40	2	48	2	30	2	40	2
4	45	2	48	2	54	2	40	2	48	2	30	2
Gesamt	187	8	190	8	172	8	158	8	160	8	139	7

\*Quelle: Schuljahresstatistik für allgemein bildende Schulen, Schüler und Klassen bis 2019/20: Stand 04.09.2019

\*\* Quelle: Schülerzahlen ab 2020/21 lt. Geburtenstatistik September 2019.

### Prognose\*\*\*:

	26/27	27/28	28/29	30/31	32/33	34/35
Gesamt	132	122	126	125	115	106

\*\*\*Quelle: Grundschule ab 26/27 - Annahme Schülerzahlen laut IÖR-Bevölkerungsprognosen, Stand: 21. Oktober 2014  
Regelschule ab 30/31 - Annahme Schülerzahlen laut IÖR-Bevölkerungsprognosen, Stand: 21. Oktober 2014

### Schulbezirk:

Ortschaften: Bethenhausen, Caasen, Groitschen, Wüstenhain, Brahmenau, Zschippach, Baldenhain, Mückern, Nauendorf, Großenstein, Hirschfeld, Korbußen, Beiersdorf, Pölzig, Sachsenroda, Wüstenroda, Frankenau, Reichstädt, Schwaara

### Empfehlung:

Die Grundschule wird im Planungszeitraum weitergeführt.

## 2.2.5 Staatliche Grundschule Frießnitz

**Anschrift:** 07570 Harth-Pöllnitz, Am Wachhügel 14  
**Schulnummer:** 12390  
**Schulamt:** Ostthüringen  
**Bildungsangebot:** allgemein bildende Schule, Grundschule, Ganztagschule - offene Form



### Sächliche Ressourcen:

Schulgebäude:	erbaut 1962
Baulicher Zustand:	teilsaniert, Sanierungstau von 2.300.000,00 € - Teilsanierung, Digitalpakt Schule - Investitionsbedarf noch nicht bezifferbar
Inklusion im Bereich:	Hören - Schallschutz in 2 Klassenräumen
Besonderheiten:	Photovoltaikanlage der Gemeinde auf dem Dach
Klassenräume:	4 Klassenräume
Fachräume:	1 PC-Kabinett 1 Werkraum 1 Musikraum/Religionsraum
Differenzierungsraum:	
Sonstige Räume:	2 Horträume
Bibliothek:	
Sportstätten:	1 Multifunktionsraum mit 66 m <sup>2</sup>
Schulhof:	1 Schulhof

Schulgarten:	1 Schulgarten
Aula:	
Auslastung:	einzügig
Hortkinder:	72*
Schülerbeförderung:	74

\*Quelle: Schuljahresstatistik für allgemein bildende Schulen, Schüler und Klassen bis 2019/20: Stand 04.09.2019

### Entwicklung der Schülerzahlen:

Klst.	Ist		Schülerprognose (Schüler/Klassen)									
	2019/20	2020/21	2020/21	2021/22	2022/23	2023/24	2024/25	2025/26	2026/27	2027/28	2028/29	2029/30
1	24	1	19	1	17	1	17	1	14	1	20	1
2	21	1	24	1	19	1	17	1	17	1	14	1
3	19	1	21	1	24	1	19	1	17	1	17	1
4	17	1	19	1	21	1	24	1	19	1	17	1
<b>Gesamt</b>	<b>81</b>	<b>4</b>	<b>83</b>	<b>4</b>	<b>81</b>	<b>4</b>	<b>77</b>	<b>4</b>	<b>67</b>	<b>4</b>	<b>68</b>	<b>4</b>

\*Quelle: Schuljahresstatistik für allgemein bildende Schulen, Schüler und Klassen bis 2019/20: Stand 04.09.2019

\*\* Quelle: Schülerzahlen ab 2020/21 lt. Geburtenstatistik September 2019.

### Prognose\*\*\*:

	26/27	27/28	28/29	30/31	32/33	34/35
<b>Gesamt</b>	<b>66</b>	<b>68</b>	<b>63</b>	<b>59</b>	<b>55</b>	<b>50</b>

\*\*\*Quelle: Grundschule ab 26/27 - Annahme Schülerzahlen laut IÖR-Bevölkerungsprognosen, Stand: 21. Oktober 2014  
Regelschule ab 30/31 - Annahme Schülerzahlen laut IÖR-Bevölkerungsprognosen, Stand: 21. Oktober 2014

### Schulbezirk:

Ortschaften: Forstwolfersdorf, Grochwitz, Birkhausen, Struth, Neundorf, Niederpöllnitz, Birkigt, Uhlersdorf, Wetzdorf, Rohna, Burkensdorf, Nonnendorf, Frießnitz, Großebersdorf

### Empfehlung:

Die Grundschule wird im Planungszeitraum in Abhängigkeit von der Entwicklung der Schülerzahlen im Einzugsbereich der Schule sowie nach der Campuslösung in der Stadt Weida weitergeführt. Gegebenenfalls sind schulorganisatorische Veränderungen zu prüfen und vorzubereiten.

## 2.2.6 Staatliche Grundschule "Gotthold Ephraim Lessing"

**Anschrift:** 07973 Greiz, Carolinenstraße 39  
**Schulnummer:** 12837  
**Schulamt:** Ostthüringen  
**Bildungsangebot:** allgemein bildende Schule, Grundschule, Ganztagschule - offene Form



### Sächliche Ressourcen:

Schulgebäude:	erbaut 1872, 2 Gebäudeteile
Baulicher Zustand:	2011 grundlegend baulich und energetisch saniert, Sanierungsstau von 200.000,00 € - Barrierefreiheit, Digitalpakt Schule - Investitionsbedarf noch nicht bezifferbar
Inklusion im Bereich:	
Besonderheiten:	Schulgebäude an Ulf-Merbold-Gymnasium angrenzend
Klassenräume:	8 Klassenräume (6 Räume Gebäudeteil I, 2 Räume Gebäudeteil II)
Fachräume:	1 PC-Kabinett 1 Werkraum im Ulf-Merbold-Gymnasium 1 Musikraum
Differenzierungsraum:	
Sonstige Räume:	3 Horträume
Bibliothek:	1 Bibliothek
Sportstätten:	3 Felderturnhalle gemeinsame Nutzung mit Ulf-Merbold-Gymnasium

Schulhof:	1 Schulhof
Schulgarten:	1 Schulgarten
Aula:	1 Aula gem. mit Ulf-Merbold-Gymnasium
Auslastung:	zweizügig
Hortkinder:	139*
Schülerbeförderung:	50

\*Quelle: Schuljahresstatistik für allgemein bildende Schulen, Schüler und Klassen bis 2019/20: Stand 04.09.2019

### Entwicklung der Schülerzahlen:

Klst.	Ist		Schülerprognose (Schüler/Klassen)									
	2019/20	2020/21	2020/21	2021/22	2021/22	2022/23	2022/23	2023/24	2023/24	2024/25	2024/25	
1	38	2	28	1	27	1	46	2	38	2	21	1
2	37	2	38	2	28	1	27	1	46	2	38	2
3	41	2	37	2	38	2	28	1	27	1	46	2
4	47	2	41	2	37	2	38	2	28	1	27	1
Gesamt	163	8	144	7	130	6	139	6	139	6	132	6

\*Quelle: Schuljahresstatistik für allgemein bildende Schulen, Schüler und Klassen bis 2019/20: Stand 04.09.2019

\*\* Quelle: Schülerzahlen ab 2020/21 lt. Geburtenstatistik September 2019.

### Prognose\*\*\*:

	26/27	27/28	28/29	30/31	32/33	34/35
Gesamt	114	99	100	84	76	72

\*\*\*Quelle: Grundschule ab 26/27 - Annahme Schülerzahlen laut IÖR-Bevölkerungsprognosen, Stand: 21. Oktober 2014

Regelschule ab 30/31 - Annahme Schülerzahlen laut IÖR-Bevölkerungsprognosen, Stand: 21. Oktober 2014

### Schulbezirk:

Greiz mit nachfolgenden Straßen: Am Berg, Am Butterberg, Am Ehrenhain, Am Hasental 1-6, Am Höllenberg, Am Ringelbach, Am Tempelwald, Amselstieg, An den Teichen, An der Goldenen Aue, Äußere Zeulenrodaer Straße, Bachgasse, Bahnhofstraße, Bretmühlenweg, Brunnengasse, Bruno-Bergner-Straße, Carolinenstraße, Elsterplatz, Friedensstraße, Gartenweg, Geraer Straße, Gommlaer Berg, Gotthold-Roth-Straße, Grenzgasse, Haus am Stausee, Heinrich-Fritz-Straße, Heinrichsgrün, Hinter der Kirche, Höhenweg, Johann-Sebastian-Bach-Straße, Karl-Liebknecht-Platz, Kleingeraer Weg, Kornweg, Liebigstraße, Löschweg, Mühlberg, Mylauer Straße, Nahmacherstraße, Oekonomenweg, Oscar-Sala-Straße, Papierfabrik, Papiermühlenweg, Plauensche Straße, Pommeranz, Poststraße, Prof.-Dr.-Friedrich-Schneider-Straße, Rosa-Luxemburg-Straße, Rudolf-Breitscheid-Straße, Sachsenplatz, Sachswitzer Straße, Salzweg, Schaltisweg, Schnarrtanne, Schülerweg, Seydelsgraben, Silberloch, Sonnenstraße, Stavenhagenstraße, Steilweg, Südstraße, Tannendorfplatz, Tannendorfstraße, Tryfleweg, Untergrochlitzer Str. bis 86/Schluchter, Waldstraße, Wasserweg, Weißer Stein, Höllweg (beim Weißen Stein), Wiesenstraße, Windmühlenweg, Zentastraße, Zeulenrodaer Straße, Zwischen den Sandgruben (außer 1)

### Empfehlung:

Die Grundschule wird im Planungszeitraum weitergeführt. Am Standort der Regelschule Greiz-Pohlitz soll im Planungszeitraum ein Campus, bestehend aus der Grundschule Greiz-Pohlitz und der Regelschule Greiz-Pohlitz, errichtet werden. Durch die Standortänderung

der Grundschule Greiz-Pohlitz ist es im Planungszeitraum erforderlich, die Schuleinzugsbereiche der Grundschulen der Stadt Greiz unter Berücksichtigung der Wohnorte der Schüler in Verbindung mit den vorhandenen Schülerströmen und den Aufnahmekapazitäten der Schulen und des ÖPNV-Angebotes zu überarbeiten.

## 2.2.7 Staatliche Grundschule "Johann-Wolfgang-Goethe"

**Anschrift:** 07973 Greiz, Marienstraße 12 - 14  
**Schulnummer:** 12824  
**Schulamt:** Ostthüringen  
**Bildungsangebot:** allgemein bildende Schule, Grundschule, Ganztagschule - offene Form



### Sächliche Ressourcen:

Schulgebäude:	erbaut 1908
Baulicher Zustand:	2007 grundlegend baulich, energetisch und behindertengerecht saniert, Schallschutz, Fahrstuhl, Digitalpakt Schule - Investitionsbedarf noch nicht bezifferbar
Inklusion im Bereich:	Hören - Schallschutz in allen Klassenräumen, Körperbehinderung - barrierearm
Besonderheiten:	Gebäudenutzung mit FÖZ "F. Fröbel"
Klassenräume:	8 Klassenräume
Fachräume:	1 PC-Kabinett 1 Werkraum gem. Nutzung mit FÖZ "F. Fröbel" 1 Religionsraum 1 Ruhe-/Entspannungsraum
Differenzierungsraum:	
Sonstige Räume:	3 Horträume
Bibliothek:	1 Bibliothek gem. Nutzung mit FÖZ "F. Fröbel"

Sportstätten:	1 Turnhalle, 1 Gymnastikraum gem. Nutzung mit FÖZ "F. Fröbel"
Schulhof:	1 Schulhof gem. Nutzung mit FÖZ "F. Fröbel"
Schulgarten:	1 Schulgarten mit Grünem Klassenzimmer gem. Nutzung mit FÖZ "F. Fröbel"
Aula:	1 Aula gem. Nutzung mit FÖZ "F. Fröbel"
Auslastung:	zweizügig
Hortkinder:	118*
Schülerbeförderung:	14

\*Quelle: Schuljahresstatistik für allgemein bildende Schulen, Schüler und Klassen bis 2019/20: Stand 04.09.2019

### Entwicklung der Schülerzahlen:

Klst.	Ist		Schülerprognose (Schüler/Klassen)									
	2019/20	2020/21	2020/21	2021/22	2022/23	2023/24	2024/25	2025/26	2026/27	2027/28	2028/29	2029/30
1	36	2	65	3	50	2	51	2	43	2	45	2
2	26	1	36	2	65	3	50	2	51	2	43	2
3	31	2	26	1	36	2	65	3	50	2	51	2
4	37	2	31	2	26	1	36	2	65	3	50	2
Gesamt	130	7	158	8	177	8	202	9	209	9	189	8

\*Quelle: Schuljahresstatistik für allgemein bildende Schulen, Schüler und Klassen bis 2019/20: Stand 04.09.2019

\*\* Quelle: Schülerzahlen ab 2020/21 lt. Geburtenstatistik September 2019.

### Prognose\*\*\*:

	26/27	27/28	28/29	30/31	32/33	34/35
Gesamt	159	148	133	117	107	99

\*\*\*Quelle: Grundschule ab 26/27 - Annahme Schülerzahlen laut IÖR-Bevölkerungsprognosen, Stand: 21. Oktober 2014  
Regelschule ab 30/31 - Annahme Schülerzahlen laut IÖR-Bevölkerungsprognosen, Stand: 21. Oktober 2014

### Schulbezirk:

Greiz mit nachfolgenden Straßen: 1. Bergstraße, 2. Bergstraße, Adelheidstraße, Almweg, Alt-Caselwitz, Alte Gasse, Am Brand, Am Carolinenfeld, Am Hasental 7 - 74, Am Heidehang, Am Hutmachersberg, Am Kohlacker, Am Markt, Am Milchacker, Am Roth, Am Salzacker, Am Schafacker, Am Schloßberg, Am Straßenacker, Am Waldholz, An der Eichleite, Aubachweg, Auf der Windhöhe, August-Bebel-Straße bis 44/bis 31, August-Bebel-Straße ab 46/ab 33, Bäcker-gasse, Baderei, Benndorfstraße, Berggasse, Brauereistraße, Brauhausgasse, Breuningstraße, Brückenstraße, Buckestraße, Burgplatz, Burgstraße, Cloßstraße, Dr.-Rathenau-Platz, Dr.-Scheube-Straße, Eichberg 1-10, Elstersteig, Enges Gäßchen, Feldweg, Flurweg, Forstweg, Friedhofstraße, Friedrich-Naumann-Straße, Fritz-Reuter-Straße, Fuchsweg, Genossenschaftsstraße, Georg-Herwegh-Straße, Gerichtsstraße, Gloddenhammer, Goethestraße bis 16/17, Goldene Höhe, Gosterstraße, Grünrathstraße, Gutenbergstraße, Grübitzweg, Häuslerweg, Hermann-Löns-Straße, Hirschsteingasse, Hohe Gasse, Hoher Platz, Irchwitzter Straße bis 18, Kirchplatz, Krellenhäuser, Kupferhammer, Kurze Gasse, Laagweg, Leonhardtstraße, Lessingstraße, Listnerstraße, Ludwig-Pfröpffer-Straße, Marienstraße, Markt, Marktstraße, Marstallstraße, Mollbergstraße, Mönchsweg, Mühlhäuser Straße, Mühlweg, Neuer Weg, Obere Silberstraße, Oberes Schloß, Oeltzschweg, Otto-Meier-Straße, Oßwaldstraße bis 34/bis 41, Otto-Güther-Straße, Parkgasse, Parkgewächshaus, Paul-Ernst-Weg, Pfarrweg, Plietzstraße, Pohlitzberg 1-17, Pohlitzer Weg, Puschkinplatz, Reichenbacher Str. bis 58/bis 101, Reißbergplatz, Rilkestraße,

Scheibenweg, Schillerstraße, Schleuße, Schöne Aussicht, Schubertstraße, Schloßbergstraße, Siebenhitze, Spitzackerstraße, Spitzackerweg, Teichgasse, Theodor-Körner-Straße, Thomasstraße, Trennweg, Turnerstraße, Uhlandstraße, Untere Silberstraße, Untergrochlitzer Str. ab 88/Schluchter, Von-Westernhagen-Platz, Weberstraße, Wichmannstraße, Wüstenteichstraße, Zieglerweg sowie die Ortschaften: Eubenberg, Cossengrün, Hohndorf, Leiningen, Gablau, Tremnitz, Pansdorf, Schönbach, Moschwitz, Caselwitz

**Empfehlung:**

Die Grundschule wird im Planungszeitraum weitergeführt. Am Standort der Regelschule Greiz-Pohlitz soll im Planungszeitraum ein Campus, bestehend aus der Grundschule Greiz-Pohlitz und der Regelschule Greiz-Pohlitz, errichtet werden. Durch die Standortänderung der Grundschule Greiz-Pohlitz ist es im Planungszeitraum erforderlich, die Schuleinzugsbereiche der Grundschulen der Stadt Greiz unter Berücksichtigung der Wohnorte der Schüler in Verbindung mit den vorhandenen Schülerströmen und den Aufnahmekapazitäten der Schulen und des ÖPNV-Angebotes zu überarbeiten.

## 2.2.8 Staatliche Grundschule Greiz-Irchwitz

**Anschrift:** 07973 Greiz, Hainbergstraße 3  
**Schulnummer:** 12870  
**Schulamt:** Ostthüringen  
**Bildungsangebot:** allgemein bildende Schule, Grundschule, Ganztagschule - offene Form



### Sächliche Ressourcen:

Schulgebäude:	erbaut 1908 Mitteltrakt, 1959 Anbau, 1975 Erweiterungsbau
Baulicher Zustand:	2018 Komplettsanierung, Sanierungsstau von 40.000,00 € - Spielplatz, Digitalpakt Schule - Investitionsbedarf noch nicht bezifferbar
Inklusion im Bereich:	
Besonderheiten:	
Klassenräume:	6 Klassenräume
Fachräume:	1 PC-Kabinett 1 Werkraum 1 Musikraum
Differenzierungsraum:	2 Differenzierungsräume
Sonstige Räume:	3 Horräume
Bibliothek:	1 Bibliothek
Sportstätten:	1 Turnhalle mit 243 m <sup>2</sup>

Schulhof:	1 Schulhof
Schulgarten:	1 Schulgarten
Aula:	Speisesaal als Aula nutzbar
Auslastung:	eineinhalbzügig
Hortkinder:	90*
Schülerbeförderung:	35

\*Quelle: Schuljahresstatistik für allgemein bildende Schulen, Schüler und Klassen bis 2019/20: Stand 04.09.2019

### Entwicklung der Schülerzahlen:

Klst.	Ist		Schülerprognose (Schüler/Klassen)									
	2019/20	2020/21	2020/21	2021/22	2022/23	2023/24	2024/25	2020/21	2021/22	2022/23	2023/24	2024/25
1	30	1	42	2	38	2	36	2	46	2	43	2
2	22	1	30	1	42	2	38	2	36	2	46	2
3	26	1	22	1	30	1	42	2	38	2	36	2
4	22	1	26	1	22	1	30	1	42	2	38	2
Gesamt	100	4	120	5	132	6	146	7	162	8	163	8

\*Quelle: Schuljahresstatistik für allgemein bildende Schulen, Schüler und Klassen bis 2019/20: Stand 04.09.2019

\*\* Quelle: Schülerzahlen ab 2020/21 lt. Geburtenstatistik September 2019.

### Prognose\*\*\*:

	26/27	27/28	28/29	30/31	32/33	34/35
Gesamt	147	127	108	94	85	78

\*\*\*Quelle: Grundschule ab 26/27 - Annahme Schülerzahlen laut IÖR-Bevölkerungsprognosen, Stand: 21. Oktober 2014  
Regelschule ab 30/31 - Annahme Schülerzahlen laut IÖR-Bevölkerungsprognosen, Stand: 21. Oktober 2014

### Schulbezirk:

Greiz mit nachfolgenden Straßen: 1. Tscherlichstraße, 2. Tscherlichstraße, Am Aschenpöhl, Am Bürstlich, Am Hainberg, Am Hirschberg, Am Hopfenacker, Am Katzenberg, Am kleinen Zieger, Am Staudenbach, Am Staudenbach, Am Weiher, Am Zehntenfeld, Am Zieger, An der Eisbahn, An der Reichenbacher Straße, An der Salzmeist, Beethovenstraße, Birkenacker, Carl-Röder-Straße, Dreimäderlweg, Eichberg ab 11, Feldschlößchenstraße, Franz-Feustel-Straße, Frauenlobstraße, Freiheitsstraße, Fritz-Ebert-Straße, Glück im Winkel, Göltzschtalstraße, Grünstraße, Gutsstraße, Hainbergstraße, Hirschweg ohne 1-10 (OT Raasdorf), Hofgartenweg, Irchwitzter Straße ab 20, Kapellenweg, Kermannstraße 1-11, Kermannstraße 21-63, Kirchweg, Kugelacker, Mitschurinweg, Mühlgasse, Nordstraße, Obere Waltersdorfer Straße, Oßwaldstraße ab 36/ab 43, Prof.-Ludwig-Straße, Raunerstraße, Reichenbacher Straße ab 60/ab 103, Reinsdorfer Alte Gasse, Reinsdorfer Straße, Schäfereistraße, Schönfelder Straße 1-29, Schönfelder Straße 53-104, Schulstraße, Siedlung Freiheit, Sorgweg, St. Adelheid, Talstraße, Teichplatz, Thalbach, Thomas-Müntzer-Straße, Untere Bahnstraße, Untere Waltersdorfer Straße, Vater-Jahn-Straße, Werdauer Straße, Ziegeleistraße

### Empfehlung:

Die Grundschule wird im Planungszeitraum weitergeführt. Am Standort der Regelschule Greiz-Pohlitz soll im Planungszeitraum ein Campus, bestehend aus der Grundschule Greiz-Pohlitz und der Regelschule Greiz-Pohlitz, errichtet werden. Durch die Standortänderung

der Grundschule Greiz-Pohlitz ist es im Planungszeitraum erforderlich, die Schuleinzugsbereiche der Grundschulen der Stadt Greiz unter Berücksichtigung der Wohnorte der Schüler in Verbindung mit den vorhandenen Schülerströmen und den Aufnahmekapazitäten der Schulen und des ÖPNV-Angebotes zu überarbeiten.

## 2.2.9 Staatliche Grundschule Greiz-Pohlitz

**Anschrift:** 07973 Greiz, Marienstraße 12 - 14 (derzeit ausgelagert)  
**Schulnummer:** 12927  
**Schulamt:** Ostthüringen  
**Bildungsangebot:** allgemein bildende Schule, Grundschule, Ganztagschule - offene Form



### Sächliche Ressourcen:

Schulgebäude:	erbaut 1984
Baulicher Zustand:	8 bis 10 Millionen € Sanierungsstau, da Komplettsanierung notwendig, Digitalpakt Schule - Investitionsbedarf noch nicht bezifferbar
Inklusion im Bereich:	
Besonderheiten:	derzeit ausgelagert an den Standort 07973 Greiz, Marienstraße 12-14
Klassenräume:	4 Klassenräume
Fachräume:	gemeinsame Nutzung mit GS "J. W. Goethe"/FÖZ "F. Fröbel" Greiz
Differenzierungsraum:	
Sonstige Räume:	1 Hortraum
Bibliothek:	gemeinsame Nutzung mit GS "J. W. Goethe"/FÖZ "F. Fröbel" Greiz
Sportstätten:	gemeinsame Nutzung mit GS "J. W. Goethe"/FÖZ "F. Fröbel" Greiz
Schulhof:	gemeinsame Nutzung mit GS "J. W. Goethe"/FÖZ "F. Fröbel" Greiz

Schulgarten:	gemeinsame Nutzung mit GS "J. W. Goethe"/FÖZ "F. Fröbel" Greiz
Aula:	gemeinsame Nutzung mit GS "J. W. Goethe"/FÖZ "F. Fröbel" Greiz
Auslastung:	eineinhalbzünftig
Hortkinder:	71*
Schülerbeförderung:	39

\*Quelle: Schuljahresstatistik für allgemein bildende Schulen, Schüler und Klassen bis 2019/20: Stand 04.09.2019

### Entwicklung der Schülerzahlen:

Klst.	Ist		Schülerprognose (Schüler/Klassen)									
	2019/20	2020/21	2020/21	2021/22	2022/23	2023/24	2024/25	2020/21	2021/22	2022/23	2023/24	2024/25
1	22	1	27	1	38	2	40	2	24	1	24	1
2	23	1	22	1	27	1	38	2	40	2	24	1
3	25	1	23	1	22	1	27	1	38	2	40	2
4	18	1	25	1	23	1	22	1	27	1	38	2
<b>Gesamt</b>	<b>88</b>	<b>4</b>	<b>97</b>	<b>4</b>	<b>110</b>	<b>5</b>	<b>127</b>	<b>6</b>	<b>129</b>	<b>6</b>	<b>126</b>	<b>6</b>

\*Quelle: Schuljahresstatistik für allgemein bildende Schulen, Schüler und Klassen bis 2019/20: Stand 04.09.2019

\*\* Quelle: Schülerzahlen ab 2020/21 lt. Geburtenstatistik September 2019.

### Prognose\*\*\*:

	26/27	27/28	28/29	30/31	32/33	34/35
<b>Gesamt</b>	<b>97</b>	<b>94</b>	<b>90</b>	<b>78</b>	<b>72</b>	<b>66</b>

\*\*\*Quelle: Grundschule ab 26/27 - Annahme Schülerzahlen laut IÖR-Bevölkerungsprognosen, Stand: 21. Oktober 2014  
Regelschule ab 30/31 - Annahme Schülerzahlen laut IÖR-Bevölkerungsprognosen, Stand: 21. Oktober 2014

### Schulbezirk:

Greiz mit nachfolgenden Straßen: Am Leitenberg, Am Wiesensteig, Am Zaschberg, An den Gärten, An der Schule, Auf der Höhe, Bäumdestraße, Clara-Zetkin-Straße, Dr.-Otto-Nuschke-Straße, Friedensring, Friedhofsweg, Gerhart-Hauptmann-Straße, Goetheplatz, Goethestraße ab 26/19, Gottfried-Keller-Straße, Grüne Linde, Heinrich-Mann-Ring, Herrmannsgrüner Straße, Herrenreuth, Hertelstraße, Heynstraße, Horlbeckstraße, Juri-Gagarin-Straße, Kurt-Tucholsky-Straße, Lindenstraße, Lutherplatz, Nuschweg, Obere Braunstraße, Oettlerstraße, Paul-Kiß-Straße, Pohlitzer Weg, Petzoldstraße, Pohlitzberg außer 1-17, Pohlitzer Straße, Pohlitzplatz, Raasdorfer Straße, Schmidtstraße, Schulplatz, Sorbenstraße, Steinweg, Strengstraße, Theodor-Fontane-Platz, Theodor-Storm-Straße, Untere Braunstraße, Vogtlandblick, Vorwerkstraße, Waldhausstraße, Wettengelstraße, Zaschbergstraße

### Empfehlung:

Die Grundschule wird im Planungszeitraum am Standort der Regelschule Greiz-Pohlitz weitergeführt. Mit der Vorlage 3288/2019 hat der Ausschuss Schule, Kultur, Sport des Landkreises Greiz am 08.05.2019 in der 40. Sitzung eine Standortverlegung an den Standort der Regelschule Greiz-Pohlitz beschlossen und die Verwaltung mit dem Aufbau eines Campus beauftragt. Am Standort der Regelschule Greiz-Pohlitz soll schnellstmöglich ein Campus, bestehend aus der Grundschule Greiz-Pohlitz und der Regelschule Greiz-Pohlitz, errichtet werden. Durch die Standortänderung der Grundschule Greiz-Pohlitz ist es im Planungszeitraum erforderlich, die Schuleinzugsbereiche der Grundschulen der Stadt Greiz

unter Berücksichtigung der Wohnorte der Schüler in Verbindung mit den vorhandenen Schülerströmen und den Aufnahmekapazitäten der Schulen und des ÖPNV-Angebotes zu überarbeiten.

## 2.2.10 Staatliche Grundschule Hohenleuben

**Anschrift:** 07958 Hohenleuben, Karl-Marx-Straße 7  
**Schulnummer:** 18367  
**Schulamt:** Ostthüringen  
**Bildungsangebot:** allgemein bildende Schule, Grundschule, Ganztagschule - offene Form



### Sächliche Ressourcen:

Schulgebäude:	erbaut 1965
Baulicher Zustand:	Sanierungsstau von 3.000.000,00 € - Komplettsanierung, Digitalpakt Schule - Investitionsbedarf noch nicht bezifferbar
Inklusion im Bereich:	
Besonderheiten:	Medienzentrum nutzt Räumlichkeiten
Klassenräume:	4 Klassenräume
Fachräume:	1 PC-Kabinett 1 Werkraum 1 Musikraum 1 Schulgartenraum
Differenzierungsraum:	1 Differenzierungsraum
Sonstige Räume:	2 Horräume
Bibliothek:	
Sportstätten:	1 Fußballplatz, 1 Turnhalle mit 200 m <sup>2</sup> (Eigentum der Stadt) - Entfernung 800 m zur Schule

Schulhof:	1 Schulhof mit Spielplatz
Schulgarten:	1 Schulgarten
Aula:	1 Aula
Auslastung:	einzügig
Hortkinder:	50*
Schülerbeförderung:	26

\*Quelle: Schuljahresstatistik für allgemein bildende Schulen, Schüler und Klassen bis 2019/20: Stand 04.09.2019

### Entwicklung der Schülerzahlen:

Klst.	Ist		Schülerprognose (Schüler /Klassen)									
	2019/20	2020/21	2020/21	2021/22	2022/23	2023/24	2024/25	2020/21	2021/22	2022/23	2023/24	2024/25
1	22	1	23	1	23	1	27	1	23	1	17	1
2	16	1	22	1	23	1	23	1	27	1	23	1
3	16	1	16	1	22	1	23	1	23	1	27	1
4	16	1	16	1	16	1	22	1	23	1	23	1
Gesamt	70	4	77	4	84	4	95	4	96	4	90	4

\*Quelle: Schuljahresstatistik für allgemein bildende Schulen, Schüler und Klassen bis 2019/20: Stand 04.09.2019

\*\* Quelle: Schülerzahlen ab 2020/21 lt. Geburtenstatistik September 2019.

### Prognose\*\*\*:

	26/27	27/28	28/29	30/31	32/33	34/35
Gesamt	76	69	67	62	59	57

\*\*\*Quelle: Grundschule ab 26/27 - Annahme Schülerzahlen laut IÖR-Bevölkerungsprognosen, Stand: 21. Oktober 2014  
Regelschule ab 30/31 - Annahme Schülerzahlen laut IÖR-Bevölkerungsprognosen, Stand: 21. Oktober 2014

### Schulbezirk:

Stadt Hohenleuben und die Ortschaften Tschirma, Hain, Brückla, Kühdorf, Lunzig, Kauern, Neugernsdorf, Wildetaube, Altgernsdorf, Wittchendorf

### Empfehlung:

Die Grundschule wird im Planungszeitraum in Abhängigkeit von der Entwicklung der Schülerzahlen im Einzugsbereich der Schule weitergeführt. Gegebenenfalls sind schulorganisatorische Veränderungen zu prüfen und vorzubereiten.

## 2.2.11 Staatliche Grundschule Hohenölsen

**Anschrift:** 07570 Hohenölsen, Mühlweg 5  
**Schulnummer:** 12374  
**Schulamt:** Ostthüringen  
**Bildungsangebot:** allgemein bildende Schule, Grundschule, Ganztagschule - offene Form



### Sächliche Ressourcen:

Schulgebäude:	erbaut 1910
Baulicher Zustand:	1993 saniert, Anbau 1994 - Sanierungsstau von 1.500.000,00 € - Teilsanierung, Digitalpakt Schule - Investitionsbedarf noch nicht bezifferbar
Inklusion im Bereich:	Hören - Schallschutz in allen Klassenräumen
Besonderheiten:	
Klassenräume:	4 Klassenräume
Fachräume:	1 Medienecke 1 Werkraum
Differenzierungsraum:	
Sonstige Räume:	1 Hortraum
Bibliothek:	
Sportstätten:	1 Turnsaal mit 268,74 m <sup>2</sup> im Gemeindesaal Hohenölsen
Schulhof:	1 Schulhof

Schulgarten:	1 Schulgarten
Aula:	
Auslastung:	einzügig
Hortkinder:	38*
Schülerbeförderung:	31

\*Quelle: Schuljahresstatistik für allgemein bildende Schulen, Schüler und Klassen bis 2019/20: Stand 04.09.2019

### Entwicklung der Schülerzahlen:

Klst.	Ist		Schülerprognose (Schüler/Klassen)									
	2019/20		2020/21		2021/22		2022/23		2023/24		2024/25	
1	8		15		13		17		14		5	
2	17		8		15		13		17		14	
3	13		17		8		15		13		17	
4	12		13		17		8		15		13	
<b>Gesamt</b>	<b>50</b>	<b>2***</b>	<b>53</b>	<b>2***</b>	<b>53</b>	<b>2***</b>	<b>53</b>	<b>2***</b>	<b>59</b>	<b>2***</b>	<b>49</b>	<b>2***</b>

\*Quelle: Schuljahresstatistik für allgemein bildende Schulen, Schüler und Klassen bis 2019/20: Stand 04.09.2019

\*\* Quelle: Schülerzahlen ab 2020/21 lt. Geburtenstatistik September 2019.

\*\*\* klassenstufenübergreifender Unterricht

### Prognose\*\*\*\*:

	26/27	27/28	28/29	30/31	32/33	34/35
<b>Gesamt</b>	<b>44</b>	<b>38</b>	<b>41</b>	<b>30</b>	<b>28</b>	<b>26</b>

\*\*\*\*Quelle: Grundschule ab 26/27 - Annahme Schülerzahlen laut IÖR-Bevölkerungsprognosen, Stand: 21. Oktober 2014  
Regelschule ab 30/31 - Annahme Schülerzahlen laut IÖR-Bevölkerungsprognosen, Stand: 21. Oktober 2014

### Schulbezirk:

Ortschaften: Hohenölsen, Kleindraxdorf, Neudörfel, Schömberg, Steinsdorf, Gräfenbrück, Loitsch, Nattermühle, Schüptitz, Teichwitz

### Empfehlung:

Die Grundschule wird im Planungszeitraum in Abhängigkeit von der Entwicklung der Schülerzahlen im Einzugsbereich der Schule sowie nach der Campuslösung in der Stadt Weida weitergeführt. Gegebenenfalls sind schulorganisatorische Veränderungen zu prüfen und vorzubereiten.

## 2.2.12 Staatliche Grundschule "Am Erlbach" Kraftsdorf

**Anschrift:** 07586 Kraftsdorf, Harpersdorfer Straße 6  
**Schulnummer:** 12224  
**Schulamt:** Ostthüringen  
**Bildungsangebot:** allgemein bildende Schule, Grundschule, Ganztagschule - offene Form



### Sächliche Ressourcen:

Schulgebäude:	erbaut 1910
Baulicher Zustand:	2007 grundlegend baulich und energetisch saniert, Sanierungstau 480.000,00 € - Heizung, Spielplatz, Digitalpakt Schule - Investitionsbedarf noch nicht bezifferbar
Inklusion im Bereich:	Hören - Schallschutz in 1 Klassenraum, Multifunktionsraum
Besonderheiten:	
Klassenräume:	6 Klassenräume
Fachräume:	1 PC-Kabinett 1 Werkraum 1 Schulgartenraum
Differenzierungsraum:	1 Differenzierungsraum
Sonstige Räume:	2 Horträume
Bibliothek:	1 Bücherecke
Sportstätten:	3 Felderturnhalle

Schulhof:	1 Schulhof
Schulgarten:	1 Schulgarten mit Grünem Klassenzimmer, Teich, Kräuterspirale
Aula:	
Auslastung:	eineinhalbzügig
Hortkinder:	94*
Schülerbeförderung:	81

\*Quelle: Schuljahresstatistik für allgemein bildende Schulen, Schüler und Klassen bis 2019/20: Stand 04.09.2019

### Entwicklung der Schülerzahlen:

Klst.	Ist		Schülerprognose (Schüler/Klassen)									
	2019/20	2020/21	2020/21	2021/22	2022/23	2023/24	2024/25	2020/21	2021/22	2022/23	2023/24	2024/25
1	31	1	34	2	33	2	30	2	33	2	34	2
2	21	1	31	1	34	2	33	2	30	2	33	2
3	19	1	21	1	31	1	34	2	33	2	30	2
4	26	1	19	1	21	1	31	1	34	2	33	2
Gesamt	97	4	105	5	119	6	128	7	130	8	130	8

\*Quelle: Schuljahresstatistik für allgemein bildende Schulen, Schüler und Klassen bis 2019/20: Stand 04.09.2019

\*\* Quelle: Schülerzahlen ab 2020/21 lt. Geburtenstatistik September 2019.

### Prognose\*\*\*:

	26/27	27/28	28/29	30/31	32/33	34/35
Gesamt	118	108	96	87	80	74

\*\*\*Quelle: Grundschule ab 26/27 - Annahme Schülerzahlen laut IÖR-Bevölkerungsprognosen, Stand: 21. Oktober 2014  
Regelschule ab 30/31 - Annahme Schülerzahlen laut IÖR-Bevölkerungsprognosen, Stand: 21. Oktober 2014

### Schulbezirk:

Ortschaften: Kraftsdorf, Grüna, Harpersdorf, Kaltenborn, Mühlisdorf, Niederndorf, Oberndorf, Pörsdorf, Rüdersdorf, Töppeln

### Empfehlung:

Die Grundschule wird im Planungszeitraum weitergeführt.

### 2.2.13 Staatliche Grundschule Mohlsdorf

**Anschrift:** 07987 Mohlsdorf-Teichwolframsdorf, Goethestraße 22  
**Schulnummer:** 13078  
**Schulamt:** Ostthüringen  
**Bildungsangebot:** allgemein bildende Schule, Grundschule, Ganztagschule - offene Form



#### Sächliche Ressourcen:

Schulgebäude:	erbaut 1950
Baulicher Zustand:	2008 - 2010 saniert, Sanierungsstau von 200.000,00 € - Brandschutz, Barrierefreiheit, Digitalpakt Schule - Investitionsbedarf noch nicht bezifferbar
Inklusion im Bereich:	
Besonderheiten:	Untermieter: Kindertagesstätte Mohlsdorf
Klassenräume:	5 Klassenräume
Fachräume:	1 PC-Kabinett 1 Werkraum 1 Zeichenraum
Differenzierungsraum:	
Sonstige Räume:	2 Horträume, 1 Töpferei
Bibliothek:	
Sportstätten:	1 Turnhalle mit 273 m <sup>2</sup>

Schulhof:	1 Schulhof
Schulgarten:	1 Schulgarten
Aula:	Eingangsbereich als Aula nutzbar
Auslastung:	eineinhalbzügig
Hortkinder:	89*
Schülerbeförderung:	30

\*Quelle: Schuljahresstatistik für allgemein bildende Schulen, Schüler und Klassen bis 2019/20: Stand 04.09.2019

### Entwicklung der Schülerzahlen:

Klst.	Ist		Schülerprognose (Schüler/Klassen)									
	2019/20	2020/21	2020/21	2021/22	2021/22	2022/23	2022/23	2023/24	2023/24	2024/25	2024/25	
1	22	1	20	1	15	1	26	1	18	1	23	1
2	23	1	22	1	20	1	15	1	26	1	18	1
3	22	1	23	1	22	1	20	1	15	1	26	1
4	26	1	22	1	23	1	22	1	20	1	15	1
Gesamt	93	4	87	4	80	4	83	4	79	4	82	4

\*Quelle: Schuljahresstatistik für allgemein bildende Schulen, Schüler und Klassen bis 2019/20: Stand 04.09.2019

\*\* Quelle: Schülerzahlen ab 2020/21 lt. Geburtenstatistik September 2019.

### Prognose\*\*\*:

	26/27	27/28	28/29	30/31	32/33	34/35
Gesamt	70	70	64	67	62	57

\*\*\*Quelle: Grundschule ab 26/27 - Annahme Schülerzahlen laut IÖR-Bevölkerungsprognosen, Stand: 21. Oktober 2014  
Regelschule ab 30/31 - Annahme Schülerzahlen laut IÖR-Bevölkerungsprognosen, Stand: 21. Oktober 2014

### Schulbezirk:

Ortschaften: Mohlsdorf, Gottesgrün, Kahmer, Reudnitz und Greiz-Raasdorf mit nachfolgenden Straßen: Brandhaus, Brandhausstraße, Hirschweg 1-10, Knockweg, Kullichweg, Mohlsdorfer Straße

### Empfehlung:

Die Grundschule wird im Planungszeitraum weitergeführt.

## 2.2.14 Staatliche Grundschule Münchenbernsdorf

**Anschrift:** 07589 Münchenbernsdorf, Kleine Schloßstraße 5a  
**Schulnummer:** 12237  
**Schulamt:** Ostthüringen  
**Bildungsangebot:** allgemein bildende Schule, Grundschule, Ganztagschule - offene Form



### Sächliche Ressourcen:

Schulgebäude:	erbaut 1920, 2 Gebäude davon 1 Container - gestellt 2002
Baulicher Zustand:	Campus geplant mit RS Münchenbernsdorf, Umsetzung Campus 5.200.000,00 € - Ersatzneubau Haus II, Digitalpakt Schule - Investitionsbedarf noch nicht bezifferbar
Inklusion im Bereich:	
Besonderheiten:	Campus GS und RS Münchenbernsdorf am Schulstandort der RS Münchenbernsdorf geplant
Klassenräume:	8 Klassenräume
Fachräume:	1 PC-Kabinett 1 Werkraum 1 Musikraum 1 Mehrzweckraum
Differenzierungsraum:	1 Differenzierungsraum
Sonstige Räume:	1 Hortraum
Bibliothek:	1 Klassenbibliothek

Sportstätten:	1 Turnhalle mit 300 m <sup>2</sup> (Eigentum der Gemeinde)
Schulhof:	1 Schulhof
Schulgarten:	1 Schulgarten
Aula:	
Auslastung:	zweizügig
Hortkinder:	166*
Schülerbeförderung:	69

\*Quelle: Schuljahresstatistik für allgemein bildende Schulen, Schüler und Klassen bis 2019/20: Stand 04.09.2019

### Entwicklung der Schülerzahlen:

Klst.	Ist		Schülerprognose (Schüler/Klassen)									
	2019/20	2020/21	2020/21	2021/22	2021/22	2022/23	2022/23	2023/24	2023/24	2024/25	2024/25	
1	45	2	47	2	45	2	40	2	40	2	48	2
2	58	2	45	2	47	2	45	2	40	2	40	2
3	47	2	58	2	45	2	47	2	45	2	40	2
4	38	2	47	2	58	2	45	2	47	2	45	2
Gesamt	188	8	197	8	195	8	177	8	172	8	173	8

\*Quelle: Schuljahresstatistik für allgemein bildende Schulen, Schüler und Klassen bis 2019/20: Stand 04.09.2019

\*\* Quelle: Schülerzahlen ab 2020/21 lt. Geburtenstatistik September 2019.

### Prognose\*\*\*:

	26/27	27/28	28/29	30/31	32/33	34/35
Gesamt	156	147	129	117	111	104

\*\*\*Quelle: Grundschule ab 26/27 - Annahme Schülerzahlen laut IÖR-Bevölkerungsprognosen, Stand: 21. Oktober 2014  
Regelschule ab 30/31 - Annahme Schülerzahlen laut IÖR-Bevölkerungsprognosen, Stand: 21. Oktober 2014

### Schulbezirk:

Ortschaften: Bocka, Großbocka, Hundhaupten, Kleinbocka, Markersdorf, Lederhose, Neuensorga, Lindenkreuz, Rothenbach, Waltersdorf, Münchenbernsdorf, Kleinbernsdorf, Schöna, Saara, Geißen, Großsaara, Kleinsaara, Schwarzbach

### Empfehlung:

Die Grundschule wird im Planungszeitraum weitergeführt. In Abhängigkeit der Finanzierung soll im Regionalbereich Mitte in der Stadt Münchenbernsdorf die Grund- und Regelschule Münchenbernsdorf zu einem Campus am Standort der Regelschule Münchenbernsdorf entstehen.

## 2.2.15 Staatliche Grundschule Naitschau

**Anschrift:** 07957 Langenwetzendorf, Naitschau Nr. 119  
**Schulnummer:** 12914  
**Schulamt:** Ostthüringen  
**Bildungsangebot:** allgemein bildende Schule, Grundschule, Ganztagschule - offene Form



### Sächliche Ressourcen:

Schulgebäude:	erbaut 1963
Baulicher Zustand:	2001 saniert, Sanierungsstau von 200.000,00 € - Barrierefreiheit, Digitalpakt Schule - Investitionsbedarf noch nicht bezifferbar
Inklusion im Bereich:	Turnhalle behindertengerecht
Besonderheiten:	Standortnutzung mit Vogtlandwerkstätten
Klassenräume:	5 Klassenräume
Fachräume:	1 PC-Kabinett 1 Werkraum
Differenzierungsraum:	
Sonstige Räume:	1 Funktionsraum; Speise- und Hortraum
Bibliothek:	1 Bibliothek
Sportstätten:	1 Turnhalle mit 251 m <sup>2</sup>
Schulhof:	1 Schulhof
Schulgarten:	1 Schulgarten

Aula:	
Auslastung:	eineinhalbzügig
Hortkinder:	57*
Schülerbeförderung:	68

\*Quelle: Schuljahresstatistik für allgemein bildende Schulen, Schüler und Klassen bis 2019/20: Stand 04.09.2019

### Entwicklung der Schülerzahlen:

Klst.	Ist		Schülerprognose (Schüler/Klassen)									
	2019/20	2020/21	2020/21	2021/22	2022/23	2023/24	2024/25	2020/21	2021/22	2022/23	2023/24	2024/25
1	16	1	24	1	26	1	30	2	20	1	26	1
2	30	2	16	1	24	1	26	1	30	2	20	1
3	16	1	30	2	16	1	24	1	26	1	30	2
4	21	1	16	1	30	2	16	1	24	1	26	1
<b>Gesamt</b>	<b>83</b>	<b>5</b>	<b>86</b>	<b>5</b>	<b>96</b>	<b>5</b>	<b>96</b>	<b>5</b>	<b>100</b>	<b>5</b>	<b>102</b>	<b>5</b>

\*Quelle: Schuljahresstatistik für allgemein bildende Schulen, Schüler und Klassen bis 2019/20: Stand 04.09.2019

\*\* Quelle: Schülerzahlen ab 2020/21 lt. Geburtenstatistik September 2019.

### Prognose\*\*\*:

	26/27	27/28	28/29	30/31	32/33	34/35
<b>Gesamt</b>	<b>94</b>	<b>97</b>	<b>93</b>	<b>89</b>	<b>81</b>	<b>76</b>

\*\*\*Quelle: Grundschule ab 26/27 - Annahme Schülerzahlen laut IÖR-Bevölkerungsprognosen, Stand: 21. Oktober 2014  
Regelschule ab 30/31 - Annahme Schülerzahlen laut IÖR-Bevölkerungsprognosen, Stand: 21. Oktober 2014

### Schulbezirk:

Ortschaften: Langenwetzendorf, Daßlitz, Erbengrün, Göttendorf-Neuärgerniß, Hainsberg, Hirschbach, Naitschau, Neuärgerniß, Nitschareuth, Wellsdorf, Zoghaus

### Empfehlung:

Die Grundschule wird im Planungszeitraum weitergeführt.

## 2.2.16 Staatliche Grundschule Ronneburg

**Anschrift:** 07580 Ronneburg, Goethestraße 28  
**Schulnummer:** 12284  
**Schulamt:** Ostthüringen  
**Bildungsangebot:** allgemein bildende Schule, Grundschule, Ganztagschule - offene Form



### Sächliche Ressourcen:

Schulgebäude:	erbaut 1954
Baulicher Zustand:	2019 Gebäude und Außenanlage grundlegend baulich und energetisch saniert, Digitalpakt Schule - Investitionsbedarf noch nicht bezifferbar
Inklusion im Bereich:	Körperbehinderung - barrierearm
Besonderheiten:	
Klassenräume:	10 Klassenräume
Fachräume:	1 PC-Kabinett 1 Werkraum 1 Zeichenraum
Differenzierungsraum:	10 Differenzierungsräume
Sonstige Räume:	3 Horräume
Bibliothek:	1 Bibliothek
Sportstätten:	1 Turnhalle mit 202 m <sup>2</sup> , 1 Kleinsportanlage im Außengelände

Schulhof:	1 Schulhof
Schulgarten:	1 Schulgarten
Aula:	1 Aula
Auslastung:	zweizügig
Hortkinder:	146*
Schülerbeförderung:	11

\*Quelle: Schuljahresstatistik für allgemein bildende Schulen, Schüler und Klassen bis 2019/20: Stand 04.09.2019

### Entwicklung der Schülerzahlen:

Klst.	Ist		Schülerprognose (Schüler/Klassen)									
	2019/20	2020/21	2020/21	2021/22	2022/23	2023/24	2024/25	2020/21	2021/22	2022/23	2023/24	2024/25
1	49	2	61	3	38	2	47	2	30	2	39	2
2	38	2	49	2	61	3	38	2	47	2	30	2
3	48	2	38	2	49	2	61	3	38	2	47	2
4	40	2	48	2	38	2	49	2	61	3	38	2
Gesamt	175	8	196	9	186	9	195	9	176	9	154	8

\*Quelle: Schuljahresstatistik für allgemein bildende Schulen, Schüler und Klassen bis 2019/20: Stand 04.09.2019

\*\* Quelle: Schülerzahlen ab 2020/21 lt. Geburtenstatistik September 2019.

### Prognose\*\*\*:

	26/27	27/28	28/29	30/31	32/33	34/35
Gesamt	143	148	143	133	125	118

\*\*\*Quelle: Grundschule ab 26/27 - Annahme Schülerzahlen laut IÖR-Bevölkerungsprognosen, Stand: 21. Oktober 2014  
Regelschule ab 30/31 - Annahme Schülerzahlen laut IÖR-Bevölkerungsprognosen, Stand: 21. Oktober 2014

### Schulbezirk:

Ortschaften: Ronneburg, Kauern, Grobsdorf, Raitzhain

### Empfehlung:

Die Grundschule wird im Planungszeitraum weitergeführt.

## 2.2.17 Staatliche Grundschule Rückersdorf

**Anschrift:** 07580 Rückersdorf, Am Kirchberg 5  
**Schulnummer:** 12300  
**Schulamt:** Ostthüringen  
**Bildungsangebot:** allgemein bildende Schule, Grundschule, Ganztagschule - offene Form



### Sächliche Ressourcen:

Schulgebäude:	erbaut 1960, 3 Schulgebäude
Baulicher Zustand:	2004 saniert, Sanierungsstau von 500.000,00 € - Trockenlegung, Heizung, Barrierefreiheit, Digitalpakt Schule - Investitionsbedarf noch nicht bezifferbar
Inklusion im Bereich:	
Besonderheiten:	
Klassenräume:	7 Klassenräume
Fachräume:	1 PC-Kabinett 1 Werkraum
Differenzierungsraum:	1 Differenzierungsraum
Sonstige Räume:	5 Horräume
Bibliothek:	1 Klassenbibliothek
Sportstätten:	1 Turnhalle mit 264 m <sup>2</sup>
Schulhof:	1 Schulhof

Schulgarten:	1 Schulgarten
Aula:	
Auslastung:	zweizügig
Hortkinder:	98*
Schülerbeförderung:	119

\*Quelle: Schuljahresstatistik für allgemein bildende Schulen, Schüler und Klassen bis 2019/20: Stand 04.09.2019

### Entwicklung der Schülerzahlen:

Klst.	Ist		Schülerprognose (Schüler/ Klassen)									
	2019/20	2020/21	2020/21	2021/22	2022/23	2023/24	2024/25	2020/21	2021/22	2022/23	2023/24	2024/25
1	32	2	29	1	38	2	20	1	30	2	23	1
2	33	2	32	2	29	1	38	2	20	1	30	2
3	27	1	33	2	32	2	29	1	38	2	20	1
4	49	2	27	1	33	2	32	2	29	1	38	2
<b>Gesamt</b>	<b>141</b>	<b>7</b>	<b>121</b>	<b>6</b>	<b>132</b>	<b>7</b>	<b>119</b>	<b>6</b>	<b>117</b>	<b>6</b>	<b>111</b>	<b>6</b>

\*Quelle: Schuljahresstatistik für allgemein bildende Schulen, Schüler und Klassen bis 2019/20: Stand 04.09.2019

\*\* Quelle: Schülerzahlen ab 2020/21 lt. Geburtenstatistik September 2019.

### Prognose\*\*\*:

	26/27	27/28	28/29	30/31	32/33	34/35
<b>Gesamt</b>	<b>95</b>	<b>85</b>	<b>82</b>	<b>77</b>	<b>71</b>	<b>65</b>

\*\*\*Quelle: Grundschule ab 26/27 - Annahme Schülerzahlen laut IÖR-Bevölkerungsprognosen, Stand: 21. Oktober 2014  
Regelschule ab 30/31 - Annahme Schülerzahlen laut IÖR-Bevölkerungsprognosen, Stand: 21. Oktober 2014

### Schulbezirk:

Ortschaften: Braunichswalde, Vogelgesang, Gauern, Linda ohne Pohlen, Paitzdorf, Mennsdorf, Rückersdorf, Haselbach, Reust, Seelingstädt, Chursdorf, Friedmannsdorf, Seelingstädt-Bahnhof, Zwirtzschen

### Empfehlung:

Die Grundschule wird im Planungszeitraum weitergeführt.

## 2.2.18 Staatliche Grundschule Teichwolframsdorf

**Anschrift:** 07987 Mohlsdorf-Teichwolframsdorf, Kirchstraße 5  
**Schulnummer:** 13125  
**Schulamt:** Ostthüringen  
**Bildungsangebot:** allgemein bildende Schule, Grundschule, Ganztagschule - offene Form



### Sächliche Ressourcen:

Schulgebäude:	erbaut 1889
Baulicher Zustand:	2010 baulich und energetisch saniert, Sanierungsstau von 100.000,00 € - Barrierefreiheit, Digitalpakt Schule - Investitionsbedarf noch nicht bezifferbar
Inklusion im Bereich:	Hören - Schallschutz in 2 Klassenräumen
Besonderheiten:	
Klassenräume:	4 Klassenräume
Fachräume:	1 PC-Kabinett 1 Werkraum 1 Musikraum
Differenzierungsraum:	1 Differenzierungsraum
Sonstige Räume:	1 Hortraum
Bibliothek:	1 Klassenbibliothek
Sportstätten:	1 Turnhalle mit 405 m <sup>2</sup> , 1 Gymnastiksaal mit 96 m <sup>2</sup> (Eigentum der Gemeinde)

Schulhof:	1 Schulhof
Schulgarten:	1 Schulgarten mit Grünem Klassenzimmer
Aula:	
Auslastung:	eineinhalbzügig
Hortkinder:	86*
Schülerbeförderung:	43

\*Quelle: Schuljahresstatistik für allgemein bildende Schulen, Schüler und Klassen bis 2019/20: Stand 04.09.2019

### Entwicklung der Schülerzahlen:

Klst.	Ist		Schülerprognose (Schüler/Klassen)									
	2019/20	2020/21	2020/21	2021/22	2022/23	2023/24	2024/25	2025/26	2026/27	2027/28	2028/29	2029/30
1	22	1	21	1	18	1	11	1	18	1	31	2
2	25	1	22	1	21	1	18	1	11	1	18	1
3	27	1	25	1	22	1	21	1	18	1	11	1
4	22	1	27	1	25	1	22	1	21	1	18	1
Gesamt	96	4	95	4	86	4	72	4	68	4	78	5

\*Quelle: Schuljahresstatistik für allgemein bildende Schulen, Schüler und Klassen bis 2019/20: Stand 04.09.2019

\*\* Quelle: Schülerzahlen ab 2020/21 lt. Geburtenstatistik September 2019.

### Prognose\*\*\*:

	26/27	27/28	28/29	30/31	32/33	34/35
Gesamt	82	83	70	71	66	60

\*\*\*Quelle: Grundschule ab 26/27 - Annahme Schülerzahlen laut IÖR-Bevölkerungsprognosen, Stand: 21. Oktober 2014  
Regelschule ab 30/31 - Annahme Schülerzahlen laut IÖR-Bevölkerungsprognosen, Stand: 21. Oktober 2014

### Schulbezirk:

Greiz mit den Ortsteilen: Neumühle/Elster, Lehnämühle und die Ortschaften: Teichwolframsdorf, Waltersdorf, Rüßdorf, Kleinreinsdorf, Sorge-Settendorf

### Empfehlung:

Die Grundschule wird im Planungszeitraum weitergeführt.

## 2.2.19 Staatliche Grundschule "Osterburg" Weida

**Anschrift:** 07570 Weida, Gräfenbrücker Straße 6a  
**Schulnummer:** 12344  
**Schulamt:** Ostthüringen  
**Bildungsangebot:** allgemein bildende Schule, Grundschule, Ganztagschule - offene Form



### Sächliche Ressourcen:

Schulgebäude:	erbaut 1950
Baulicher Zustand:	Campus geplant mit GS "Osterburg" Weida, RS "Max Greil" Weida und FÖZ Comenius-Schule Weida, Umsetzung Campus 8.100.000,00 €, Digitalpakt Schule - Investitionsbedarf noch nicht bezifferbar
Inklusion im Bereich:	
Besonderheiten:	Campus GS "Osterburg" Weida/ RS "Max Greil" Weida/FÖZ Comenius-Schule Weida am Schulstandort des FÖZ/RS Weida geplant
Klassenräume:	5 Klassenräume
Fachräume:	1 PC-Kabinett
Differenzierungsraum:	
Sonstige Räume:	3 Horträume
Bibliothek:	
Sportstätten:	1 Turnraum in der "Schule an der Weida", 1 Turnhalle (Eigentum der

	Stadt) 800 m entfernt
Schulhof:	1 Schulhof in der "Schule an der Weida"
Schulgarten:	1 Schulgarten
Aula:	
Auslastung:	einzügig
Hortkinder:	66*
Schülerbeförderung:	0

\*Quelle: Schuljahresstatistik für allgemein bildende Schulen, Schüler und Klassen bis 2019/20: Stand 04.09.2019

### Entwicklung der Schülerzahlen:

Klst.	Ist		Schülerprognose (Schüler/Klassen)									
	2019/20	2020/21	2020/21	2021/22	2021/22	2022/23	2022/23	2023/24	2023/24	2024/25	2024/25	
1	17	1	18	1	21	1	15	1	16	1	19	1
2	17	1	17	1	18	1	21	1	15	1	16	1
3	23	1	17	1	17	1	18	1	21	1	15	1
4	21	1	23	1	17	1	17	1	18	1	21	1
Gesamt	78	4	75	4	73	4	71	4	70	4	71	4

\*Quelle: Schuljahresstatistik für allgemein bildende Schulen, Schüler und Klassen bis 2019/20: Stand 04.09.2019

\*\* Quelle: Schülerzahlen ab 2020/21 lt. Geburtenstatistik September 2019.

### Prognose\*\*\*:

	26/27	27/28	28/29	30/31	32/33	34/35
Gesamt	63	62	57	57	52	48

\*\*\*Quelle: Grundschule ab 26/27 - Annahme Schülerzahlen laut IÖR-Bevölkerungsprognosen, Stand: 21. Oktober 2014  
Regelschule ab 30/31 - Annahme Schülerzahlen laut IÖR-Bevölkerungsprognosen, Stand: 21. Oktober 2014

### Schulbezirk:

Weida mit nachfolgenden Straßen: Alte Aumaer Straße, Alte Bergaer Straße, Alte Teichwitzer Straße, Alte Veitsberger Straße, Am Galgengrund, Am Krippenberg, Am Plan, Am Wasser, Am Wiesengrund, An der Stadthalle, August-Bebel-Straße, Aumaer Straße, Beethovenweg, Belliniweg, Berggartenstraße, Birkenweg, Brauhausgasse, Brüderstraße, Burgstraße, Cronschwitzer Weg, Dornberg, Dr.-Rudolf-Breitscheid-Str., Enges Gässchen, Fichteweg, Franz-Schubert-Str., Friedensstraße, Gabelsberger Str., Geraer Straße, Goethestraße, Gräfenbrücker Str., Greizer Str., Hohe Straße, Hoher Weg, Im Tälchen, Johann-Sebastian-Bach-Weg, Joseph-Haydn-Straße, Kanalstraße, Kleine Pfarrstraße, Kirchberg, Kirchplatz, Kirchstraße, Leitergasse, Lessingstraße, Lilienthalweg, Markt, Marktstraße, Matthäus-Mühlenweg, Mittelstraße, Mozartstraße, Mühlstraße, Neuhof, Neustädter Str. bis Nr. 6/7, Nonnenhof, Obere Hainstraße, Obere Straße, Pappelweg, Paul-Fuchs-Str., Paul-Quensel-Weg, Petersberg, Petersstraße, Pfarrstraße, Pfortenstraße, Platz der Freiheit, Poststraße, Prießnitzweg, Quellenstraße, Rosenstraße, Roßmäßlerweg, Rothmühlstraße, Sand, Sandstraße, Schloßberg, Schloßmühlenweg, Schloßstraße, Schloßstufen, Schreiberbergstraße, Stegstraße, Steinweg, Turmstraße, Untere Hainstraße, Untere Straße, Wallstraße, Wiedenstraße, Zimmerstraße, Zschortaer Weg

**Empfehlung:**

Im Planungszeitraum soll am Standort der Regelschule "Max Greil" und dem Förderzentrum Comenius-Schule ein Campus errichtet werden. Der Campus umfasst die Grundschule "Osterburg" Weida, Regelschule "Max Greil" Weida und das Förderzentrum Comenius-Schule Weida. Im Ergebnis dieser Maßnahme ändert sich der Schulstandort der Grundschule "Osterburg" Weida, so dass eine Anpassung der Schuleinzugsbereiche (Schulbezirke) unter Berücksichtigung der Schülerströme, der Aufnahmekapazität der Schulen und dem ÖPNV-Angebot notwendig werden. Hiervon betroffen sind die Grundschule "Osterburg" Weida und die Grundschule Weida-Liebsdorf. In diesem Zusammenhang sollten auch die Schuleinzugsbereiche (Schulbezirke) der Grundschule Frießnitz sowie der Grundschule Hohenölsen geprüft werden.

## 2.2.20 Staatliche Grundschule Weida-Liebsdorf

**Anschrift:** 07570 Weida, Liebsdorfer Straße 10  
**Schulnummer:** 12357  
**Schulamt:** Ostthüringen  
**Bildungsangebot:** allgemein bildende Schule, Grundschule, Ganztagschule - offene Form



### Sächliche Ressourcen:

Schulgebäude:	erbaut 1996
Baulicher Zustand:	Neubau, behindertengerechte Ausführung, Digitalpakt Schule - Investitionsbedarf noch nicht bezifferbar
Inklusion im Bereich:	Hören - Schallschutz in allen Klassenräumen, Körperbehinderung - barrierearm
Besonderheiten:	moderner Baustiel
Klassenräume:	8 Klassenräume
Fachräume:	1 PC-Kabinett 1 Werkraum 1 Musikraum 1 Zeichenraum 1 Schulgartenraum
Differenzierungsraum:	1 Differenzierungsraum
Sonstige Räume:	4 Horträume
Bibliothek:	1 Bibliothek

Sportstätten:	1 Turnhalle mit 407 m <sup>2</sup>
Schulhof:	1 Schulhof
Schulgarten:	1 Schulgarten
Aula:	Eingangsbereich als Aula nutzbar
Auslastung:	zweizügig
Hortkinder:	144*
Schülerbeförderung:	59

\*Quelle: Schuljahresstatistik für allgemein bildende Schulen, Schüler und Klassen bis 2019/20: Stand 04.09.2019

### Entwicklung der Schülerzahlen:

Klst.	Ist		Schülerprognose (Schüler/Klassen)									
	2019/20	2020/21	2020/21	2021/22	2021/22	2022/23	2022/23	2023/24	2023/24	2024/25	2024/25	
1	41	2	41	2	48	2	33	2	36	2	45	2
2	50	2	41	2	41	2	48	2	33	2	36	2
3	42	2	50	2	41	2	41	2	48	2	33	2
4	51	2	42	2	50	2	41	2	41	2	48	2
Gesamt	184	8	174	8	180	8	163	8	158	8	162	8

\*Quelle: Schuljahresstatistik für allgemein bildende Schulen, Schüler und Klassen bis 2019/20: Stand 04.09.2019

\*\* Quelle: Schülerzahlen ab 2020/21 lt. Geburtenstatistik September 2019.

### Prognose\*\*\*:

	26/27	27/28	28/29	30/31	32/33	34/35
Gesamt	146	144	132	128	119	109

\*\*\*Quelle: Grundschule ab 26/27 - Annahme Schülerzahlen laut IÖR-Bevölkerungsprognosen, Stand: 21. Oktober 2014  
Regelschule ab 30/31 - Annahme Schülerzahlen laut IÖR-Bevölkerungsprognosen, Stand: 21. Oktober 2014

### Schulbezirk:

Weida mit dem Ortsteil: Crimla und nachfolgenden Straßen: Ahornweg, Alexander-Puschkin-Str., Am Bahnhof, Am Krähenholz, Am Schafberge, Am Schafurm, Am Schießberg, An der Aumatalperre, An der Aumühle, An der Harth, An der Papiermühle, Aumatalweg, Bahnhofstraße, Bergstraße, Clara-Zetkin-Str., Dörfelstraße, Dorngäßchen, Dr.-Josef-Wirth-Str., Eichenweg, Eisenhammerweg, Erich-Weinert-Str., Erlenweg, Ernst-Thälmann-Str., Feldstraße, Flurweg, Forstweg, Franckestraße, Friedhofstraße, Friedrich-Ebert-Str., Gartenstraße, Geraer Landstraße, Gerberstraße, Grochwitz Weg, Heinoldshäuser, Hermann-Löns-Str., Hinterm Friedhof, Hugo-Wachter-Str., In den Nonnenfeldern, Joliot-Curie-Str., Karl-Marx-Str., Kiefernweg, Köckritzer Weg, Kurze Straße, Lärchenweg, Liebsdorfer Eck, Liebsdorfer Straße, Lindenweg, Ludwig-Jahn-Str., Neue Straße, Neustädter Str. ab Nr. 8/9, Nordstraße, Oschützweg, Oststraße, Papiermühlenweg, Querstraße, Rathenaustraße, Rudolf-Alander-Str., Schänkenbergstr., Schillerstraße, Schömberger Weg, Siedlungsstraße, Straße der Frohen Zukunft, Straße der Jugend, Theodor-Körner-Str., Thomasstraße, Uferstraße, Ulmenweg, Vorwerk-Deschwitz-Gemäuer, Weststraße, Wiesenstraße, Wilhelm-Faber-Str., Zu den Kastanien, Zur Schwedeneiche, Harth-Pöllnitz mit den Ortsteilen: Köfeln, Köckritz, VG Wünschendorf/Elster mit dem Ortsteil: Zossen, VG Münchenbernsdorf mit dem Ort Zedlitz und den Ortsteilen: Seifersdorf, Sirbis, Wolfsgefärth

**Empfehlung:**

Die Grundschule wird im Planungszeitraum weitergeführt. Am Standort der Regelschule "Max Greil" und dem Förderzentrum Comenius-Schule wird im Planungszeitraum ein Campus errichtet. Der Campus umfasst die Grundschule "Osterburg" Weida, Regelschule "Max Greil" Weida und das Förderzentrum Comenius-Schule Weida. Im Ergebnis dieser Maßnahme ändert sich der Schulstandort der Grundschule "Osterburg" Weida, so dass eine Anpassung der Schuleinzugsbereiche (Schulbezirke) unter Berücksichtigung der Schülerströme, der Aufnahmekapazität der Schulen und dem ÖPNV-Angebot notwendig werden. Hiervon betroffen sind die Grundschule "Osterburg" Weida und die Grundschule Weida-Liebsdorf. In diesem Zusammenhang sollten auch die Schuleinzugsbereiche (Schulbezirke) der Grundschule Frießnitz sowie der Grundschule Hohenölsen geprüft werden.

## 2.2.21 Staatliche Grundschule "Gebrüder Grimm" Wünschendorf

**Anschrift:** 07570 Wünschendorf, Waldstraße 15  
**Schulnummer:** 12360  
**Schulamt:** Ostthüringen  
**Bildungsangebot:** allgemein bildende Schule, Grundschule, Ganztagschule - offene Form



### Sächliche Ressourcen:

Schulgebäude:	erbaut 1950, 1 Schulgebäude
Baulicher Zustand:	2006 Komplettsanierung, Sanierungsstau von 25.000,00 € - Spielplatz, Digitalpakt Schule - Investitionsbedarf noch nicht bezifferbar
Inklusion im Bereich:	Hören - Schallschutz in allen Klassenräumen
Besonderheiten:	Solaranlage vermietet
Klassenräume:	6 Klassenräume
Fachräume:	1 PC-Kabinett 1 Werkraum 1 Musikraum 1 Zeichenraum 2 Schulgartenräume
Differenzierungsraum:	1 Differenzierungsraum
Sonstige Räume:	3 Horträume
Bibliothek:	1 Bibliothek

Sportstätten:	1 Turnraum mit 153 m <sup>2</sup>
Schulhof:	1 Schulhof
Schulgarten:	1 Schulgarten
Aula:	Turnraum als Aula nutzbar
Auslastung:	eineinhalbzügig
Hortkinder:	87*
Schülerbeförderung:	20

\*Quelle: Schuljahresstatistik für allgemein bildende Schulen, Schüler und Klassen bis 2019/20: Stand 04.09.2019

### Entwicklung der Schülerzahlen:

Klst.	Ist		Schülerprognose (Schüler/Klassen)									
	2019/20	2020/21	2020/21	2021/22	2022/23	2023/24	2024/25	2020/21	2021/22	2022/23	2023/24	2024/25
1	25	1	38	2	29	1	34	2	23	1	24	1
2	23	1	25	1	38	2	29	1	34	2	23	1
3	23	1	23	1	25	1	38	2	29	1	34	2
4	18	1	23	1	23	1	25	1	38	2	29	1
Gesamt	89	4	109	5	115	5	126	6	124	6	110	5

\*Quelle: Schuljahresstatistik für allgemein bildende Schulen, Schüler und Klassen bis 2019/20: Stand 04.09.2019

\*\* Quelle: Schülerzahlen ab 2020/21 lt. Geburtenstatistik September 2019.

### Prognose\*\*\*:

	26/27	27/28	28/29	30/31	32/33	34/35
Gesamt	93	87	79	62	56	51

\*\*\*Quelle: Grundschule ab 26/27 - Annahme Schülerzahlen laut IÖR-Bevölkerungsprognosen, Stand: 21. Oktober 2014  
Regelschule ab 30/31 - Annahme Schülerzahlen laut IÖR-Bevölkerungsprognosen, Stand: 21. Oktober 2014

### Schulbezirk:

Ortschaften: Wünschendorf, Cronschwitz, Meilitz, Pösneck, Untitz, Endschütz , Letzendorf, Hilbersdorf, Rußdorf, Lichtenberg, Pohlen von Linda, Mosen, Zschorta

### Empfehlung:

Die Grundschule wird im Planungszeitraum weitergeführt.

## 2.3 Staatliche Regelschulen

### 2.3.1 Staatliche Regelschule "Franz Kolbe" Auma

**Anschrift:** 07955 Auma-Weidatal, Markt 9  
**Schulnummer:** 26404  
**Schulamt:** Ostthüringen  
**Bildungsangebot:** allgemein bildende Schule, Regelschule



#### Sächliche Ressourcen:

Schulgebäude:	erbaut 1900, 2. Gebäude Paulinenstift
Baulicher Zustand:	2010 Teilsanierung, Sanierungsstau von 1.770.000,00 € - Teilsanierung, Barrierefreiheit, Digitalpakt Schule - Investitionsbedarf noch nicht bezifferbar
Inklusion im Bereich:	
Besonderheiten:	
Klassenräume:	8 Klassenräume
Fachräume:	1 PC-Kabinett 1 Werkraum 1 Musikraum 1 Zeichenraum 3 Fachkabinett Physik, Chemie, Biologie

	1 Lehrküche
Differenzierungsraum:	
Sonstige Räume:	1 Töpferei
Bibliothek:	
Sportstätten:	1 Turnhalle mit 491 m <sup>2</sup> , 1 Sportplatz (Eigentum SV Blau Weiß)
Schulhof:	1 Schulhof
Schulgarten:	
Aula:	1 Aula
Auslastung:	zweizügig
Hortkinder:	*
Schülerbeförderung:	51

\*Quelle: Schuljahresstatistik für allgemein bildende Schulen, Schüler und Klassen bis 2019/20: Stand 04.09.2019

### Entwicklung der Schülerzahlen:

Klst.	Ist		Schülerprognose (Schüler/Klassen)									
	2019/20	2020/21	2020/21	2021/22	2022/23	2023/24	2024/25	2020/21	2021/22	2022/23	2023/24	2024/25
5	19	1	24	1	22	1	28	1	26	1	24	1
6	24	1	19	1	24	1	22	1	28	1	26	1
7	19	1	24	1	19	1	24	1	22	1	28	1
8	28	1	19	1	24	1	19	1	24	1	22	1
9	13	1	28	1	19	1	24	1	19	1	24	1
10	12	1	11	1	24	1	16	1	20	1	16	1
<b>Gesamt</b>	<b>115</b>	<b>6</b>	<b>125</b>	<b>6</b>	<b>132</b>	<b>6</b>	<b>133</b>	<b>6</b>	<b>139</b>	<b>6</b>	<b>140</b>	<b>6</b>

\*Quelle: Schuljahresstatistik für allgemein bildende Schulen, Schüler und Klassen bis 2019/20: Stand 04.09.2019

\*\* Quelle: Schülerzahlen ab 2020/21 lt. Geburtenstatistik September 2019.

### Prognose\*\*\*:

	26/27	27/28	28/29	30/31	32/33	34/35
<b>Gesamt</b>	<b>142</b>	<b>141</b>	<b>134</b>	<b>122</b>	<b>114</b>	<b>102</b>

\*\*\*Quelle: Grundschule ab 26/27 - Annahme Schülerzahlen laut IÖR-Bevölkerungsprognosen, Stand: 21. Oktober 2014  
Regelschule ab 30/31 - Annahme Schülerzahlen laut IÖR-Bevölkerungsprognosen, Stand: 21. Oktober 2014

### Schulbezirk:

Stadt Auma-Weidatal mit nachfolgenden Ortschaften: Auma, Gütterlitz, Krölpa, Muntscha, Untendorf, Wenigenauma, Zickra, Braunsdorf, Tischendorf, Göhren, Döhlen, Staitz, Wiebelsdorf, Pfersdorf, Wöhlsdorf, Gemeinde Harth-Pöllnitz mit nachfolgenden Ortschaften: Forstwolfersdorf, Grochwitz, Birkhausen, Struth, Neundorf, Niederpöllnitz, Birkigt, Uhlersdorf, Wetzdorf, Rohna

### Empfehlung:

Die Regelschule wird im Planungszeitraum weitergeführt.

### 2.3.2 Staatliche Regelschule "Hans Settegast" Bad Köstritz

**Anschrift:** 07586 Bad Köstritz, Werner-Sylten-Straße 14  
**Schulnummer:** 21968  
**Schulamt:** Ostthüringen  
**Bildungsangebot:** allgemein bildende Schule, Regelschule



#### Sächliche Ressourcen:

Schulgebäude:	erbaut 1903, 1 Nebengebäude
Baulicher Zustand:	Teilsanierung, Sanierungsstau von 2.350.000,00 € - Teilsanierung, Barrierefreiheit, Digitalpakt Schule - Investitionsbedarf noch nicht bezifferbar
Inklusion im Bereich:	
Besonderheiten:	
Klassenräume:	8 Klassenräume
Fachräume:	1 PC-Kabinett 1 Werkraum 1 Musikraum 1 Zeichenraum 3 Fachkabinette Physik, Chemie, Biologie 1 Lehrküche
Differenzierungsraum:	1 Differenzierungsraum
Sonstige Räume:	1 Technikkabinett
Bibliothek:	

Sportstätten:	1 Turnhalle mit Sportplatz (Eigentum der Stadt)
Schulhof:	1 Schulhof
Schulgarten:	
Aula:	
Auslastung:	zweizügig
Hortkinder:	*
Schülerbeförderung:	96

\*Quelle: Schuljahresstatistik für allgemein bildende Schulen, Schüler und Klassen bis 2019/20: Stand 04.09.2019

### Entwicklung der Schülerzahlen:

Klst.	Ist		Schülerprognose (Schüler/Klassen)									
	2019/20	2020/21	2020/21	2021/22	2021/22	2022/23	2022/23	2023/24	2023/24	2024/25	2024/25	
5	24	1	33	2	25	1	33	2	36	2	37	2
6	46	2	24	1	33	2	25	1	33	2	36	2
7	50	2	46	2	24	1	33	2	25	1	33	2
8	43	2	50	2	46	2	24	1	33	2	25	1
9	50	2	43	2	50	2	46	2	24	1	33	2
10	35	2	43	2	37	2	43	2	39	2	20	1
<b>Gesamt</b>	<b>248</b>	<b>11</b>	<b>239</b>	<b>11</b>	<b>215</b>	<b>10</b>	<b>204</b>	<b>10</b>	<b>190</b>	<b>10</b>	<b>184</b>	<b>10</b>

\*Quelle: Schuljahresstatistik für allgemein bildende Schulen, Schüler und Klassen bis 2019/20: Stand 04.09.2019

\*\* Quelle: Schülerzahlen ab 2020/21 lt. Geburtenstatistik September 2019.

### Prognose\*\*\*:

	26/27	27/28	28/29	30/31	32/33	34/35
<b>Gesamt</b>	<b>202</b>	<b>212</b>	<b>214</b>	<b>197</b>	<b>182</b>	<b>165</b>

\*\*\*Quelle: Grundschule ab 26/27 - Annahme Schülerzahlen laut IÖR-Bevölkerungsprognosen, Stand: 21. Oktober 2014  
Regelschule ab 30/31 - Annahme Schülerzahlen laut IÖR-Bevölkerungsprognosen, Stand: 21. Oktober 2014

### Schulbezirk:

Stadt Bad Köstritz mit den Ortschaften: Bad Köstritz, Gleina, Pohlitz, Reichardtsdorf, Caaschwitz, Hartmannsdorf, Dürrenberg, Kraftsdorf, Grüna, Harpersdorf, Kaltenborn, Mühlisdorf, Niederndorf, Oberndorf, Pörsdorf, Rüdersdorf, Töppeln

### Empfehlung:

Die Regelschule wird im Planungszeitraum weitergeführt.

### 2.3.3 Staatliche Regelschule Berga

**Anschrift:** 07980 Berga, Bahnhofstraße 15  
**Schulnummer:** 23400  
**Schulamt:** Ostthüringen  
**Bildungsangebot:** allgemein bildende Schule, Regelschule



#### Sächliche Ressourcen:

Schulgebäude:	erbaut 1955
Baulicher Zustand:	1998 und 2014 saniert, Sanierungstau von 200.000,00 € - Barrierefreiheit, Digitalpakt Schule - Investitionsbedarf noch nicht bezifferbar
Inklusion im Bereich:	Hören - Schallschutz in 4 Klassenräumen
Besonderheiten:	Standortnutzung mit GS Berga
Klassenräume:	12 Klassenräume
Fachräume:	1 PC-Kabinett 1 Werkraum 1 Musikraum 1 Zeichenraum 3 Fachkabinette Physik, Chemie, Biologie
Differenzierungsraum:	
Sonstige Räume:	
Bibliothek:	
Sportstätten:	1 Turnhalle mit 200 m <sup>2</sup> , 1 Gymnastikraum, 1 Kleinsportanlage im

	Außengelände gemeinsame Nutzung mit GS Berga
Schulhof:	1 Schulhof
Schulgarten:	1 Schulgarten mit Grundschule
Aula:	1 Aula
Auslastung:	zweizügig
Hortkinder:	*
Schülerbeförderung:	154

\*Quelle: Schuljahresstatistik für allgemein bildende Schulen, Schüler und Klassen bis 2019/20: Stand 04.09.2019

### Entwicklung der Schülerzahlen:

Klst.	Ist		Schülerprognose (Schüler/Klassen)									
	2019/20	2020/21	2020/21	2021/22	2021/22	2022/23	2022/23	2023/24	2023/24	2024/25	2024/25	
5	29	2	28	1	28	1	32	2	28	1	36	2
6	33	2	29	2	28	1	28	1	32	2	28	1
7	42	2	33	2	29	2	28	1	28	1	32	2
8	34	2	42	2	33	2	29	2	28	1	28	1
9	44	2	34	2	42	2	33	2	29	2	28	1
10	33	2	37	2	29	2	36	2	28	2	25	2
<b>Gesamt</b>	<b>215</b>	<b>12</b>	<b>203</b>	<b>11</b>	<b>189</b>	<b>10</b>	<b>186</b>	<b>10</b>	<b>173</b>	<b>9</b>	<b>177</b>	<b>9</b>

\*Quelle: Schuljahresstatistik für allgemein bildende Schulen, Schüler und Klassen bis 2019/20: Stand 04.09.2019

\*\* Quelle: Schülerzahlen ab 2020/21 lt. Geburtenstatistik September 2019.

### Prognose\*\*\*:

	26/27	27/28	28/29	30/31	32/33	34/35
<b>Gesamt</b>	<b>178</b>	<b>179</b>	<b>185</b>	<b>169</b>	<b>153</b>	<b>122</b>

\*\*\*Quelle: Grundschule ab 26/27 - Annahme Schülerzahlen laut IÖR-Bevölkerungsprognosen, Stand: 21. Oktober 2014  
Regelschule ab 30/31 - Annahme Schülerzahlen laut IÖR-Bevölkerungsprognosen, Stand: 21. Oktober 2014

### Schulbezirk:

Stadt Berga/Elster mit den Ortschaften: Berga, Albersdorf, Clodra, Eula, Dittersdorf, Großdraxdorf, Kleinkundorf, Markersdorf, Untergeißendorf, Obergeißendorf, Wolfersdorf, Wernsdorf, Zickra, Greiz mit den Ortsteilen: Neumühle/Elster, Lehnämühle und Mohlsdorf-Teichwolframsdorf mit den Ortschaften: Teichwolframsdorf, Großkundorf, Waltersdorf, Rüßdorf, VG Wünschendorf/Elster mit den Ortschaften: Wünschendorf, Cronschwitz, Meilitz, Pösneck, Untitz

### Empfehlung:

Die Regelschule wird im Planungszeitraum weitergeführt.

### 2.3.4 Staatliche Regelschule "Gotthold-Ephraim-Lessing"

**Anschrift:** 07973 Greiz, Dr.-Scheube-Straße 4  
**Schulnummer:** 23293  
**Schulamt:** Ostthüringen  
**Bildungsangebot:** allgemein bildende Schule, Regelschule



#### Sächliche Ressourcen:

Schulgebäude:	erbaut 1874
Baulicher Zustand:	2008/09 saniert, Sanierungsstau von 300.000,00 € - Barrierefreiheit, Digitalpakt Schule - Investitionsbedarf noch nicht bezifferbar
Inklusion im Bereich:	
Besonderheiten:	steht im Stadtzentrum, neben der Stadtkirche
Klassenräume:	12 Klassenräume
Fachräume:	2 PC-Kabinette, davon 1 multifunktional 1 Werkraum 1 Musikraum 1 Zeichenraum 2 Fachkabinette Physik/Chemie, Biologie 1 Lehrküche
Differenzierungsraum:	
Sonstige Räume:	1 Technikkabinett
Bibliothek:	1 Bibliothek
Sportstätten:	1 Turnhalle und 1 Sportplatz - Entfernung 900 m zur Schule

Schulhof:	1 Schulhof
Schulgarten:	
Aula:	1 Aula
Auslastung:	zweizügig
Hortkinder:	*
Schülerbeförderung:	84

\*Quelle: Schuljahresstatistik für allgemein bildende Schulen, Schüler und Klassen bis 2019/20: Stand 04.09.2019

### Entwicklung der Schülerzahlen:

Klst.	Ist		Schülerprognose (Schüler/Klassen)									
	2019/20		2020/21		2021/22		2022/23		2023/24		2024/25	
5	26	1	45	2	44	2	40	2	45	2	55	2
6	40	2	26	1	45	2	43	2	39	2	44	2
7	42	2	40	2	26	1	45	2	43	2	39	2
8	50	2	42	2	40	2	26	1	45	2	43	2
9	56	3	50	2	42	2	40	2	26	1	45	2
10	34	2	48	2	43	2	36	2	34	2	22	1
<b>Gesamt</b>	<b>248</b>	<b>12</b>	<b>251</b>	<b>11</b>	<b>240</b>	<b>11</b>	<b>230</b>	<b>11</b>	<b>232</b>	<b>11</b>	<b>248</b>	<b>11</b>

\*Quelle: Schuljahresstatistik für allgemein bildende Schulen, Schüler und Klassen bis 2019/20: Stand 04.09.2019

\*\* Quelle: Schülerzahlen ab 2020/21 lt. Geburtenstatistik September 2019.

### Prognose\*\*\*:

	26/27	27/28	28/29	30/31	32/33	34/35
<b>Gesamt</b>	<b>284</b>	<b>292</b>	<b>302</b>	<b>280</b>	<b>232</b>	<b>198</b>

\*\*\*Quelle: Grundschule ab 26/27 - Annahme Schülerzahlen laut IÖR-Bevölkerungsprognosen, Stand: 21. Oktober 2014  
Regelschule ab 30/31 - Annahme Schülerzahlen laut IÖR-Bevölkerungsprognosen, Stand: 21. Oktober 2014

### Schulbezirk:

Gemeinsamer Schulbezirk mit RS Pohlitz - Stadt Greiz und die Ortschaften: Eubenberg, Cossengrün, Hohndorf, Leiningen, Gablau, Tremnitz, Pansdorf, Schönbach, Moschwitz, Obergrochlitz, Dölau, Sachswitz, Rothenthal, Kurtschau, Gommla, Irchwitz, Aubachtal, Schönfeld, Reinsdorf, Waltersdorf, Raasdorf, Mohlsdorf-Teichwolframsdorf mit den Ortschaften: Mohlsdorf, Waldhaus, Gottesgrün, Kahmer, Reudnitz

### Empfehlung:

Die Regelschule wird im Planungszeitraum weitergeführt.

### 2.3.5 Staatliche Regelschule Greiz-Pohlitz

**Anschrift:** 07973 Greiz, Pohlitzer Straße 85  
**Schulnummer:** 23580  
**Schulamt:** Ostthüringen  
**Bildungsangebot:** allgemein bildende Schule, Regelschule



#### Sächliche Ressourcen:

Schulgebäude:	erbaut 1978
Baulicher Zustand:	2002/03 saniert, Umzug der GS Greiz-Pohlitz an den Schulstandort der RS Greiz-Pohlitz, Erweiterungsbau notwendig, Umsetzungskosten 750.000,00 €, Digitalpakt Schule - Investitionsbedarf noch nicht bezifferbar
Inklusion im Bereich:	Hören - Schallschutz in allen Klassenräumen, Körperbehinderung - barrierearm
Besonderheiten:	GS und RS Greiz-Pohlitz gemeinsame Standortnutzung an der RS Greiz-Pohlitz geplant
Klassenräume:	18 Klassenräume
Fachräume:	2 PC-Kabinette 1 Werkraum 1 Musikraum 1 Zeichenraum 3 Fachkabinette Physik, Chemie, Biologie 1 Lehrküche

Differenzierungsraum:	
Sonstige Räume:	
Bibliothek:	1 Bibliothek
Sportstätten:	1 Turnhalle mit 1000 m <sup>2</sup> und 1 Sportplatz
Schulhof:	1 Schulhof
Schulgarten:	
Aula:	1 Aula
Auslastung:	dreizügig
Hortkinder:	*
Schülerbeförderung:	30

\*Quelle: Schuljahresstatistik für allgemein bildende Schulen, Schüler und Klassen bis 2019/20: Stand 04.09.2019

### Entwicklung der Schülerzahlen:

Klst.	Ist		Schülerprognose (Schüler/Klassen)									
	2019/20	2020/21	2020/21	2021/22	2022/23	2023/24	2024/25	2020/21	2021/22	2022/23	2023/24	2024/25
5	37	2	45	2	44	2	40	2	45	2	55	2
6	39	2	37	2	45	2	44	2	39	2	45	2
7	38	2	39	2	37	2	45	2	44	2	39	2
8	44	2	38	2	39	2	37	2	45	2	44	2
9	30	2	44	2	38	2	39	2	37	2	45	2
10	42	2	26	1	37	2	32	2	33	2	31	2
Gesamt	230	12	229	11	240	12	236	12	243	12	258	12

\*Quelle: Schuljahresstatistik für allgemein bildende Schulen, Schüler und Klassen bis 2019/20: Stand 04.09.2019

\*\* Quelle: Schülerzahlen ab 2020/21 lt. Geburtenstatistik September 2019.

### Prognose\*\*\*:

	26/27	27/28	28/29	30/31	32/33	34/35
Gesamt	289	297	302	280	232	198

\*\*\*Quelle: Grundschule ab 26/27 - Annahme Schülerzahlen laut IÖR-Bevölkerungsprognosen, Stand: 21. Oktober 2014  
Regelschule ab 30/31 - Annahme Schülerzahlen laut IÖR-Bevölkerungsprognosen, Stand: 21. Oktober 2014

### Schulbezirk:

Gemeinsamer Schulbezirk mit RS "Gotthold-Ephraim-Lessing" - Stadt Greiz und die Ortschaften: Eubenberg, Cossengrün, Hohndorf, Leiningen, Gablau, Tremnitz, Pansdorf, Schönbach, Moschwitz, Obergrochlitz, Dölau, Sachswitz, Rothenthal, Kurtschau, Gommla, Irchwitz, Aubachtal, Schönfeld, Reinsdorf, Waltersdorf, Raasdorf, Mohlsdorf-Teichwolframsdorf mit den Ortschaften: Mohlsdorf, Waldhaus, Gottesgrün, Kahmer, Reudnitz

### Empfehlung:

Die Regelschule wird im Planungszeitraum weitergeführt. Mit der Vorlage 3288/2019 hat der Ausschuss Schule, Kultur, Sport des Landkreises Greiz am 08.05.2019 in der 40. Sitzung eine Standortverlegung der Grundschule Greiz-Pohlitz an den Standort der Regelschule Greiz-Pohlitz beschlossen und die Verwaltung mit dem Aufbau eines Campus beauftragt.

### 2.3.6 Staatliche Regelschule Langenwetzendorf

**Anschrift:** 07957 Langenwetzendorf, Schulstraße 10  
**Schulnummer:** 26431  
**Schulamt:** Ostthüringen  
**Bildungsangebot:** allgemein bildende Schule, Regelschule



#### Sächliche Ressourcen:

Schulgebäude:	erbaut 1894, Anbau 1985
Baulicher Zustand:	2013 saniert, Sanierungstau von 1.800.000,00 € - Sanierung Haus 1, Barrierefreiheit, Digitalpakt Schule - Investitionsbedarf noch nicht bezifferbar
Inklusion im Bereich:	
Besonderheiten:	
Klassenräume:	14 Klassenräume
Fachräume:	2 PC-Kabinette 1 Werkraum 1 Musikraum 1 Zeichenraum 3 Fachkabinette Physik, Chemie/Biologie, Geografie 1 Lehrküche
Differenzierungsraum:	1 Differenzierungsraum
Sonstige Räume:	
Bibliothek:	1 Bibliothek

Sportstätten:	1 Turnhalle (Eigentum der Gemeinde)
Schulhof:	1 Schulhof
Schulgarten:	1 Schulgarten integriert in das Schulgelände
Aula:	2 Klassenräume durch Falttür verbunden als Aula nutzbar
Auslastung:	einzigig
Hortkinder:	*
Schülerbeförderung:	112

\*Quelle: Schuljahresstatistik für allgemein bildende Schulen, Schüler und Klassen bis 2019/20: Stand 04.09.2019

### Entwicklung der Schülerzahlen:

Klst.	Ist		Schülerprognose (Schüler/Klassen)									
	2019/20	2020/21	2020/21	2021/22	2021/22	2022/23	2022/23	2023/24	2023/24	2024/25	2024/25	
5	30	1	23	1	20	1	29	2	24	1	29	1
6	16	1	30	1	23	1	20	1	29	2	24	1
7	38	2	16	1	30	1	23	1	20	1	29	2
8	27	1	38	2	16	1	30	1	23	1	20	1
9	26	1	27	1	38	2	16	1	30	1	23	1
10	22	1	22	1	23	1	32	1	14	1	26	1
<b>Gesamt</b>	<b>159</b>	<b>7</b>	<b>156</b>	<b>7</b>	<b>150</b>	<b>7</b>	<b>150</b>	<b>7</b>	<b>140</b>	<b>7</b>	<b>151</b>	<b>7</b>

\*Quelle: Schuljahresstatistik für allgemein bildende Schulen, Schüler und Klassen bis 2019/20: Stand 04.09.2019

\*\* Quelle: Schülerzahlen ab 2020/21 lt. Geburtenstatistik September 2019.

### Prognose\*\*\*:

	26/27	27/28	28/29	30/31	32/33	34/35
<b>Gesamt</b>	<b>165</b>	<b>170</b>	<b>163</b>	<b>164</b>	<b>147</b>	<b>143</b>

\*\*\*Quelle: Grundschule ab 26/27 - Annahme Schülerzahlen laut IÖR-Bevölkerungsprognosen, Stand: 21. Oktober 2014  
Regelschule ab 30/31 - Annahme Schülerzahlen laut IÖR-Bevölkerungsprognosen, Stand: 21. Oktober 2014

### Schulbezirk:

Stadt Berga/Elster mit der Ortschaft: Tschirma, Langenwetzendorf und die Ortschaften: Hain, Brückla, Kühdorf, Lunzig, Kauern, Neugernsdorf, Wildetaube, Altgernsdorf, Wittchendorf, Daßlitz, Erbengrün, Göttendorf-Neuärgerniß, Hainsberg, Hirschbach, Naitschau, Nitschareuth, Wellsdorf, Zoghaus sowie die Stadt Hohenleuben

### Empfehlung:

Die Regelschule wird im Planungszeitraum weitergeführt.

### 2.3.7 Staatliche Regelschule Münchenbernsdorf

**Anschrift:** 07589 Münchenbernsdorf, Friedhofstraße 2  
**Schulnummer:** 21698  
**Schulamt:** Ostthüringen  
**Bildungsangebot:** allgemein bildende Schule, Regelschule



#### Sächliche Ressourcen:

Schulgebäude:	erbaut 1970, Lehrgebäude II um 1900 erbaut
Baulicher Zustand:	2012/13 teilsaniert, Campus geplant mit GS Münchenbernsdorf, Umsetzung Campus 5.200.000,00 € - Ersatzneubau Haus II, Digitalpakt Schule - Investitionsbedarf noch nicht bezifferbar
Inklusion im Bereich:	Hören - Schallschutz im 1. Obergeschoss
Besonderheiten:	keine
Klassenräume:	7 Klassenräume
Fachräume:	1 PC-Kabinett 1 Werkraum 4 Fachkabinette Physik, Chemie, Biologie, Geographie 1 Lehrküche
Differenzierungsraum:	
Sonstige Räume:	1 Töpferei
Bibliothek:	
Sportstätten:	1 Turnhalle (Eigentum der Gemeinde)

Schulhof:	1 Schulhof
Schulgarten:	
Aula:	1 Aula
Auslastung:	zweizügig
Hortkinder:	*
Schülerbeförderung:	75

\*Quelle: Schuljahresstatistik für allgemein bildende Schulen, Schüler und Klassen bis 2019/20: Stand 04.09.2019

### Entwicklung der Schülerzahlen:

Klst.	Ist		Schülerprognose (Schüler/Klassen)									
	2019/20	2020/21	2020/21	2021/22	2022/23	2023/24	2024/25	2020/21	2021/22	2022/23	2023/24	2024/25
5	26	2	26	1	31	2	38	2	31	2	31	1
6	27	2	26	2	26	1	31	2	38	2	31	2
7	23	1	27	2	26	2	26	1	31	2	38	2
8	36	2	23	1	27	2	26	2	26	1	31	2
9	35	2	36	2	23	1	27	2	26	2	26	1
10	20	1	30	1	31	1	20	1	23	1	22	1
<b>Gesamt</b>	<b>167</b>	<b>10</b>	<b>168</b>	<b>9</b>	<b>164</b>	<b>9</b>	<b>168</b>	<b>10</b>	<b>175</b>	<b>10</b>	<b>179</b>	<b>9</b>

\*Quelle: Schuljahresstatistik für allgemein bildende Schulen, Schüler und Klassen bis 2019/20: Stand 04.09.2019

\*\* Quelle: Schülerzahlen ab 2020/21 lt. Geburtenstatistik September 2019.

### Prognose\*\*\*:

	26/27	27/28	28/29	30/31	32/33	34/35
<b>Gesamt</b>	<b>183</b>	<b>177</b>	<b>172</b>	<b>157</b>	<b>142</b>	<b>123</b>

\*\*\*Quelle: Grundschule ab 26/27 - Annahme Schülerzahlen laut IÖR-Bevölkerungsprognosen, Stand: 21. Oktober 2014  
Regelschule ab 30/31 - Annahme Schülerzahlen laut IÖR-Bevölkerungsprognosen, Stand: 21. Oktober 2014

### Schulbezirk:

Gemeinde Harth-Pöllnitz mit den Ortschaften: Burkertsdorf, Nonnendorf, Frießnitz, Großebersdorf, VG Münchenbernsdorf mit den Ortschaften: Bocka, Großbocka, Kleinbocka, Hundhaupten, Markersdorf, Lederhose, Neuensorga, Lindenkreuz, Rothenbach, Waltersdorf, Münchenbernsdorf, Kleinbernsdorf, Schöna, Saara, Geißen, Großsaara, Kleinsaara, Schwarzbach

### Empfehlung:

Die Regelschule wird im Planungszeitraum weitergeführt. In Abhängigkeit der Finanzierung soll im Regionalbereich Mitte in der Stadt Münchenbernsdorf die Grund- und Regelschule Münchenbernsdorf zu einem Campus am Standort der Regelschule Münchenbernsdorf entstehen.

### 2.3.8 Staatliche Regelschule Ronneburg

**Anschrift:** 07580 Ronneburg, Martin-Luther-Straße 11  
**Schulnummer:** 21702  
**Schulamt:** Ostthüringen  
**Bildungsangebot:** allgemein bildende Schule, Regelschule



#### Sächliche Ressourcen:

Schulgebäude:	erbaut 1889
Baulicher Zustand:	die Schule befindet sich derzeit in Vollsanierung
Inklusion im Bereich:	Hören - Schallschutz im Musikraum
Besonderheiten:	Gebäudenutzung mit FÖZ Ronneburg
Klassenräume:	11 Klassenräume
Fachräume:	1 PC-Kabinett 2 Werkräume 2 Musikräume 1 Zeichenraum 5 Fachkabinette Physik, Biologie, Chemie
Differenzierungsraum:	1 Differenzierungsraum
Sonstige Räume:	
Bibliothek:	
Sportstätten:	1 Turnhalle mit 269 m <sup>2</sup>
Schulhof:	1 Schulhof

Schulgarten:	
Aula:	Erweiterungsbau als Aula nutzbar
Auslastung:	zweizügig
Hortkinder:	*
Schülerbeförderung:	146

\*Quelle: Schuljahresstatistik für allgemein bildende Schulen, Schüler und Klassen bis 2019/20: Stand 04.09.2019

### Entwicklung der Schülerzahlen:

Klst.	Ist		Schülerprognose (Schüler/Klassen)									
	2019/20	2020/21	2020/21	2021/22	2022/23	2023/24	2024/25	2020/21	2021/22	2022/23	2023/24	2024/25
5	62	3	47	2	52	2	51	2	49	2	60	3
6	51	2	62	3	47	2	52	2	51	2	49	2
7	58	3	51	2	62	3	47	2	52	2	51	2
8	54	2	58	3	51	2	62	3	47	2	52	2
9	47	2	54	2	58	3	51	2	62	3	47	2
10	33	2	40	2	46	2	49	2	43	2	53	2
<b>Gesamt</b>	<b>305</b>	<b>14</b>	<b>312</b>	<b>14</b>	<b>316</b>	<b>14</b>	<b>312</b>	<b>13</b>	<b>304</b>	<b>13</b>	<b>312</b>	<b>13</b>

\*Quelle: Schuljahresstatistik für allgemein bildende Schulen, Schüler und Klassen bis 2019/20: Stand 04.09.2019

\*\* Quelle: Schülerzahlen ab 2020/21 lt. Geburtenstatistik September 2019.

### Prognose\*\*\*:

	26/27	27/28	28/29	30/31	32/33	34/35
<b>Gesamt</b>	<b>290</b>	<b>278</b>	<b>264</b>	<b>228</b>	<b>217</b>	<b>209</b>

\*\*\*Quelle: Grundschule ab 26/27 - Annahme Schülerzahlen laut IÖR-Bevölkerungsprognosen, Stand: 21. Oktober 2014  
Regelschule ab 30/31 - Annahme Schülerzahlen laut IÖR-Bevölkerungsprognosen, Stand: 21. Oktober 2014

### Schulbezirk:

VG Am Brahmatal mit den Ortschaften: Brahmenau, Bethenhausen, Caasen, Groitschen, Wüstenhain, Zschippach, Großenstein, Baldenhain, Mückern, Nauendorf, Hirschfeld, Korbußen, Beiersdorf, Pölzig, Sachsenroda, Wüstenroda, Reichstädt, Frankenau, Schwaara, VG Wünschendorf/Elster mit der Ortschaft: Kauern, Ronneburg mit den Ortschaften: Grobsdorf, Raitzhain

### Empfehlung:

Die Regelschule wird im Planungszeitraum weitergeführt.

### 2.3.9 Staatliche Regelschule "Im Ländereck" Seelingstädt

**Anschrift:** 07580 Seelingstädt, Braunichswalder Weg 60  
**Schulnummer:** 21758  
**Schulamt:** Ostthüringen  
**Bildungsangebot:** allgemein bildende Schule, Regelschule



#### Sächliche Ressourcen:

Schulgebäude:	erbaut 1965
Baulicher Zustand:	2002 saniert, Sanierungsstau von 600.000,00 € - Brandschutz, Barrierefreiheit, Speiseraum, Digitalpakt Schule - Investitionsbedarf noch nicht bezifferbar
Inklusion im Bereich:	
Besonderheiten:	Anlage zur eigenen Stromerzeugung
Klassenräume:	14 Klassenräume
Fachräume:	1 PC-Kabinett 1 Werkraum 1 Musikraum 3 Fachkabinette Physik, Chemie, Biologie
Differenzierungsraum:	
Sonstige Räume:	
Bibliothek:	1 Bibliothek
Sportstätten:	2 Felderturnhalle mit 263 m <sup>2</sup> , 1 Basketballanlage

Schulhof:	1 Schulhof
Schulgarten:	
Aula:	Speisesaal als Aula nutzbar
Auslastung:	zweizügig
Hortkinder:	*
Schülerbeförderung:	233

\*Quelle: Schuljahresstatistik für allgemein bildende Schulen, Schüler und Klassen bis 2019/20: Stand 04.09.2019

### Entwicklung der Schülerzahlen:

Klst.	Ist		Schülerprognose (Schüler/Klassen)									
	2019/20	2020/21	2020/21	2021/22	2022/23	2023/24	2024/25	2020/21	2021/22	2022/23	2023/24	2024/25
5	53	2	39	2	30	2	32	2	31	2	31	2
6	51	2	53	2	39	2	30	2	32	2	31	2
7	38	2	51	2	53	2	39	2	30	2	32	2
8	37	2	38	2	51	2	53	2	39	2	30	2
9	46	2	37	2	38	2	51	2	53	2	39	2
10	43	2	39	2	31	2	32	1	43	2	45	2
Gesamt	268	12	257	12	242	12	237	11	228	12	208	12

\*Quelle: Schuljahresstatistik für allgemein bildende Schulen, Schüler und Klassen bis 2019/20: Stand 04.09.2019

\*\* Quelle: Schülerzahlen ab 2020/21 lt. Geburtenstatistik September 2019.

### Prognose\*\*\*:

	26/27	27/28	28/29	30/31	32/33	34/35
Gesamt	173	170	168	150	140	121

\*\*\*Quelle: Grundschule ab 26/27 - Annahme Schülerzahlen laut IÖR-Bevölkerungsprognosen, Stand: 21. Oktober 2014  
Regelschule ab 30/31 - Annahme Schülerzahlen laut IÖR-Bevölkerungsprognosen, Stand: 21. Oktober 2014

### Schulbezirk:

VG Wünschendorf/Elster mit den Ortschaften: Braunichswalde, Vogelgesang, Gauern, Linda, Paitzdorf, Mennsdorf, Rückersdorf, Haselbach, Reust, Seelingstädt, Chursdorf, Friedmannsdorf, Seelingstädt-Bahnhof, Zwirtzschen, Mohlsdorf-Teichwolframsdorf mit den Ortschaften: Teichwolframsdorf, Kleinreinsdorf, Sorge-Settendorf, VG Wünschendorf/Elster mit den Ortschaften: Endschütz, Letzendorf, Hilbersdorf, Rußdorf, Lichtenberg, Pohlen, Mosen

### Empfehlung:

Die Regelschule wird im Planungszeitraum weitergeführt.

### 2.3.10 Staatliche Regelschule "Max Greil" Weida

**Anschrift:** 07570 Weida, Rudolf-Alander-Straße 2  
**Schulnummer:** 21865  
**Schulamt:** Ostthüringen  
**Bildungsangebot:** allgemein bildende Schule, Regelschule



#### Sächliche Ressourcen:

Schulgebäude:	erbaut 1913
Baulicher Zustand:	Campus geplant mit GS "Osterburg" Weida, RS "Max Greil" Weida und FÖZ Comenius-Schule Weida, Umsetzung Campus 8.100.000,00 €, Digitalpakt Schule - Investitionsbedarf noch nicht bezifferbar
Inklusion im Bereich:	
Besonderheiten:	Campus GS "Osterburg" Weida/ RS "Max Greil" Weida/FÖZ Comenius-Schule Weida am Schulstandort des FÖZ und RS Weida geplant
Klassenräume:	16 Klassenräume
Fachräume:	1 PC-Kabinett 2 Werkräume 1 Musikraum 1 Zeichenraum 3 Fachkabinette Physik, Chemie, Biologie
Differenzierungsraum:	

Sonstige Räume:	
Bibliothek:	
Sportstätten:	1 Turnhalle mit 257 m <sup>2</sup>
Schulhof:	1 Schulhof
Schulgarten:	
Aula:	
Auslastung:	zweizügig
Hortkinder:	*
Schülerbeförderung:	73

\*Quelle: Schuljahresstatistik für allgemein bildende Schulen, Schüler und Klassen bis 2019/20: Stand 04.09.2019

### Entwicklung der Schülerzahlen:

Klst.	Ist		Schülerprognose (Schüler/Klassen)									
	2019/20	2020/21	2020/21	2021/22	2022/23	2023/24	2024/25	2020/21	2021/22	2022/23	2023/24	2024/25
5	47	2	51	2	48	2	51	2	41	2	45	2
6	29	2	47	2	51	2	48	2	51	2	41	2
7	36	2	29	2	47	2	51	2	48	2	51	2
8	44	2	36	2	29	2	47	2	51	2	48	2
9	44	2	44	2	36	2	29	2	47	2	51	2
10	34	2	37	2	37	1	31	1	25	1	40	2
<b>Gesamt</b>	<b>234</b>	<b>12</b>	<b>244</b>	<b>12</b>	<b>248</b>	<b>11</b>	<b>257</b>	<b>11</b>	<b>263</b>	<b>11</b>	<b>276</b>	<b>12</b>

\*Quelle: Schuljahresstatistik für allgemein bildende Schulen, Schüler und Klassen bis 2019/20: Stand 04.09.2019

\*\* Quelle: Schülerzahlen ab 2020/21 lt. Geburtenstatistik September 2019.

### Prognose\*\*\*:

	26/27	27/28	28/29	30/31	32/33	34/35
<b>Gesamt</b>	<b>268</b>	<b>259</b>	<b>252</b>	<b>238</b>	<b>218</b>	<b>198</b>

\*\*\*Quelle: Grundschule ab 26/27 - Annahme Schülerzahlen laut IÖR-Bevölkerungsprognosen, Stand: 21. Oktober 2014  
Regelschule ab 30/31 - Annahme Schülerzahlen laut IÖR-Bevölkerungsprognosen, Stand: 21. Oktober 2014

### Schulbezirk:

Stadt Weida und die Ortschaften: Hohenölsen, Kleindraxdorf, Neudörfel, Schömberg, Steinsdorf, Gräfenbrück, Loitsch, Nattermühle, Schüpitz, Crimla , VG Wünschendorf/Elster mit der Ortschaft: Teichwitz, Harth-Pöllnitz mit den Ortschaften: Köfeln, Köckritz, VG Wünschendorf/Elster mit den Ortschaften: Zossen, Zschorta , VG Münchenbernsdorf mit den Ortschaften: Zedlitz, Seifersdorf, Sirbis, Wolfsgefärth,

### Empfehlung:

Im Planungszeitraum soll am Standort der Regelschule "Max Greil" und dem Förderzentrum Comenius-Schule ein Campus errichtet werden. Der Campus umfasst die Grundschule "Osterburg" Weida, Regelschule "Max Greil" Weida und das Förderzentrum Comenius-Schule Weida.

## 2.4 Staatliche Gymnasien

### 2.4.1 Osterlandgymnasium Staatliches Gymnasium Gera

**Anschrift:** 07546 Gera, Dehmelstraße 19  
**Schulnummer:** 50270  
**Schulamt:** Ostthüringen  
**Bildungsangebot:** allgemein bildende Schule, Gymnasium



#### Sächliche Ressourcen:

Schulgebäude:	erbaut 1972
Baulicher Zustand:	1994/95 saniert, 2005 Erweiterungsanbau Aula, Sanierungsstau von 1.250.000,00 € - Teilsanierung, Barrierefreiheit, Sportfläche, Digitalpakt Schule - Investitionsbedarf noch nicht bezifferbar
Inklusion im Bereich:	
Besonderheiten:	Schule in der Trägerschaft des Landkreises Greiz auf dem Gebiet der Stadt Gera
Klassenräume:	17 Klassenräume
Fachräume:	2 PC-Kabinette 2 Chemieräume 2 Physikräume 2 Biologieräume

	2 Kunsträume 2 Musikräume
Differenzierungsraum:	
Sonstige Räume:	1 Töpferei/Mehrzweckraum
Bibliothek:	1 Bibliothek
Sportstätten:	1 Turnhalle mit 494 m <sup>2</sup> und 1 Sport Kleinstfeld
Schulhof:	1 Schulhof
Schulgarten:	
Aula:	1 Aula
Auslastung:	dreizügig
Hortkinder:	*
Schülerbeförderung:	293

\*Quelle: Schuljahresstatistik für allgemein bildende Schulen, Schüler und Klassen bis 2019/20: Stand 04.09.2019

### Entwicklung der Schülerzahlen:

Klst.	Ist		Schülerprognose (Schüler/Klassen)									
	2019/20	2020/21	2020/21	2021/22	2022/23	2023/24	2024/25	2020/21	2021/22	2022/23	2023/24	2024/25
5	68	3	87	3	78	3	83	3	84	3	91	3
6	39	2	68	3	87	3	78	3	83	3	84	3
7	47	2	39	2	68	3	87	3	78	3	83	3
8	67	3	47	2	39	2	68	3	87	3	78	3
9	64	3	67	3	47	2	39	2	68	3	87	3
10	65	3	64	3	67	3	47	2	39	2	68	3
11	57	3	65	3	64	3	67	3	47	2	39	2
12	51	3	57	3	65	3	64	3	67	3	47	2
Gesamt	458	22	494	22	515	22	533	22	553	22	577	22

\*Quelle: Schuljahresstatistik für allgemein bildende Schulen, Schüler und Klassen bis 2019/20: Stand 04.09.2019

\*\* Quelle: Schülerzahlen ab 2020/21 lt. Geburtenstatistik September 2019.

### Prognose\*\*\*:

	26/27	27/28	28/29	30/31	32/33	34/35
Gesamt	648	656	637	601	581	510

\*\*\*Quelle: Grundschule ab 26/27 - Annahme Schülerzahlen laut IÖR-Bevölkerungsprognosen, Stand: 21. Oktober 2014  
Regelschule ab 30/31 - Annahme Schülerzahlen laut IÖR-Bevölkerungsprognosen, Stand: 21. Oktober 2014

### Schulbezirk:

kein Schulbezirk vorgegeben

### Empfehlung:

Das Gymnasium wird im Planungszeitraum weitergeführt.

## 2.4.2 Ulf-Merbold-Gymnasium Staatliches Gymnasium Greiz

**Anschrift:** 07973 Greiz, Heinrich-Fritz-Straße 19  
**Schulnummer:** 50381  
**Schulamt:** Ostthüringen  
**Bildungsangebot:** allgemein bildende Schule, Gymnasium



### Sächliche Ressourcen:

Schulgebäude:	erbaut 1882/83
Baulicher Zustand:	2010 saniert, Digitalpakt Schule - Investitionsbedarf noch nicht bezifferbar
Inklusion im Bereich:	Hören - Schallschutz in allen Klassenräumen, Körperbehinderung - barrierearm
Besonderheiten:	Schulgebäude an GS "G. E. Lessing" angrenzend
Klassenräume:	22 Klassenräume, 1 Gruppenraum
Fachräume:	2 PC-Kabinette 2 Chemieräume 2 Physikräume 2 Biologieräume 2 Kunsträume 2 Musikräume
Differenzierungsraum:	
Sonstige Räume:	1 Töpferei, 1 Fotolabor
Bibliothek:	1 Bibliothek

Sportstätten:	3 Felderturnhalle gemeinsame Nutzung mit GS "G. E. Lessing"
Schulhof:	1 Schulhof
Schulgarten:	
Aula:	1 Aula
Auslastung:	dreieinhalbzügig
Hortkinder:	*
Schülerbeförderung:	212

\*Quelle: Schuljahresstatistik für allgemein bildende Schulen, Schüler und Klassen bis 2019/20: Stand 04.09.2019

### Entwicklung der Schülerzahlen:

Klst.	Ist		Schülerprognose (SchülerKlassen)									
	2019/20		2020/21		2021/22		2022/23		2023/24		2024/25	
5	73	3	88	3	79	3	79	3	80	3	97	3
6	66	3	73	3	88	3	79	3	79	3	80	3
7	52	2	66	3	73	3	88	3	79	3	79	3
8	73	3	52	2	66	3	73	3	88	3	79	3
9	80	3	73	3	52	2	66	3	73	3	88	3
10	64	3	80	3	73	3	52	2	66	3	73	3
11	76	4	64	3	80	3	73	3	52	2	66	3
12	77	3	76	4	64	3	80	3	73	3	52	2
<b>Gesamt</b>	<b>561</b>	<b>24</b>	<b>572</b>	<b>24</b>	<b>575</b>	<b>23</b>	<b>590</b>	<b>23</b>	<b>590</b>	<b>23</b>	<b>614</b>	<b>23</b>

\*Quelle: Schuljahresstatistik für allgemein bildende Schulen, Schüler und Klassen bis 2019/20: Stand 04.09.2019

\*\* Quelle: Schülerzahlen ab 2020/21 lt. Geburtenstatistik September 2019.

### Prognose\*\*\*:

	26/27	27/28	28/29	30/31	32/33	34/35
<b>Gesamt</b>	<b>684</b>	<b>700</b>	<b>704</b>	<b>692</b>	<b>639</b>	<b>568</b>

\*\*\*Quelle: Grundschule ab 26/27 - Annahme Schülerzahlen laut IÖR-Bevölkerungsprognosen, Stand: 21. Oktober 2014  
Regelschule ab 30/31 - Annahme Schülerzahlen laut IÖR-Bevölkerungsprognosen, Stand: 21. Oktober 2014

### Schulbezirk:

kein Schulbezirk vorgegeben

### Empfehlung:

Das Gymnasium wird im Planungszeitraum weitergeführt.

### 2.4.3 Georg-Samuel-Dörffel-Gymnasium Staatliches Gymnasium Weida

**Anschrift:** 07570 Weida, Ernst-Thälmann-Straße 23  
**Schulnummer:** 50267  
**Schulamt:** Ostthüringen  
**Bildungsangebot:** allgemein bildende Schule, Gymnasium



#### Sächliche Ressourcen:

Schulgebäude:	erbaut 1965, 1982/83 Erweiterungsbau
Baulicher Zustand:	teilsaniert, Sanierungsstau von 2.500.000,00 € Teilsanierung und Turnhalle, Digitalpakt Schule - Investitionsbedarf noch nicht bezifferbar
Inklusion im Bereich:	
Besonderheiten:	
Klassenräume:	14 Klassenräume
Fachräume:	2 PC-Kabinette 1 Chemieraum 2 Physikräume 2 Biologieräume 2 Kunsträume 2 Musikräume
Differenzierungsraum:	1 Differenzierungsraum
Sonstige Räume:	
Bibliothek:	1 Bibliothek

Sportstätten:	1 Turnhalle mit 428 m <sup>2</sup> und Sportplatz
Schulhof:	1 Schulhof
Schulgarten:	
Aula:	
Auslastung:	dreizügig
Hortkinder:	*
Schülerbeförderung:	304

\*Quelle: Schuljahresstatistik für allgemein bildende Schulen, Schüler und Klassen bis 2019/20: Stand 04.09.2019

### Entwicklung der Schülerzahlen:

Klst.	Ist		Schülerprognose (Schüler/Klassen)									
	2019/20	2020/21	2020/21	2021/22	2022/23	2023/24	2024/25	2020/21	2021/22	2022/23	2023/24	2024/25
5	58	2	67	3	70	3	78	3	67	3	75	3
6	55	2	58	2	67	3	70	3	78	3	67	3
7	50	2	55	2	58	2	67	3	70	3	78	3
8	53	2	50	2	55	2	58	2	67	3	70	3
9	65	3	53	2	50	2	55	2	58	2	67	3
10	42	2	65	3	53	2	50	2	55	2	58	2
11	59	3	42	2	65	3	53	2	50	2	55	2
12	58	3	59	3	42	2	65	3	53	2	50	2
<b>Gesamt</b>	<b>440</b>	<b>19</b>	<b>449</b>	<b>19</b>	<b>460</b>	<b>19</b>	<b>496</b>	<b>20</b>	<b>498</b>	<b>20</b>	<b>520</b>	<b>21</b>

\*Quelle: Schuljahresstatistik für allgemein bildende Schulen, Schüler und Klassen bis 2019/20: Stand 04.09.2019

\*\* Quelle: Schülerzahlen ab 2020/21 lt. Geburtenstatistik September 2019.

### Prognose\*\*\*:

	26/27	27/28	28/29	30/31	32/33	34/35
<b>Gesamt</b>	<b>554</b>	<b>557</b>	<b>560</b>	<b>522</b>	<b>478</b>	<b>430</b>

\*\*\*Quelle: Grundschule ab 26/27 - Annahme Schülerzahlen laut IÖR-Bevölkerungsprognosen, Stand: 21. Oktober 2014  
Regelschule ab 30/31 - Annahme Schülerzahlen laut IÖR-Bevölkerungsprognosen, Stand: 21. Oktober 2014

### Schulbezirk:

kein Schulbezirk vorgegeben

### Empfehlung:

Das Gymnasium wird im Planungszeitraum weitergeführt.

#### 2.4.4 Staatliches Gymnasium "Friedrich-Schiller" Zeulenroda

**Anschrift:** 07937 Zeulenroda-Triebes, Schopperstraße 26  
**Schulnummer:** 51081  
**Schulamt:** Ostthüringen  
**Bildungsangebot:** allgemein bildende Schule, Gymnasium



#### Sächliche Ressourcen:

Schulgebäude:	erbaut 1904
Baulicher Zustand:	teilsaniert, Sanierungsstau von 300.000,00 € Barrierefreiheit, Außengelände, Digitalpakt Schule - Investitionsbedarf noch nicht bezifferbar
Inklusion im Bereich:	
Besonderheiten:	Gebäude Haus 2 - Otto-Grotewohl-Ring 37
Klassenräume:	20 Klassenräume, davon 7 Räume im Haus 2
Fachräume:	2 PC-Kabinette 2 Chemieräume 2 Physikräume 2 Biologieräume 2 Kunsträume 2 Musikräume
Differenzierungsraum:	
Sonstige Räume:	
Bibliothek:	1 Bibliothek

Sportstätten:	1 Turnhalle mit 282 m <sup>2</sup> , 4 Turnhallen (Eigentum der Stadt Zeulenroda-Triebes) in Nutzung
Schulhof:	1 Schulhof (vor und hinter der Schule)
Schulgarten:	
Aula:	1 Aula
Auslastung:	dreizügig
Hortkinder:	*
Schülerbeförderung:	184

\*Quelle: Schuljahresstatistik für allgemein bildende Schulen, Schüler und Klassen bis 2019/20: Stand 04.09.2019

### Entwicklung der Schülerzahlen:

Klst.	Ist		Schülerprognose (Schüler/Klassen)									
	2019/20		2020/21		2021/22		2022/23		2023/24		2024/25	
5	65	3	80	3	64	3	76	3	72	3	81	3
6	54	2	65	3	80	3	64	3	76	3	72	3
7	60	2	54	2	65	3	80	3	64	3	76	3
8	72	3	60	2	54	2	65	3	80	3	64	3
9	43	2	72	3	60	2	54	2	65	3	80	3
10	50	2	43	2	72	3	60	2	54	2	65	3
11	59	3	50	2	43	2	72	3	60	2	54	2
12	56	3	59	3	50	2	43	2	72	3	60	2
Gesamt	459	20	483	20	488	20	514	21	543	22	551	22

\*Quelle: Schuljahresstatistik für allgemein bildende Schulen, Schüler und Klassen bis 2019/20: Stand 04.09.2019

\*\* Quelle: Schülerzahlen ab 2020/21 lt. Geburtenstatistik September 2019.

### Prognose\*\*\*:

	26/27	27/28	28/29	30/31	32/33	34/35
Gesamt	586	587	570	554	525	483

\*\*\*Quelle: Grundschule ab 26/27 - Annahme Schülerzahlen laut IÖR-Bevölkerungsprognosen, Stand: 21. Oktober 2014  
Regelschule ab 30/31 - Annahme Schülerzahlen laut IÖR-Bevölkerungsprognosen, Stand: 21. Oktober 2014

### Schulbezirk:

kein Schulbezirk vorgegeben

### Empfehlung:

Das Gymnasium wird im Planungszeitraum weitergeführt.

## 2.5 Staatliche regionale Förderzentren

### 2.5.1 Comenius-Schule Staatliches regionales Förderzentrum Weida

**Anschrift:** 07570 Weida, Bahnhofstraße 17  
**Schulnummer:** 30469  
**Schulamt:** Ostthüringen  
**Bildungsangebot:** allgemein bildende Schule, Förderzentrum



#### Sächliche Ressourcen:

Schulgebäude:	erbaut 1899
Baulicher Zustand:	Campus geplant mit GS "Osterburg" Weida, RS "Max Greil" Weida und FÖZ Comenius-Schule Weida, Umsetzung Campus 8.100.000,00 €, Digitalpakt Schule - Investitionsbedarf noch nicht bezifferbar
Inklusion im Bereich:	geführte oder auch zugeordnete Förderschwerpunkte
Besonderheiten:	Campus GS "Osterburg" Weida/ RS Weida/FÖZ Comenius-Schule Weida am Schulstandort des FÖZ/RS Weida geplant
Klassenräume:	10 Klassenräume
Fachräume:	1 PC-Kabinett 1 Werkraum 1 Musik-/Zeichenraum

	1 Biologie-, Chemie- und Physikraum 1 Textilarbeit 1 Lehrküche
Differenzierungsraum:	1 Differenzierungsraum
Sonstige Räume:	1 Geografie und Geschichte
Bibliothek:	
Sportstätten:	1 Turnhalle mit 240 m <sup>2</sup>
Schulhof:	1 Schulhof
Schulgarten:	Schulwiese mit Streuobst
Aula:	
Auslastung:	Klassenstufenübergreifender Unterricht
Hortkinder:	*
Schülerbeförderung:	15

\*Quelle: Schuljahresstatistik für allgemein bildende Schulen, Schüler und Klassen bis 2019/20: Stand 04.09.2019

### Entwicklung der Schülerzahlen:

	Ist	Schülerprognose				
		2019/20	2020/21	2021/22	2022/23	2023/24
Gesamt	31	28	29	29	29	29

\*Quelle: Schuljahresstatistik für allgemein bildende Schulen, Schüler und Klassen bis 2019/20: Stand 04.09.2019

\*\* Quelle: Schülerzahlen ab 2020/21 lt. Geburtenstatistik September 2019.

### Prognose\*\*\*:

	26/27	27/28	28/29	30/31	32/33	34/35
Gesamt	29	28	27	26	24	22

\*\*\*Quelle: Grundschule ab 26/27 - Annahme Schülerzahlen laut IÖR-Bevölkerungsprognosen, Stand: 21. Oktober 2014  
Regelschule ab 30/31 - Annahme Schülerzahlen laut IÖR-Bevölkerungsprognosen, Stand: 21. Oktober 2014

### Schulbezirk:

kein Schulbezirk vorgegeben

### Empfehlung:

Im Planungszeitraum soll am Standort der Regelschule "Max Greil" und dem Förderzentrum Comenius-Schule ein Campus errichtet werden. Der Campus umfasst die Grundschule "Osterburg" Weida, Regelschule "Max Greil" Weida und das Förderzentrum Comenius-Schule Weida.

## 2.5.2 Pestalozzischule Staatliches regionales Förderzentrum Zeulenroda

**Anschrift:** 07937 Zeulenroda-Triebes, Hohe Straße 121-123  
**Schulnummer:** 31793  
**Schulamt:** Ostthüringen  
**Bildungsangebot:** allgemein bildende Schule, Förderzentrum



### Sächliche Ressourcen:

Schulgebäude:	erbaut 1975
Baulicher Zustand:	Sanierungsrückstau von 3.800.000,00 € - Komplettsanierung, Digitalpakt Schule - Investitionsbedarf noch nicht bezifferbar
Inklusion im Bereich:	geführte oder auch zugeordnete Förderschwerpunkte, Bildungsgang zur individuellen Lebensbewältigung
Besonderheiten:	im Haus Projekt "Brückenbogen", 3 Räume Volkshochschule
Klassenräume:	10 Klassenräume
Fachräume:	1 PC-Kabinett 1 Werkraum 1 Musikraum 1 Biologieraum 1 Chemieraum 1 Lehrküche
Differenzierungsraum:	4 Differenzierungsräume
Sonstige Räume:	1 Nähkabinett, 1 Kreativraum, 1 Antiaggressionsraum
Bibliothek:	1 Bibliothek

Sportstätten:	1 Turnhalle mit 277 m <sup>2</sup>
Schulhof:	1 Schulhof
Schulgarten:	1 Schulgarten
Aula:	
Auslastung:	Klassenstufenübergreifender Unterricht
Hortkinder:	*
Schülerbeförderung:	23

\*Quelle: Schuljahresstatistik für allgemein bildende Schulen, Schüler und Klassen bis 2019/20: Stand 04.09.2019

### Entwicklung der Schülerzahlen:

	Ist	Schülerprognose				
		2019/20	2020/21	2021/22	2022/23	2023/24
Gesamt	56	51	51	52	52	52

\*Quelle: Schuljahresstatistik für allgemein bildende Schulen, Schüler und Klassen bis 2019/20: Stand 04.09.2019

\*\* Quelle: Schülerzahlen ab 2020/21 lt. Geburtenstatistik September 2019.

### Prognose\*\*\*:

	26/27	27/28	28/29	30/31	32/33	34/35
Gesamt	51	51	49	46	43	40

\*\*\*Quelle: Grundschule ab 26/27 - Annahme Schülerzahlen laut IÖR-Bevölkerungsprognosen, Stand: 21. Oktober 2014  
Regelschule ab 30/31 - Annahme Schülerzahlen laut IÖR-Bevölkerungsprognosen, Stand: 21. Oktober 2014

### Schulbezirk:

kein Schulbezirk vorgegeben

### Empfehlung:

Das Förderzentrum wird im Planungszeitraum weitergeführt.

### 2.5.3 Staatliches regionales Förderzentrum "Friedrich Fröbel" Greiz

**Anschrift:** 07973 Greiz, Marienstraße 12 - 14  
**Schulnummer:** 30594  
**Schulamt:** Ostthüringen  
**Bildungsangebot:** allgemein bildende Schule, Förderzentrum



#### Sächliche Ressourcen:

Schulgebäude:	erbaut 1908
Baulicher Zustand:	2007 grundlegend baulich, energetisch und behindertengerecht saniert, Schallschutz, Fahrstuhl, Digitalpakt Schule - Investitionsbedarf noch nicht bezifferbar
Inklusion im Bereich:	Hören - Schallschutz in allen Klassenräumen, Körperbehinderung - barrierearm, geführte oder auch zugeordnete Förderschwerpunkte, Bildungsgang zur individuellen Lebensbewältigung
Besonderheiten:	Gebäudenutzung mit GS "J. W. Goethe"
Klassenräume:	5 Klassenräume
Fachräume:	1 PC-Kabinett 1 Werkraum gem. Nutzung mit GS "J. W. Goethe" 1 Textiles Werken 1 Chemieraum 1 Lehrküche 1 Antiaggressionsraum
Differenzierungsraum:	2 Differenzierungsräume

Sonstige Räume:	
Bibliothek:	1 Bibliothek gem. Nutzung mit GS "J. W. Goethe"
Sportstätten:	1 Turnhalle, 1 Gymnastikraum gemeinsame Nutzung mit GS "J. W. Goethe"
Schulhof:	1 Schulhof gem. Nutzung mit GS "J. W. Goethe"
Schulgarten:	1 Schulgarten mit Grünem Klassenzimmer gem. mit FÖZ "F. Fröbel"
Aula:	1 Aula gem. Nutzung mit GS "J. W. Goethe"
Auslastung:	Klassenstufenübergreifender Unterricht
Hortkinder:	*
Schülerbeförderung:	23

\*Quelle: Schuljahresstatistik für allgemein bildende Schulen, Schüler und Klassen bis 2019/20: Stand 04.09.2019

### Entwicklung der Schülerzahlen:

	Ist	Schülerprognose				
		2019/20	2020/21	2021/22	2022/23	2023/24
Gesamt	47	49	49	50	50	50

\*Quelle: Schuljahresstatistik für allgemein bildende Schulen, Schüler und Klassen bis 2019/20: Stand 04.09.2019

\*\* Quelle: Schülerzahlen ab 2020/21 lt. Geburtenstatistik September 2019.

### Prognose\*\*\*:

	26/27	27/28	28/29	30/31	32/33	34/35
Gesamt	49	49	47	45	41	38

\*\*\*Quelle: Grundschule ab 26/27 - Annahme Schülerzahlen laut IÖR-Bevölkerungsprognosen, Stand: 21. Oktober 2014  
Regelschule ab 30/31 - Annahme Schülerzahlen laut IÖR-Bevölkerungsprognosen, Stand: 21. Oktober 2014

### Schulbezirk:

kein Schulbezirk vorgegeben

### Empfehlung:

Das Förderzentrum wird im Planungszeitraum weitergeführt.

## 2.5.4 Staatliches regionales Förderzentrum Ronneburg

**Anschrift:** 07580 Ronneburg, Martin-Luther-Straße 11  
**Schulnummer:** 30455  
**Schulamt:** Ostthüringen  
**Bildungsangebot:** allgemein bildende Schule, Förderzentrum



### Sächliche Ressourcen:

Schulgebäude:	erbaut 1889
Baulicher Zustand:	die Schule befindet sich derzeit in Vollsanierung
Inklusion im Bereich:	geführte oder auch zugeordnete Förderschwerpunkte
Besonderheiten:	Gebäudenutzung mit RS Ronneburg
Klassenräume:	6 Klassenräume
Fachräume:	1 PC-Kabinett 1 Werkraum 1 Maschinenraum 1 Lehrküche
Differenzierungsraum:	4 Differenzierungsräume
Sonstige Räume:	
Bibliothek:	
Sportstätten:	1 Turnhalle mit 269 m <sup>2</sup>
Schulhof:	1 Schulhof
Schulgarten:	

Aula:	Erweiterungsbau als Aula nutzbar
Auslastung:	Klassenstufenübergreifender Unterricht
Hortkinder:	*
Schülerbeförderung:	16

\*Quelle: Schuljahresstatistik für allgemein bildende Schulen, Schüler und Klassen bis 2019/20: Stand 04.09.2019

### Entwicklung der Schülerzahlen:

	Ist	Schülerprognose				
		2019/20	2020/21	2021/22	2022/23	2023/24
Gesamt	29	27	28	28	28	28

\*Quelle: Schuljahresstatistik für allgemein bildende Schulen, Schüler und Klassen bis 2019/20: Stand 04.09.2019

\*\* Quelle: Schülerzahlen ab 2020/21 lt. Geburtenstatistik September 2019.

### Prognose\*\*\*:

	26/27	27/28	28/29	30/31	32/33	34/35
Gesamt	28	27	26	25	23	21

\*\*\*Quelle: Grundschule ab 26/27 - Annahme Schülerzahlen laut IÖR-Bevölkerungsprognosen, Stand: 21. Oktober 2014  
Regelschule ab 30/31 - Annahme Schülerzahlen laut IÖR-Bevölkerungsprognosen, Stand: 21. Oktober 2014

### Schulbezirk:

kein Schulbezirk vorgegeben

### Empfehlung:

Das Förderzentrum wird im Planungszeitraum weitergeführt.

## **2.6 Allgemein bildende Schulen in freier Trägerschaft**

Im Landkreis Greiz wird das Bildungsangebot durch Schulen in freier Trägerschaft bereichert und ergänzt. Sie sind Ausdruck eines vielfältigen Angebots und haben die Aufgabe, neben den staatlichen Schulen in eigener Verantwortung zur Bildung und Erziehung der jungen Menschen beizutragen. Schulen in freier Trägerschaft werden als Ersatz- oder Ergänzungsschulen von natürlichen oder juristischen Personen des privaten oder des öffentlichen Rechts errichtet und betrieben.

Die Bildungslandschaft für allgemein bildende Schulen in freier Trägerschaft im Landkreis Greiz stellt sich 2019 wie folgt dar:

- Freie Gemeinschaftsschule Elstertal, Greiz
- Freie Regelschule Reudnitz
- „Schule an der Weida“ Förderzentrum der Lebenshilfe, Weida
- Private Förderschule für Verhaltensauffällige, Bad Köstritz
- Diakonieverein Carolinenfeld e. V., Greiz-Obergrochlitz

nachrichtlich:

- TRIAS Oberschule Elsterberg Elsterberg (Freistaat Sachsen)
- Grundschule Elsterberg (Freistaat Sachsen)

### 3 Demografische Entwicklung

Die zukünftigen Schülerzahlen bilden die wesentliche Grundlage für die Schulnetzplanung auf der der notwendige Bedarf an Schulen und Schulplätzen für die kommenden Schuljahre abgeleitet wird. Ausgehend von der Geburten- und Schulanfängerstatistik werden die Anzahl der zu erwartenden Schüler abgebildet.

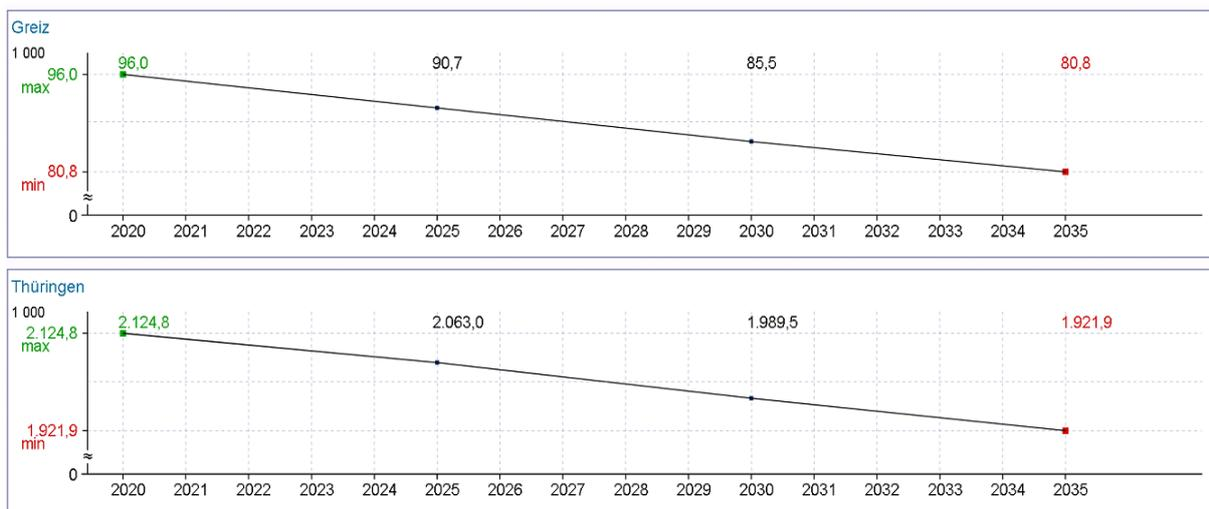
#### 3.1 Bevölkerungsentwicklung bis 2035 laut Thüringer Landesamt für Statistik

In Thüringen erfolgte nach der Wende ein Einbruch der Geburtenraten auf Grund von zwei Abwanderungswellen. Ab 1989 war die Bilanz der Geburtenziffer negativ und erreichte im Wendeknick einen absoluten Tiefpunkt. 1994 lag die Geburtenziffer nur noch bei 0,77 Kindern pro Frau, was den geringsten jemals gemessenen Wert darstellt. Seit 1995 steigt die Geburtenziffer wieder an, 2007 wurde der gesamtdeutsche Durchschnitt erreicht und in den darauffolgenden Jahren lag und liegt die Geburtenziffer wieder leicht oberhalb des Bundesdurchschnitts. Seit 2010 lässt die Abwanderung auf Grund der verbesserten wirtschaftlichen Situation nach.

Dennoch geht das Thüringer Landesamt für Statistik bei der Bevölkerungsprognose bis 2035 von einer rückläufigen Gesamteinwohnerzahl aus. Die Berechnung der voraussichtlichen Bevölkerungsprognose erfolgte hierbei auf der Grundlage des Bevölkerungsbestandes am 31. Dezember 2014.

Ob diese Entwicklung so eintritt bleibt abzuwarten. In der 12. Koordinierten Bevölkerungsvorausberechnung des Thüringer Landesamtes für Statistik aus dem Jahr 2009 wurde ein starker Bevölkerungsrückgang bis ins Jahr 2015 vorausgesagt. Auf Grund einer verbesserten Wanderungsbilanz sowie einer geringfügig höheren Geburtenzahl ist dies nicht wie vorausgesagt eingetreten.

Voraussichtliche Bevölkerungsentwicklung 2018<sup>\*)</sup> bis 2040 nach Kreisen (am 31.12. des jeweiligen Jahres) in Thüringen



\*) aktueller Bevölkerungsstand Ergebnisse der 2. regionalisierten Bevölkerungsvorausberechnung (rBv)  
 Copyright © Thüringer Landesamt für Statistik, Europaplatz 3, 99091 Erfurt - Postfach 900163, 99104 Erfurt

### 3.2 Geburtenentwicklung bis 2035 laut Thüringer Landesamt für Statistik

Voraussichtliche Bevölkerung 2014<sup>\*)</sup>, 2025 und 2035 nach ausgewählten Altersgruppen und Kreisen ( am 31.12. des jeweiligen Jahres ) in Thüringen

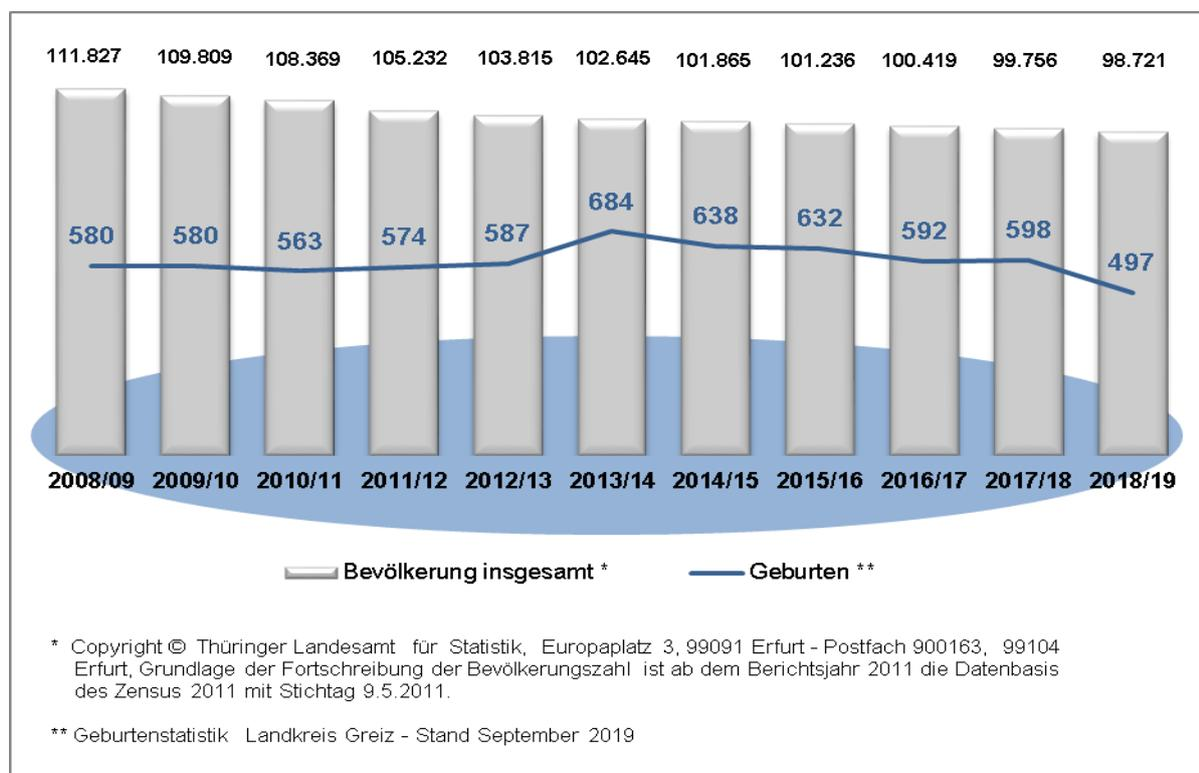
Kreisfreie Stadt Landkreis Land	0 bis unter 20 Jahre		
	2014 <sup>*)</sup>	2025	2035
	Personen		
Greiz	14828	13787	11191
<b>Thüringen</b>	<b>335296</b>	<b>342669</b>	<b>307172</b>
kreisfreie Städte	86296	99056	101247
Landkreise	249000	243613	205925

<sup>\*)</sup> aktuelle Berechnungsgrundlage (Bevölkerungsstand)

Copyright © Thüringer Landesamt für Statistik, Europaplatz 3, 99091 Erfurt - Postfach 900163, 99104 Erfurt

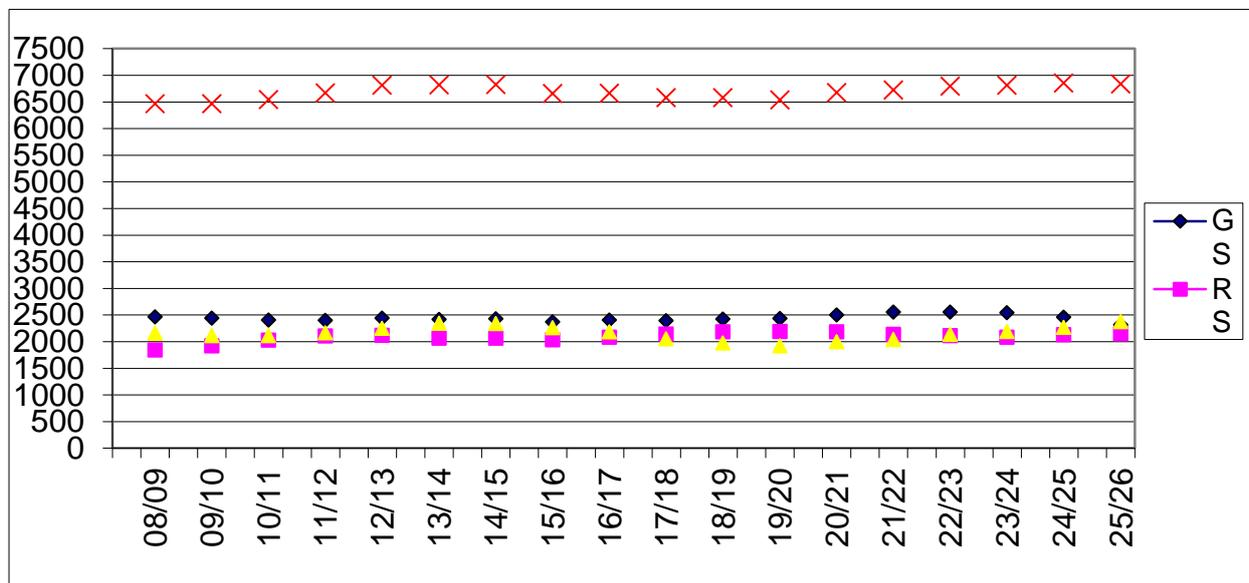
### 3.3 Entwicklung und Prognose der Anzahl von Kindern und Jugendlichen durch den Landkreis Greiz

Während die Gesamtbevölkerung im Landkreis Greiz seit dem Jahr 2008 gesunken ist, blieb die Anzahl der Geburten und Schulanfänger im Vergleichszeitraum annähernd konstant. Laut der durch den Landkreis Greiz erhobenen Geburten- und Schulanfängerstatistik, welche zuletzt im September 2019 aktualisiert wurde, setzt sich diese Entwicklung bis zum Schuljahr 2024/2025 fort.



Bei Betrachtung der Gesamtschülerzahlen für die in Trägerschaft des Landkreises Greiz befindlichen Schulen im Vergleichszeitraum ist ein leichter, aber kontinuierlicher Anstieg bis zum Schuljahr 2024/2025 festzustellen.

<b>Schülerentwicklung im Landkreis Greiz 2008/2009 – 2025/2026</b>				
<b>ABS (ohne Förderschüler!)</b>				
	GS	RS	GY	Σ
08/09	2.466	1.841	2.159	<b>6.466</b>
09/10	2.438	1.917	2.110	<b>6.465</b>
10/11	2.404	2.027	2.109	<b>6.540</b>
11/12	2.395	2.107	2.164	<b>6.666</b>
12/13	2.440	2.118	2.251	<b>6.809</b>
13/14	2.413	2.063	2.344	<b>6.820</b>
14/15	2.427	2.062	2.337	<b>6.826</b>
15/16	2.367	2.031	2.260	<b>6.658</b>
16/17	2.406	2.079	2.180	<b>6.665</b>
17/18	2.392	2.138	2.050	<b>6.580</b>
18/19	2.424	2.181	1.976	<b>6.581</b>
19/20	2.429	2.189	1.918	<b>6.536</b>
20/21	2.499	2.183	1.998	<b>6.680</b>
21/22	2.552	2.136	2.038	<b>6.726</b>
22/23	2.553	2.114	2.133	<b>6.800</b>
23/24	2.545	2.088	2.184	<b>6.817</b>
24/25	2.460	2.136	2.263	<b>6.859</b>
25/26	2.317	2.157	2.373	<b>6.847</b>
			5. Klasse: zwischen 38 und 40 % der 4. Klasse Vorjahr	
Schüler und Klassen bis 2019/2020: Schuljahresstatistik 04.09.2019				
Schulanfänger ab 2020/2021: Geburtenstatistik 01.09.19				



#### 4 Umsetzung der UN-Behindertenrechtskonvention

##### 4.1 Maßnahmen zur Umsetzung der Inklusiven Beschulung

In der UN – Behindertenrechtskonvention (2006) wurde die Inklusion als Menschenrecht für Menschen festgeschrieben. Durch das Thüringer Ministerium für Soziales, Familie und Gesundheit wurde im April 2019 der Thüringer Maßnahmeplan zur Umsetzung der UN–

Behindertenkonvention – Version 2.0 – fortgeschrieben und im Juli 2013 der Thüringer Entwicklungsplan zur Umsetzung der UN-Konvention über die Rechte von Menschen mit Behinderung bis 2020 veröffentlicht.

In den neu geplanten Regionalbereichen erfolgten bereits konkrete bauliche Sanierungen bzw. sind in Planung. Hierzu wurden die vom Bund und vom Freistaat Thüringen angebotenen Förderprogramme sowie Eigenkapital des Landkreises Greiz genutzt, um die Schulen in den einzelnen Regionen zu barrierefreien bzw. barrierearmen Schulen weiterzuentwickeln.

Die Umsetzung der inklusiven Beschulung wird durch das Thüringer Schulgesetz geregelt. Da der Schulträger keine Mitbestimmungs- und Entscheidungsrechte bei der Umsetzung der Inklusion erhält, ist die Bildung von Schwerpunktschulen in den Regionalbereichen nicht möglich. Im Planungszeitraum sollen weitere Schulen barrierefrei bzw. barrierearm umgebaut werden. Zu nennen wären hier die Friedrich-Schiller-Schule Regelschule Ronneburg, das Förderzentrum Ronneburg, die Grundschule „Osterburg“ Weida, die Regelschule „Max Greil“ Weida, das Förderzentrum Weida Comenius-Schule und die Grundschule Greiz-Pohlitz.

#### **4.2 Kosten der Maßnahmen**

Der investive Finanzbedarf für den Landkreis Greiz, der auf der Grundlagen des Jahres 2013 ermittelt wurde, betrug ca. 5,807 Mio. € (RS 13/142 vom TLKT „Umsetzung der UN-Behindertenrechtskonvention im Thüringer Schulwesen“). Weiterhin entstanden dem Landkreis im Jahr 2018 Kosten für Eingliederungshilfen in Form von Schulbegleitern in Höhe von ca. 1,32 Mio. € (Eingliederungshilfen in Form von Schulbegleitung in Thüringen, TMBJS vom Januar 2019).

### **5 Schülerbeförderung**

Gesetzliche Grundlage für die Schülerbeförderung ist § 4 Thüringer Gesetz über die Finanzierung der staatlichen Schulen (ThürSchFG) in der Fassung der Bekanntmachung vom 30. April 2003 (GVBl. S. 258) zuletzt geändert durch § 14 des Gesetzes vom 06. November 2015 (GVBl. S. 151), **zuletzt geändert durch Artikel 3 dieses Gesetzes** in Verbindung mit der „Satzung zur Schülerbeförderung im Landkreis Greiz“ in der Fassung vom 09. April 2010, veröffentlicht im Amtsblatt des Landkreises Greiz Jahrgang 17 Nr. 8 vom 08. Mai 2010.

Im § 4 Absatz 1 des ThürSchFG ist geregelt „Schülerbeförderung ist die notwendige Beförderung der Schüler auf dem Schulweg. Träger der Schülerbeförderung sind die Landkreise und kreisfreien Städte für die in ihrem Gebiet wohnenden Schüler“.

Im Sinne des Abs. 3 entscheidet der Träger der Schülerbeförderung bei einer notwendigen Beförderung, ob die berechtigten Schüler zur Schule befördert oder ihnen oder ihren Eltern die notwendigen Aufwendungen für den Schulweg erstattet werden. Ab Klassenstufe 11 können die Eltern, bei volljährigen Schülern die Schüler selbst, an den Beförderungskosten beteiligt werden. Im § 7 der „Satzung zur Schülerbeförderung im Landkreis Greiz“ beträgt der Selbstkostenanteil maximal 25,00 € pro Monat.

Des Weiteren ist im § 4 Absatz 4 festgelegt:

„Die Beförderung ist in der Regel notwendig für Schüler

1. bis einschließlich Klassenstufe 4 bei einem Schulweg von mindestens zwei Kilometern,

2. ab Klassenstufe 5 bei einem Schulweg von mindestens drei Kilometern.

Der Schulweg ist der kürzeste, verkehrsübliche und sichere Fußweg zwischen der Wohnung des Schülers und der von ihm besuchten Schule oder dem Unterrichtsort. Der Schulweg beginnt an der Haustür des Wohngebäudes und endet am nächstliegenden Eingang des Schulgrundstücks.“

Im Schuljahr 2019/2020 werden im Landkreis Greiz derzeit 3.156 Schüler mit dem ÖPNV und Taxiunternehmen befördert.

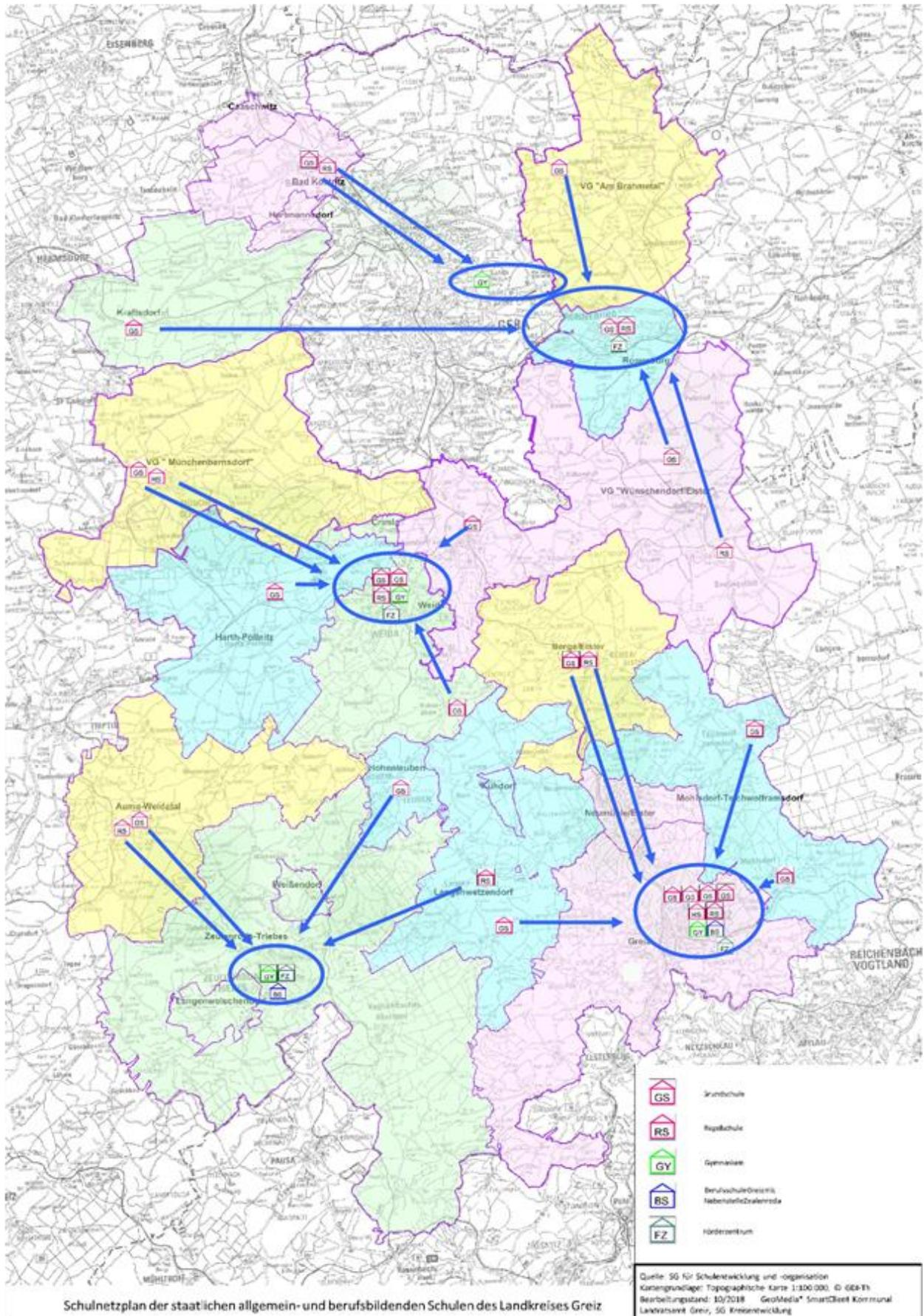
## **6 Mittel- und langfristige Bedarfsprognose/Standortplanung**

Die Fortschreibung des Schulentwicklungsplanes wurde vom Landratsamt Greiz, Amt für Zentrale Verwaltung, Schule, Kultur, Sport unter Berücksichtigung der neuen vorliegenden Gesetze, Daten und Fakten erarbeitet.

### **6.1 Zukünftiger Aufbau der Schullandschaft**

Die Schullandschaft des Landkreises Greiz soll in 4 Regionalbereiche aufgeteilt werden, welche alle Schularten beinhaltet. Im Zentrum eines jeden Regionalbereiches befinden sich mindestens ein Gymnasium sowie ein Förderzentrum. Im Einzugsbereich eines jeden Regionalbereiches befinden sich somit ein Gymnasium, ein Förderzentrum und mehrere Grundschulen sowie Regelschulen.

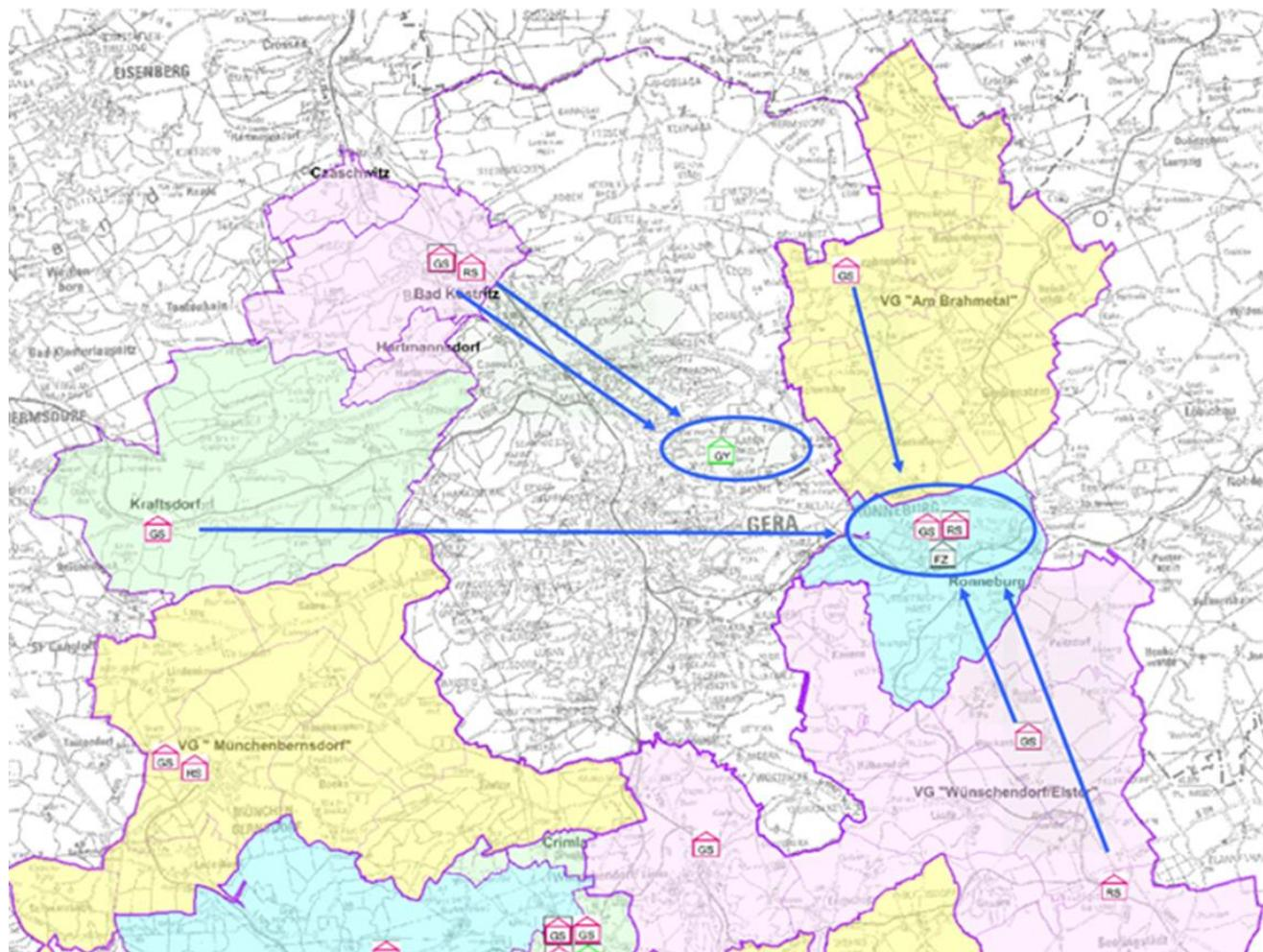
Ein weiterer Vorteil der Regionalbereiche ist die Übereinstimmung mit den Netzwerken der Netzwerkschule hinsichtlich des Lehrereinsatzes für den gemeinsamen Unterricht.



### 6.1.1 Regionalbereich Nord

Im Regionalbereich Nord werden folgende Schulen zusammengefasst:

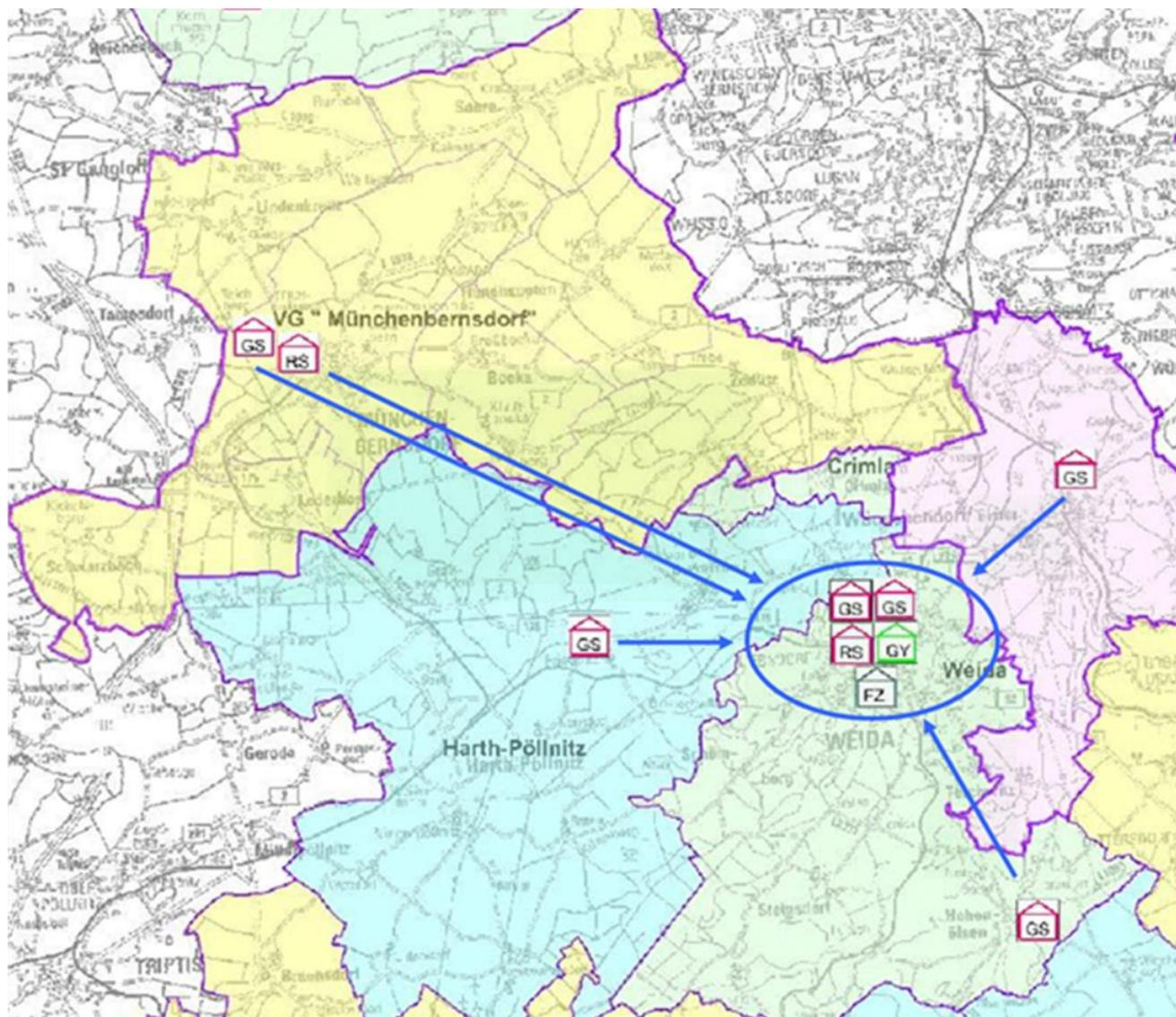
- Gymnasium: Osterlandgymnasium Gera
- Förderzentrum: Förderzentrum Ronneburg
- Regelschule: Friedrich-Schiller-Regelschule Ronneburg, Regelschule „Im Ländereck“ Seelingstädt, Regelschule „Hans Settegast“ Bad Köstritz
- Grundschule: Grundschule Brahmenau, Bergschule Grundschule Bad Köstritz, Grundschule „Am Erlbach“ Kraftsdorf, Grundschule Ronneburg, Grundschule Rückersdorf



### 6.1.2 Regionalbereich Mitte

Im Regionalbereich Mitte werden folgende Schulen zusammengefasst:

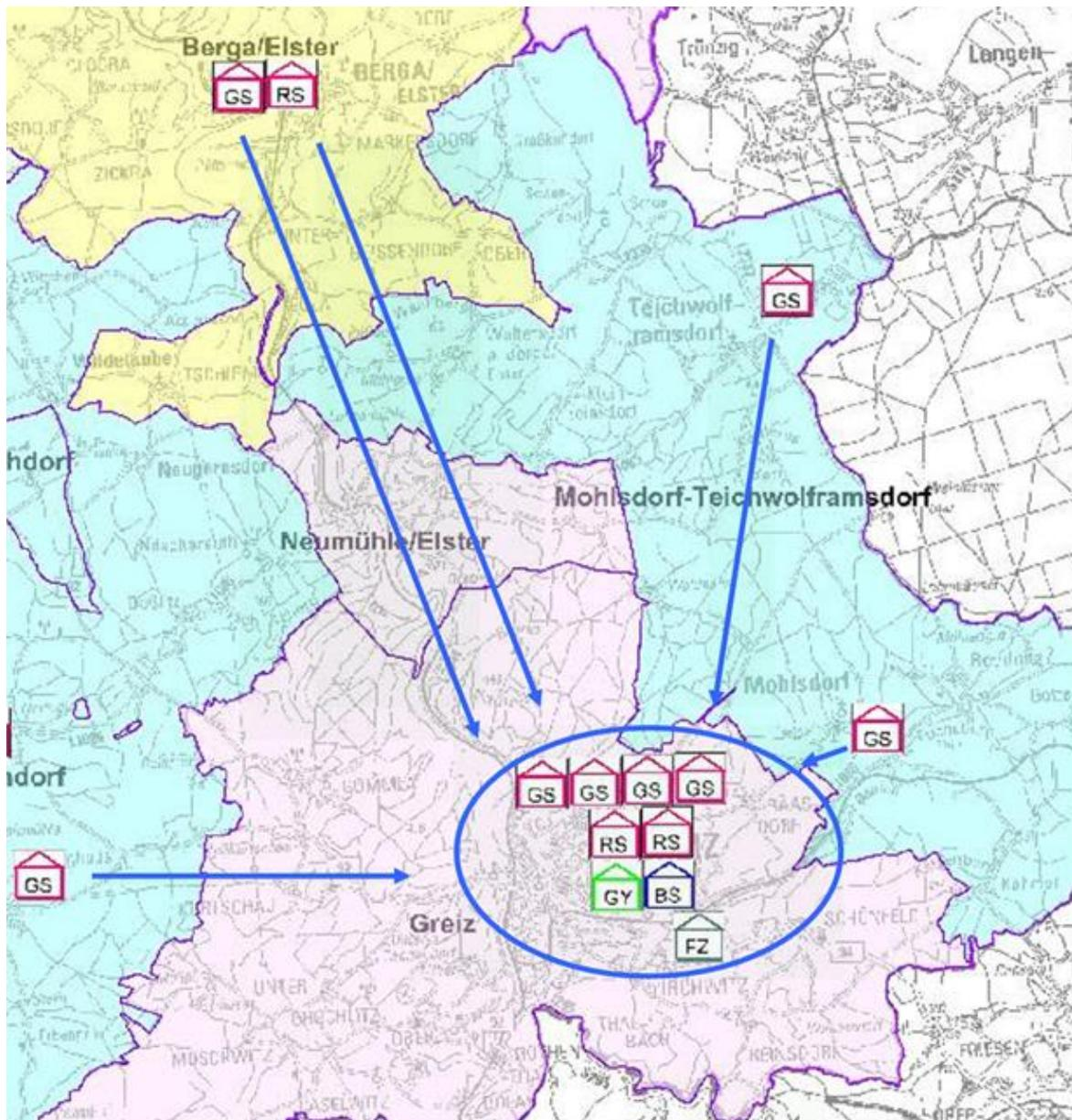
- Gymnasium: Georg-Samuel-Dörffel-Gymnasium Weida
- Förderzentrum: Comenius-Schule Förderzentrum Weida
- Regelschule: Regelschule Münchenbernsdorf, Regelschule „Max Greil“ Weida
- Grundschule: Grundschule Münchenbernsdorf, Grundschule Frießnitz, Grundschule „Osterburg“ Weida, Grundschule Weida-Liebsdorf, Gebrüder-Grimm-Grundschule Wünschendorf und Grundschule Hohenölsen



### 6.1.3 Regionalbereich Süd-Ost

Im Regionalbereich Süd-Ost werden folgende Schulen zusammengefasst:

- Gymnasium: Gymnasium „Ulf Merbold“ Greiz
- Förderzentrum: Förderzentrum „Friedrich Fröbel“ Greiz
- Regelschule: Regelschule „G. E. Lessing“ Greiz, Regelschule Greiz-Pohlitz, Regelschule Berga
- Grundschule: Grundschule „G. E. Lessing“ Greiz, Grundschule „J. W. Goethe“ Greiz, Grundschule Greiz-Pohlitz, Grundschule Greiz-Irchwitz, Grundschule Berga, Grundschule Mohlsdorf, Grundschule Teichwolframsdorf, Grundschule Naitschau



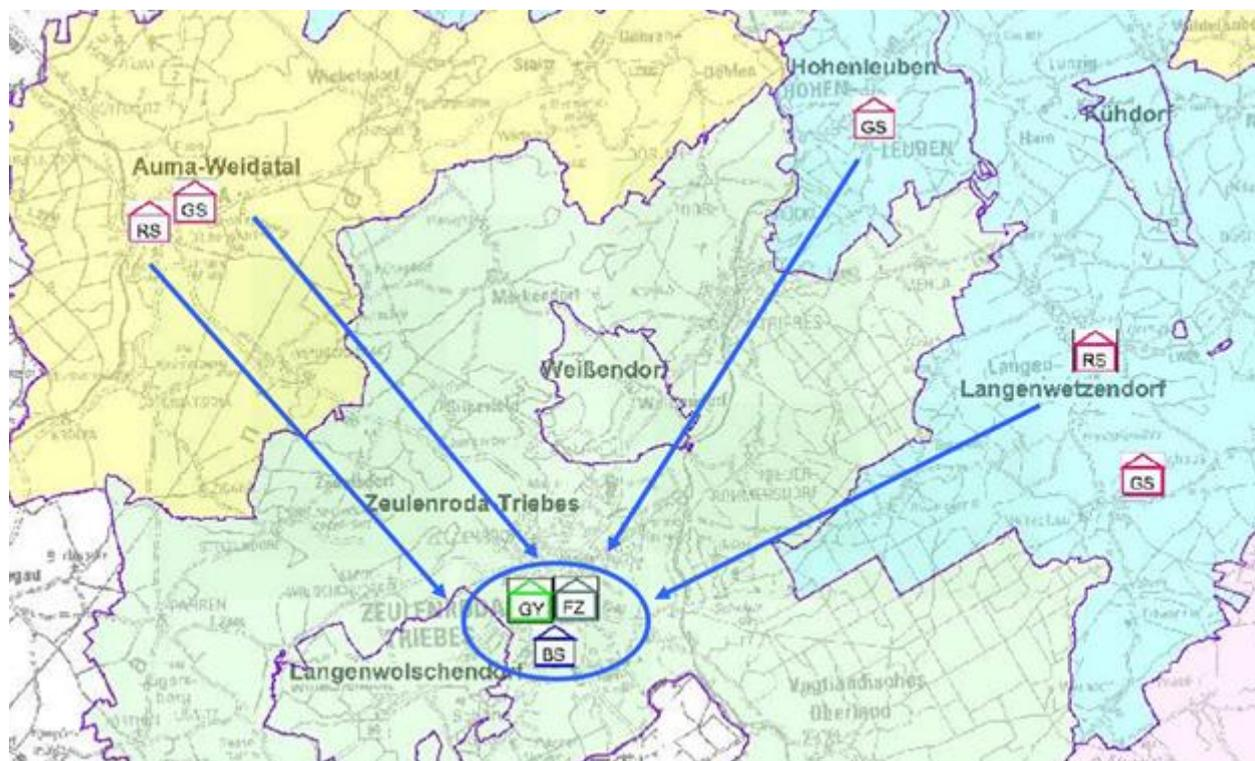
#### 6.1.4 Regionalbereich Süd-West

Im Regionalbereich Süd-West werden folgende Schulen zusammengefasst:

- Gymnasium: Gymnasium „Friedrich Schiller“ Zeulenroda
- Förderzentrum: Pestalozzische Förderzentrum Zeulenroda
- Regelschule: Regelschule „Franz Kolbe“ Auma, Bio-Landschule Regelschule  
Langenwetzendorf
- Grundschule: Grundschule Auma, Grundschule Hohenleuben

Nachrichtlich Erwähnung finden die Schulen in Trägerschaft der Stadt Zeulenroda-Triebes, die in diesem Regionalbereich vorhanden sind:

- Regelschule: Regelschule „Georg Kresse“ Triebes, Regelschule „Friedrich Solle“  
Zeulenroda
- Grundschule: Grundschule Triebes, Friedrich-Reimann-Grundschule Zeulenroda, Rötlein-  
Grundschule Zeulenroda



## **7 Standortentscheidung in den Regionalbereichen**

### **7.1 Standortentscheidungen im Planungszeitraum**

#### **7.1.1 Regionalbereich Nord**

Im Planungszeitraum werden weitergeführt:

die Grundschulen: Grundschule Brahmenau, Bergschule Grundschule Bad Köstritz, Grundschule „Am Erlbach“ Kraftsdorf, Grundschule Ronneburg und die Grundschule Rückersdorf,

die Regelschulen: Friedrich-Schiller-Regelschule Ronneburg, Regelschule „Im Ländereck“ Seelingstädt und die Regelschule „Hans Settegast“ Bad Köstritz,

das Gymnasium: Osterlandgymnasium Gera,

das Förderzentrum: Förderzentrum Ronneburg.

##### **7.1.1.1 Kooperation**

Die Bildung von Kooperationen ist nicht vorgesehen.

##### **7.1.1.2 Schuleinzugsbereiche**

Eine Anpassung der bestehenden Einzugsbereiche (Schulbezirke) ist nicht vorgesehen.

#### **7.1.2 Regionalbereich Mitte**

Im Planungszeitraum werden weitergeführt:

die Grundschulen: Grundschule Münchenbernsdorf, Grundschule „Osterburg“ Weida, Grundschule Weida-Liebsdorf und Gebrüder-Grimm-Grundschule Wünschendorf,

die Regelschulen: Regelschule Münchenbernsdorf und Regelschule „Max Greil“ Weida,

das Gymnasium: Georg-Samuel-Dörffel-Gymnasium Weida,

das Förderzentrum: Comenius-Schule Förderzentrum Weida.

Die Grundschule Frießnitz und die Grundschule Hohenölsen werden im Planungszeitraum in Abhängigkeit von der Entwicklung der Schülerzahlen im Einzugsbereich der jeweiligen Schule sowie in der Stadt Weida weitergeführt. Gegebenenfalls sind schulorganisatorische Veränderungen zu prüfen und vorzubereiten.

##### **7.1.2.1 Kooperation**

Im Planungszeitraum soll am Standort der Regelschule „Max Greil“ Weida ein Campus errichtet werden. Vorliegend werden hier die Grundschule „Osterburg“ Weida, die Regelschule „Max Greil“ Weida und das Förderzentrum Comenius-Schule Förderzentrum Weida zusammengefasst.

### **7.1.2.2 Schuleinzugsbereiche**

Im Ergebnis dieser Maßnahme ändert sich der Schulstandort der Grundschule „Osterburg“ Weida, so dass eine Anpassung der Schuleinzugsbereiche (Schulbezirke) unter Berücksichtigung der Schülerströme, der Aufnahmekapazitäten der Schulen und dem ÖPNV-Angebot notwendig werden. Hiervon unmittelbar betroffen sind die Grundschule „Osterburg“ Weida und die Grundschule Weida-Liebsdorf. In diesem Zusammenhang sollten auch die Schuleinzugsbereiche (Schulbezirke) der Grundschule Frießnitz sowie der Grundschule Hohenölsen geprüft werden.

### **7.1.3 Regionalbereich Süd-Ost**

Im Planungszeitraum werden weitergeführt:

die Grundschulen: Grundschule „G. E. Lessing“ Greiz, Grundschule „J. W. Goethe“ Greiz, Grundschule Greiz-Irchwitz, Grundschule Berga, Grundschule Mohlsdorf, Grundschule Teichwolframsdorf, Grundschule Naitschau,

die Regelschulen: Regelschule „G. E. Lessing“ Greiz, Regelschule Greiz-Pohlitz, Regelschule Berga,

das Gymnasium: Gymnasium „Ulf Merbold“ Greiz,

das Förderzentrum: Förderzentrum „Friedrich Fröbel“ Greiz.

Die Grundschule Greiz-Pohlitz wird im Planungszeitraum weitergeführt. Mit der Vorlage 3288/2019 hat der Ausschuss Schule, Kultur, Sport des Landkreises Greiz am 08.05.2019 in der 40. Sitzung eine Standortverlegung an den Standort der Regelschule Greiz-Pohlitz beschlossen und die Verwaltung mit dem Aufbau eines Campus beauftragt.

#### **7.1.3.1 Kooperation**

Am Standort der Regelschule Greiz-Pohlitz soll im Planungszeitraum ein Campus, bestehend aus der Grundschule Greiz-Pohlitz und der Regelschule Greiz-Pohlitz, errichtet werden.

#### **7.1.3.2 Schuleinzugsbereiche**

Durch die Standortänderung der Grundschule Greiz-Pohlitz ist es im Planungszeitraum erforderlich, die Schuleinzugsbereiche (Schulbezirke) der Grundschulen der Stadt Greiz unter Berücksichtigung der Wohnorte der Schüler im Verbindung mit den vorhandenen Schülerströmen, der Aufnahmekapazitäten der Schulen und des ÖPNV-Angebotes zu überarbeiten.

### **7.1.4 Regionalbereich Süd-West**

Im Planungszeitraum werden weitergeführt:

die Grundschulen: Grundschule Auma,

die Regelschulen: Regelschule „Franz Kolbe“ Auma, Bio-Landschule Regelschule Langenwetzendorf,

das Gymnasium: Gymnasium „Friedrich Schiller“ Zeulenroda,

das Förderzentrum: Pestalozzischule Förderzentrum Zeulenroda.

Die Grundschule Hohenleuben wird im Planungszeitraum in Abhängigkeit von der Entwicklung der Schülerzahlen im Einzugsbereich der Schule weitergeführt. Gegebenenfalls sind schulorganisatorische Veränderungen zu prüfen und vorzubereiten.

Hinsichtlich der Grund- und Regelschulen, die sich in der Trägerschaft der Stadt Zeulenroda Triebes befinden verweisen wir auf den Punkt 6.1.4.

#### **7.1.4.1 Kooperationen**

Die Bildung von Kooperationen ist vorliegend nicht vorgesehen.

#### **7.1.4.2 Schuleinzugsbereiche**

Eine Anpassung der bestehenden Einzugsbereiches (Schulbezirke) ist nicht vorgesehen.

### **7.2 Langfristige Standortentscheidung**

Langfristige Standortentscheidungen sind geplante Maßnahmen, welche im Anschluss an den aktuellen Planungszeitraum in Abhängigkeit der Finanzierung realisiert werden sollen.

Unter Punkt 10 (Anlage 1) sind die mittel- und langfristigen Maßnahmen pro Schulstandort ausgewiesen. Die angegebene Priorisierung bezieht sich ausschließlich auf die langfristigen Standortentscheidungen.

### **7.3 Zusammenfassung**

Der Bestand aus dem Schuljahr 2019/2020 von 21 Grund-, 10 Regelschulen, 4 Gymnasien und 4 Förderzentren in Trägerschaft des Landkreises Greiz wird durch die 3 Grund- und Regelschulen in Trägerschaft der Stadt Zeulenroda-Triebes sowie den 5 Schulen in freier Trägerschaft (1 Gemeinschaftsschule, 1 Regelschule, 3 Förderzentren) ergänzt.

Die zukünftigen Schülerzahlen bilden die wesentliche Grundlage für die Schulnetzplanung auf der der notwendige Bedarf an Schulen und Schulplätzen für die kommenden Schuljahre abgeleitet wird. Im Planungszeitraum ist auf der Grundlage der vorliegenden Geburten- und Schulanfängerstatistik und der Entwicklung der Gesamtschülerzahl (siehe Pkt.3.3) ein leichter Anstieg der Schülerzahlen in allen Schularten nachgewiesen. Somit ist die zentrale Voraussetzung für den öffentlichen Bedarf an dem Bestand der allgemein bildenden Schulen erfüllt, auch wenn durch das Thüringer Landesamt für Statistik ein stetiger Rückgang für das Planungsgebiet prognostiziert wird. Ob und wie sich die tatsächliche Entwicklung für die fortfolgenden Schulnetzpläne abzeichnet, soll im Planungszeitraum beobachtet und ermittelt werden.

Im Schuljahr 2019/2020 wurden in allen allgemein bildenden Schularten 344 Schüler mit sonderpädagogischem Förderbedarf beschult. Für die Umsetzung der Inklusion von Schülern mit sonderpädagogischem Förderbedarf ist festzustellen, dass durch die Anwesenheit von einem zweiten Pädagogen und/oder einem oder mehrerer Schulbegleiter in einer Klasse die Aufnahmekapazität für die Schüler eingeschränkt wird.

Eine exakte Prognose ist durch das Fehlen von verwertbaren Daten für den Schulträger im Planungszeitraum nicht möglich. Gleiches gilt für die Schülerentwicklung in den staatlichen Förderzentren in der Trägerschaft des Landkreises Greiz.

Im Planungszeitraum sollen die Friedrich-Schiller-Schule Regelschule Ronneburg, das Förderzentrum Ronneburg, die Grundschule „Osterburg“ Weida, die Regelschule „Max Greil“ Weida, das Förderzentrum Weida Comenius-Schule und die Grundschule Greiz-Pohlitz barrierefrei bzw. barrierearm umgebaut werden. (siehe Pkt. 4.1) Bei diesen und bei weiteren Schulbaumaßnahmen sollen die besonderen räumlichen und sächlichen Bedingungen einfließen und sich im Raumprogramm sowie Ausstattung und Ausrüstung der Schule widerspiegeln.

Nach Auswertung der vorliegenden Daten wird festgestellt, dass die Schulen, die sich in Trägerschaft des Landkreises Greiz befinden, im Planungszeitraum weitergeführt werden. Bei den Grundschulen Frießnitz, Hohenleuben und Hohenölsen ist im Planungszeitraum die Entwicklung der Schülerzahlen in den Einzugsbereichen zu prüfen und für die Durchführung schulorganisatorischer Veränderungen ausschlaggebend.

## **8 Beteiligungsverfahren**

Hinsichtlich einer breiten Beteiligung hat das Landratsamt Greiz am 12. Dezember 2019 eine Regionalkonferenz durchgeführt. Beteiligt waren die Schulleiter, die Schulleitersprecher und Vertreter vom Staatlichen Schulamt Ostthüringen. Zu dieser Veranstaltung wurde den Teilnehmern der Schulnetzplan in seiner Grobfassung vorgestellt.

Nach Fertigstellung des Schulnetzplanes im Entwurf wurde das Beteiligungsverfahren ab dem 16. Januar 2020 mit dem Versand der Unterlagen an die Schulen und Schulkonferenzen eröffnet. Ab dem 02. März 2020 folgte die Beteiligung der Schulstandortgemeinden über die jeweiligen Verwaltungsgemeinschaften, die Stadtverwaltungen oder die Gemeinden. Die Beteiligung der benachbarten Schulträger wurde zeitgleich durchgeführt.

### **8.1 Herstellung Benehmen**

#### **8.1.1 Schulen und Schulkonferenz**

Die 39 Staatlichen allgemein bildenden Schulen erhielten jeweils die unter Punkt 2.2 dargestellte Ist-Analyse, den Schulbezirk, die Entwicklung der Schülerzahlen und eine Empfehlung zum Schulstandort.

In der Auswertung ist festzustellen, dass 37 Schulen mit ihren Schulkonferenzen das Recht auf Beteiligung wahrgenommen haben, welches sich wie folgt darstellt:

- 35 Zustimmungen  
davon 4 mit Anregungen/Anmerkungen
- 2 Ablehnungen

Bei den Anregungen/Anmerkungen handelt es sich bei der Staatlichen Grund- und Regelschule Greiz-Pohlitz sowie der Staatlichen Regelschule Münschenbernsdorf überwiegend um bauliche Hinweise hinsichtlich der geplanten Bau- und Sanierungsvorhaben.

Die Schulkonferenz der Staatlichen Regelschule Auma möchte mit dem Schulträger im Planungszeitraum ein Konzept zum Schulstandort erarbeiten.

Der Empfehlung zum Schulstandort haben die Schulkonferenzen der Staatlichen Grundschulen Hohenleuben und Frießnitz nicht zugestimmt.

Die Schulkonferenz der Staatlichen Grundschule Hohenleuben gibt an, dass „...die Weiterführung nicht in Abhängigkeit von Schülerzahlen getroffen werden sollte. Die prognostizierten Schülerzahlen ab dem Schuljahr 2026/2027 sind für uns nicht glaubhaft nachvollziehbar.“

Laut ThürSchulG sollen Schulnetzpläne in der Regel für 5 Jahre aufgestellt werden, vorliegend bis einschließlich dem Schuljahr 2025/2026. Dennoch fordert das ThürSchulG eine Entwicklungsbetrachtung über den Planungszeitraum hinaus. Da für den Zeitraum ab dem Schuljahr 2026/2027 noch keine Geburtenstatistik vorliegt, hat sich der Schulträger an die voraussichtliche Bevölkerungsentwicklung des Thüringer Landesamtes für Statistik angelehnt.

Die Schulkonferenz der Staatlichen Grundschule Frießnitz lehnt die Standortempfehlung: „Die Grundschule wird im Planungszeitraum in Abhängigkeit von der Entwicklung der Schülerzahlen im Einzugsbereich der Schule sowie nach der Campuslösung in der Stadt Weida weitergeführt. Gegebenenfalls sind schulorganisatorische Veränderungen zu prüfen und vorzubereiten.“ ab.

Als Begründung führt sie auf „ Die Empfehlung, die Grundschule Frießnitz in Zukunft in den Campus Weida zu integrieren, wird einstimmig abgelehnt!“.

### **8.1.2 Schulstandortgemeinden**

Von den 15 Schulstandortgemeinden beteiligten sich 5, welche ihre Zustimmung zum Entwurf des Schulnetzplanes gaben.

Die Stadt Weida weist mit ihrer Zustimmung zusätzlich daraufhin, dass

- sich die bestehende Problematik hinsichtlich der An- und Abfahrtmöglichkeiten von PKW's und Bussen bei der Staatlichen Grundschule Weida-Liebsdorf bei einer Erhöhung der Schülerzahlen verstärkt.
- durch die neu zu bildenden Schulbezirke nach dem Umzug der Staatlichen Grundschule Osterburg eine Benachteiligung einer sich gegebenenfalls ergebenden notwendigen Beförderung vermieden werden soll.
- eine Einbeziehung „... der Schulleiter, Lehrer, Elternsprecher und anderer Verantwortlicher ...“ bei der Errichtung des Campusmodell mit Standort Staatliche Regelschule „Max Greil“ Weida notwendig ist, um organisatorische, logistische und räumliche Probleme im Vorfeld zu analysieren.

### **8.1.3 zu beteiligende Schulträger**

Das Recht auf Beteiligung haben 7 von 9 zu beteiligende Schulträger wahrgenommen und dem Entwurf des Schulnetzplanes zugestimmt.

### **8.1.4 Jugendhilfeplanung**

Der Jugendhilfeträger des Landkreises Greiz stimmt mit Schreiben vom 18. Mai 2020 dem Schulnetzplan zu und bittet zukünftig um Nennung der Schulen, die die Schulsozialarbeit umsetzen.

### **8.1.5 Zusammenfassung**

Vorliegend wurde das Benehmen bis auf die Schulkonferenzen der Staatlichen Grundschulen Hohenleuben und Frießnitz hergestellt.

## **8.2 Einvernehmen**

Im Sinne des § 41 Abs. 5 ThürSchulG bedürfen die Schulnetzpläne sowie ihre Fortschreibung der Zustimmung des für das Schulwesen zuständigen Ministeriums. Die Herstellung des Einvernehmens wird nach dem notwendigen Beschluss durch den Kreistag des Landkreises Greiz erfolgen.

## **9 Beschlussfassung**

Der Schulnetzplan wurde in den zuständigen Gremien vorgestellt, beraten und dem Kreistag des Landkreises Greiz zur Beschlussfassung vorgelegt.

In seiner Sitzung am 30. Juni 2020 hat der Kreistag des Landkreises Greiz die Beschlüsse 90/2020 und 92/2020 gemäß der Anlage 2 gefasst.

Martina Schweinsburg  
Landrätin

## 10 Anlagen

### Anlage 1

Mittel- und langfristige geplante Maßnahmen zum Schulnetzplan des Landkreises Greiz für die allgemein bildenden Schulen die sich der Trägerschaft des Landkreises Greiz befinden:

Schule	mittelfristig	Langfristig	Priorität
<b>Grundschulen</b>			
Grundschule Auma 07955 Auma-Weidatal Zeulenrodaer Straße 18a	Teilsanierung		
Bergschule Grundschule Bad Köstritz 07586 Bad Köstritz Schulstraße 8	Verbesserung Brandschutz	Teilsanierung	
Grundschule Berga 07980 Berga Bahnhofstraße 15			
Grundschule Brahmenau 07554 Brahmenau Am Schulberg 4	Verbesserung Brandschutz/ Sanierung Heizungsanlage		
Grundschule Frießnitz 07570 Harth-Pöllnitz Am Wachhügel 14	Sanierung Elektroanlage	Teilsanierung	
Grundschule „Gotthold Ephraim Lessing“ 07973 Greiz Carolinestraße 39			
Grundschule „Johann Wolfgang Goethe“ 07973 Greiz Marienstraße 12-14			
Grundschule Greiz-Irchwitz 07973 Greiz Hainbergstraße 3			
Grundschule Greiz-Pohlitz derzeit ausgelagert 07973 Greiz Marienstraße 12-14	Schulbauerweiterung am Standort der Regelschule Greiz-Pohlitz und Schaffung eines Campus mit der Grund- und Regelschule Greiz- Pohlitz		
Grundschule Hohenleuben 07958 Hohenleuben Karl-Marx-Straße 7		Komplettsanierung	
Grundschule Hohenölsen 07570 Hohenölsen Mühlweg 5			
Grundschule „ Am Erlbach“ Kraftsdorf 07586 Kraftsdorf Harpersdorfer Straße 6	Erneuerung der Heizungsanlage		
Grundschule Mohlsdorf 07987 Mohlsdorf-Teichwolf- ramsorf Goethestraße 22	Verbesserung Brandschutz		
Grundschule Münchenbernsdorf 07589 Münchenbernsdorf Kleine Schloßstraße 5a		Schulbauerweiterung mit Komplettsanierung Haus II der Regelschule Münchenbernsdorf und Schaffung eines Campus mit der Grund- und Regelschule	1
Grundschule Naitschau 07957 Langenwetzendorf Naitschau Nr. 119			

Schulnetzplan des Landkreises Greiz ab dem Schuljahr 2020/2021

Grundschule Ronneburg 07580 Ronneburg Goethestraße 28			
Grundschule Rückersdorf 07580 Rückersdorf Am Kirchberg 5	Mauerwerkssanierung mit Trockenlegung / Erneuerung		
Grundschule Teichwolframs- dorf 07987 Mohlsdorf-Teichwolf- rams- dorf Kirchstraße 5			
Grundschule „Osterburg“ Weida 07570 Weida Gräfenbrücker Straße 6a	Komplettsanierung beider Schulhäuser am Standort der Regelschule Weida und Schaffung eines Campus mit der Grundschule Osterburg, Regelschule und Förderzentrum		
Grundschule Weida-Liebsdorf 07570 Weida Liebsdorfer Straße 10			
Grundschule „Gebrüder Grimm“ Wünschendorf 07570 Wünschendorf Waldstraße 15			
<b>Regelschulen</b>			
Regelschule „F. Kolbe“ Auma 07955 Auma-Weidatal Markt 9	Verbesserung Brandschutz	Teilsanierung mit Trockenlegung	5
Regelschule „Hans Settegast“ Bad Köstritz Werner-Sylten-Straße 14 07586 Bad Köstritz		Komplettsanierung	2
Regelschule Berga 07980 Berga Bahnhofstraße 15			
Regelschule „Gotthold Ephraim Lessing“ 07973 Greiz Dr.-Scheube-Straße 4			
Regelschule Pohlitz 07973 Greiz Pohlitzer Straße 85	Schulbauerweiterung am Standort der Regelschule Greiz-Pohlitz und Schaffung eines Campus mit der Grund- und Regelschule Greiz- Pohlitz		
Regelschule Langenwetzendorf 07957 Langenwetzendorf Schulstraße 10		Komplettsanierung Haus I	6
Regelschule Münchenbernsdorf 07589 Münchenbernsdorf Friedhofstraße 2		Schulbauerweiterung mit Komplettsanierung Haus II der Regelschule Münchenbernsdorf und Schaffung eines Campus mit der Grund- und Regelschule	1
Regelschule Ronneburg 07580 Ronneburg Martin-Luther-Straße 11	Komplettsanierung erfolgt derzeit		
Regelschule „Im Ländereck“ Seelingstädt 07580 Seelingstädt Braunichswalder Straße 60	Verbesserung Brandschutz		

Regelschule „Max Greil“ Weida 07570 Weida Rudolf-Alander-Straße 2	Komplettsanierung beider Schulhäuser am Standort der Regelschule Weida und Schaffung eines Campus mit der Grundschule Osterburg, Regelschule und Förderzentrum		
<b>Gymnasien</b>			
Osterlandgymnasium Gera 07546 Gera Dehmelstraße 19	Sanierung Sportanlage	Teilsanierung	3
Ulf-Merbold-Gymnasium Greiz Heinrich-Fritz-Straße 19 07973 Greiz			
Georg-Samuel-Dörffel- Gymnasium Weida 07570 Weida Ernst-Thälmann-Straße 23		Komplettsanierung	4
Gymnasium „Friedrich- Schiller“ Zeulenroda 07937 Zeulenroda-Triebes Schopperstraße 26			
<b>Förderzentren</b>			
Comenius-Schule Förderzentrum Weida 07570 Weida Bahnhofstraße 17	Komplettsanierung beider Schulhäuser am Standort der Regelschule Weida und Schaffung eines Campus mit der Grundschule Osterburg, Regelschule und Förderzentrum		
Pestalozzischule Förderzentrum Zeulenroda 07937 Zeulenroda-Triebes Hohe Straße 121-123		Komplettsanierung	
Förderzentrum „Friedrich Fröbel“ Greiz 07973 Greiz Marienstraße 12 - 14			
Förderzentrum Ronneburg 07580 Ronneburg Martin-Luther-Straße 11	Komplettsanierung erfolgt derzeit		